


pour comprendre le présent et construire un avenir durable



Mai 2011



Habitat-Habitants: Note méthodologique sur le découpage en quartiers des communes de la Communauté Urbaine de Dunkerque, d'Hazebrouck et de Bailleul



Liberté • Égalité • Fraternité
RÉPUBLIQUE FRANÇAISE



Ministère
de l'Écologie,
du Développement
durable,
des Transports
et du Logement

SOMMAIRE

I) le découpage urbanistique de la ville de Dunkerque.....	2
1) Le critère fonctionnel.....	2
2) Le critère morphologique.....	2
3) Le critère historique.....	3
4) Le critère lié aux statuts d'occupation.....	3
II) confrontation du découpage urbanistique avec les données filocom 2009.....	4
1) Les données descriptives issues de Filocom 2009.....	4
2) Ajustement des limites de certains quartiers.....	4
III) illustration de la méthode.....	5
IV) Proposition d'indicateurs socio-économiques issus du recensement de l'INSEE	13
V) Application de la méthode de découpage aux communes de la Communauté Urbaine de Dunkerque, Hazebrouck et Bailleul.....	14
1) La communauté urbaine de Dunkerque.....	14
2) Commune de Hazebrouck.....	23
3) Commune de Bailleul.....	24
VI) Annexes 1:Données FILOCOM 2009 sur la ville de Dunkerque.....	25
1) Les quartiers.....	26
Les logements en 2009.....	26
Les résidences principales en 2009.....	27
Les résidences principales en 2009.....	28
Les logements en 2009.....	29
Caractéristiques des résidences principales en 2009.....	30
Taille des résidences principales selon l'année de construction en 2009.....	31
2) Les sections cadastrales.....	32
Les logements en 2009.....	32
Les résidences principales en 2009.....	34
Les résidences principales en 2009.....	36
Les logements en 2009.....	39
Caractéristiques des résidences principales en 2009.....	42
Taille des résidences principales selon l'année de construction en 2009.....	45
VII) Annexes II: Données FILOCOM 2009 sur les autres communes de la CUD, Hazebrouck et Bailleul.....	48
1) Les quartiers.....	49
Les logements en 2009.....	49
Les résidences principales en 2009.....	52
Les résidences principales en 2009.....	55
Les logements en 2009.....	58
Caractéristiques des résidences principales en 2009.....	61
Taille des résidences principales selon l'année de construction en 2009.....	64
2) Les sections cadastrales.....	66
Les logements en 2009.....	66
Les résidences principales en 2009.....	74
Les résidences principales en 2009.....	82
Les logements en 2009.....	90
Caractéristiques des résidences principales en 2009.....	98
Taille des résidences principales selon l'année de construction en 2009.....	106

En 2004, la DDE du Nord-Arrondissement de Dunkerque a confié au CETE Nord-Picardie une étude sur la connaissance du parc privé au niveau de l'arrondissement de Dunkerque

Cette étude, menée grâce aux données du fichier FILOCOM, consistait à mieux connaître le parc de logements privé au regard de ses caractéristiques physiques, de son peuplement et du rôle joué par ce parc dans le marché local du logement.

L'objectif de l'étude était de porter un éclairage :

-sur le rôle joué par le parc privé dans la constitution et l'évolution des disparités socio-spatiales au sein de l'arrondissement et de la CUD, notamment en comparaison du parc HLM

-sur les conditions de logements que le parc privé offre à ses occupants, notamment pour les catégories les plus défavorisées.

L'évolution des politiques locales de l'habitat et la prise en compte de nouvelles problématiques (notamment la problématique ANRU) ont conduit la DDTM (Direction Départementale des Territoires et de la Mer) à demander en 2009, au CETE, une mise à jour de l'étude et à cette occasion à redéfinir le découpage initial en quartiers.

La première partie de cette nouvelle étude consiste donc à redéfinir sur un territoire test, en l'occurrence sur la commune de Dunkerque, un zonage en quartiers s'appuyant principalement sur la structure urbaine.

Le découpage a été fait avec l'aide de la DTF (Délégation Territoriale des Flandres) et d'acteurs locaux (Ville de Dunkerque, Communauté urbaine de Dunkerque et Agence d'urbanisme de Dunkerque).

La méthode se base sur :

-Un premier découpage urbanistique de la commune en quartiers,

-La confrontation de ce découpage avec les données du Fichier FILOCOM 2009 qui imposent, à l'échelle infra communale, un travail à la section cadastrale,

-L'ajustement des deux approches pour aboutir au découpage définitif.

D) LE DÉCOUPAGE URBANISTIQUE DE LA VILLE DE DUNKERQUE

Le découpage urbanistique de la ville de Dunkerque correspond à la première approche de la commune.

Il ne peut s'effectuer par le CETE seul mais nécessite au contraire la connaissance du territoire qu'ont les experts locaux à savoir :

- la Délégation Territoriale de Flandres, délégation de la DDTM située à Dunkerque
- la ville de Dunkerque
- la communauté urbaine de Dunkerque (CUD)
- l'agence d'urbanisme de Dunkerque

Ce découpage est basé sur la prise en compte de quatre critères que sont :

- un critère fonctionnel,
- un critère morphologique,
- un critère historique,
- un critère lié aux statuts d'occupation

1) Le critère fonctionnel

Ce critère intègre deux dimensions:

-La suppression des espaces où la fonction Habitat n'est pas (ou pas suffisamment) représentée

-La prise en compte de grandes coupures difficilement franchissables qui structurent l'espace et la commune de Dunkerque telles que les grands axes de circulation, les voies ferrées et les canaux.

Ce sont en premier lieu ces coupures qui constituent physiquement les limites de certains quartiers de la commune.

2) Le critère morphologique

Ce critère correspond à l'analyse des différents types de tissus urbains que l'on trouve au sein de la ville de Dunkerque.

Dans le cas présent, ce critère concerne essentiellement des tissus urbains à vocation dominante d'habitat ou mixtes et notamment la distinction entre :

- des tissus denses à dominante de collectif correspondant aux quartiers centraux, en distinguant les tissus anciens et ceux issus de la reconstruction,
- des tissus anciens correspondant à la vocation balnéaire, avec un mélange d'habitats collectifs et de maisons de ville,
- des tissus correspondant aux grands ensembles des années 1960-1970
- des ensembles collectifs plus récents et plus dispersés,
- des tissus à dominante de logements individuels de différents types (pavillonnaire ancien, cités ouvrières, extensions récentes sous forme de lotissements ou d'opérations groupées)

3) Le critère historique

Ce critère est complémentaire au critère morphologique dans la mesure où les différents types de tissus correspondent généralement à des périodes historiques.

Ainsi avons nous pris en compte, en accord avec les acteurs locaux, différentes périodes qui marquent l'évolution du tissu urbain :

- La période avant 1945
- La période de la reconstruction (1945-1965)
- La période de forte croissance des années 1966-1975 (Période des ZUP, des grands ensembles de logements collectifs)
- La période 1976-1990 (développement de lotissements d'habitats denses, habitat diffus)
- La période 1991 à nos jours (Période récente : intégration de l'habitat collectif dans le tissu urbain, renouvellement urbain, extensions pavillonnaires)

4) Le critère lié aux statuts d'occupation

Il permet d'affiner les approches précédentes par une première identification à dire d'expert des secteurs plus ou moins spécialisés dans un segment de marché du point de vue du statut d'occupation des résidences principales (propriété occupante, locatif HLM, locatif privé).

La combinaison de ces critères permet d'aboutir à un premier découpage de la ville de Dunkerque en quartiers qui s'affranchit de toute donnée statistique . Il s'agit d'une approche basée sur les connaissances de terrain et sur l'expérience qu'ont les acteurs locaux du logement.

Le découpage a été établi en réunion avec la DDTM, la ville de Dunkerque, la CUD, l'AGUR et le CETE. Il a ensuite été confronté à une série de données descriptives issues du Fichier FILOCOM 2009.

II) CONFRONTATION DU DÉCOUPAGE URBANISTIQUE AVEC LES DONNÉES FILOCOM 2009

Cette seconde partie de la méthode vise à mettre en adéquation un découpages en quartiers de la ville de Dunkerque basé sur une connaissance qualitative du terrain et un zonage administratif issu de Filocom dont la maille de définition la plus fine à l'échelle infra communale est la section cadastrale.

Si certains quartiers correspondent en majorité à un regroupement de sections cadastrales, il existe des cas où un quartier défini par la première approche coupe une ou plusieurs sections cadastrales.

La question qui se pose alors est de savoir à quel quartier doit-on précisément rattacher la section cadastrale qui se trouve ainsi à cheval sur plusieurs quartiers.

1) Les données descriptives issues de Filocom 2009

A partir du Fichier Filocom 2009, plusieurs données descriptives ont été mobilisées de manière à pouvoir trancher lorsque le cas d'une section cadastrale à cheval sur plusieurs quartiers se présente. Ces données sont les suivantes :

- Nombre et pourcentage de résidences principales/résidences secondaire/logements vacants
- Nombre et pourcentage de propriétaires occupants/locataires privés/locataires HLM
- Pourcentage de logements en copropriété
- Pourcentage de logements selon la taille (T1, T2, T3, T4, T5 et +)
- Pourcentage de logements selon la période de construction (<1945, 1945-1965, 1966-1975, 1976-1990 et 1991-2009)
- Pourcentage de logements collectifs/individuels
- Pourcentage de logements potentiellement indignes dans le parc privé
- Par époque de construction précédemment définie, le pourcentage de logements selon leur taille (T1, T2, T3, T4, T5 et +)

2) Ajustement des limites de certains quartiers

A partir du découpage urbanistique de la ville de Dunkerque, les quartiers englobant des sections cadastrales entières ont été identifiés.

Cette identification permet de mobiliser les données Filocom descriptives et d'obtenir ainsi un profil par quartier.

Ce profil est établi principalement à partir :

- de la répartition Logements Individuels/collectifs,
- de la répartition entre les différents statuts d'occupation,
- du pourcentage de logements en copropriété
- de la période de construction.

La même démarche est bien sur faite pour chaque section cadastrale.

Lorsqu'une section cadastrale se trouve à cheval sur plusieurs quartiers, leurs profils correspondant sont incomplets.

On établit alors le profil dominant du quartier qui est fourni par les sections cadastrales qu'il englobent entièrement.

La méthode consiste ensuite à comparer le profil de la section cadastrale qui est à cheval sur plusieurs quartiers aux profils dominants des quartiers qu'elle chevauche et à la rattacher au quartier dont le profil dominant est le plus proche.

Ce procédé aboutit à un découpage où chaque quartier correspond exactement à une ou plusieurs sections cadastrales.

Le découpage est ensuite soumis pour validation aux acteurs locaux.

III) ILLUSTRATION DE LA MÉTHODE

Afin de montrer la progression de la démarche nous illustrons la méthode à partir de 6 cartes ou orthophotographies en effectuant un zoom sur la partie centre de la commune de Dunkerque.

Sont ainsi représentés les quartiers (cf carte 6):

- Îlot bleu
- Citadelle
- Dunkerque-centre
- Rosendaël-ouest
- Malo-centre
- Malo-balnéaire

La carte I correspond à une vue aérienne de la partie centre de Dunkerque.

Sur la carte II figure le premier découpage de la ville de Dunkerque en quartiers. Ce découpage a été effectué en réunion et s'appuie sur la connaissance de terrain des acteurs locaux et de la DDTM. Il s'affranchit complètement de toute donnée statistique ou de zonage administratif et correspond pleinement au découpage urbanistique évoqué précédemment.

La carte III montre le découpage administratif de la ville de Dunkerque en sections cadastrales.

Les cartes IV et V illustrent le découpage final, qui résulte de la confrontation entre le découpage urbanistique de la ville de Dunkerque effectué par les experts locaux et les contours des sections cadastrales.

Les quartiers ainsi délimités regroupent des ensembles où les formes urbaines et la densité sont assez homogènes.

Ils tiennent compte aussi des principales coupures que constituent les grands axes routiers et les canaux.

L'exemple le plus représentatif de l'ajustement est le quartier des Glacis, dont la limite ouest ne se limite pas à la coupure représentée par le canal mais se cale sur les contours des sections cadastrales qui vont au delà.

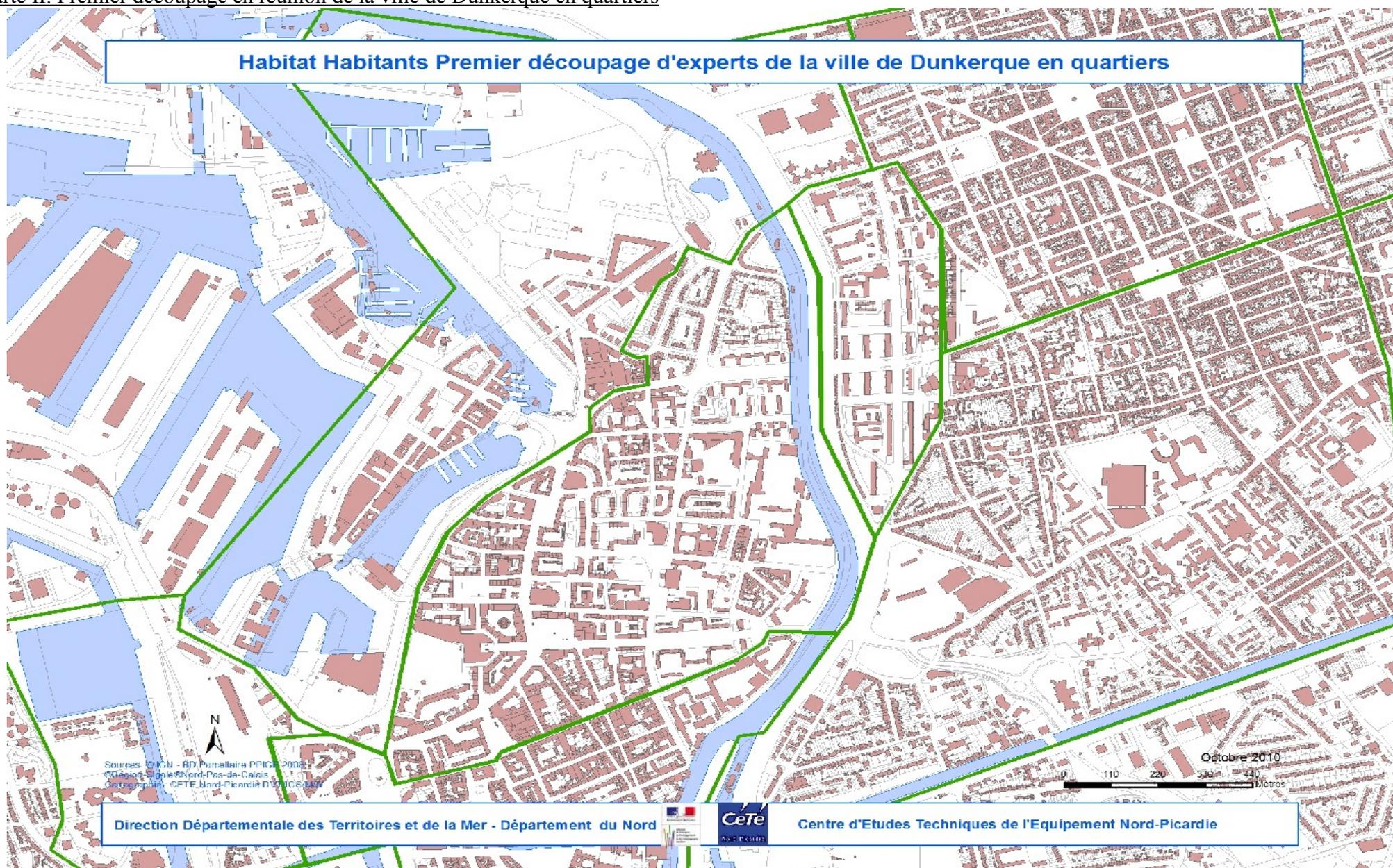
Ce quartier, constitué d'un regroupement de trois sections cadastrales, à un profil nettement caractérisé par une forte dominance de logements collectifs (88% de logements collectifs) dont l'époque de construction correspond en majorité à la période 1945-1965. Il se démarque nettement des quartiers voisins.

La carte VI montre enfin le découpage final de la Ville de Dunkerque en quartiers.

Carte I: Vue aérienne de la partie centre de la commune de Dunkerque



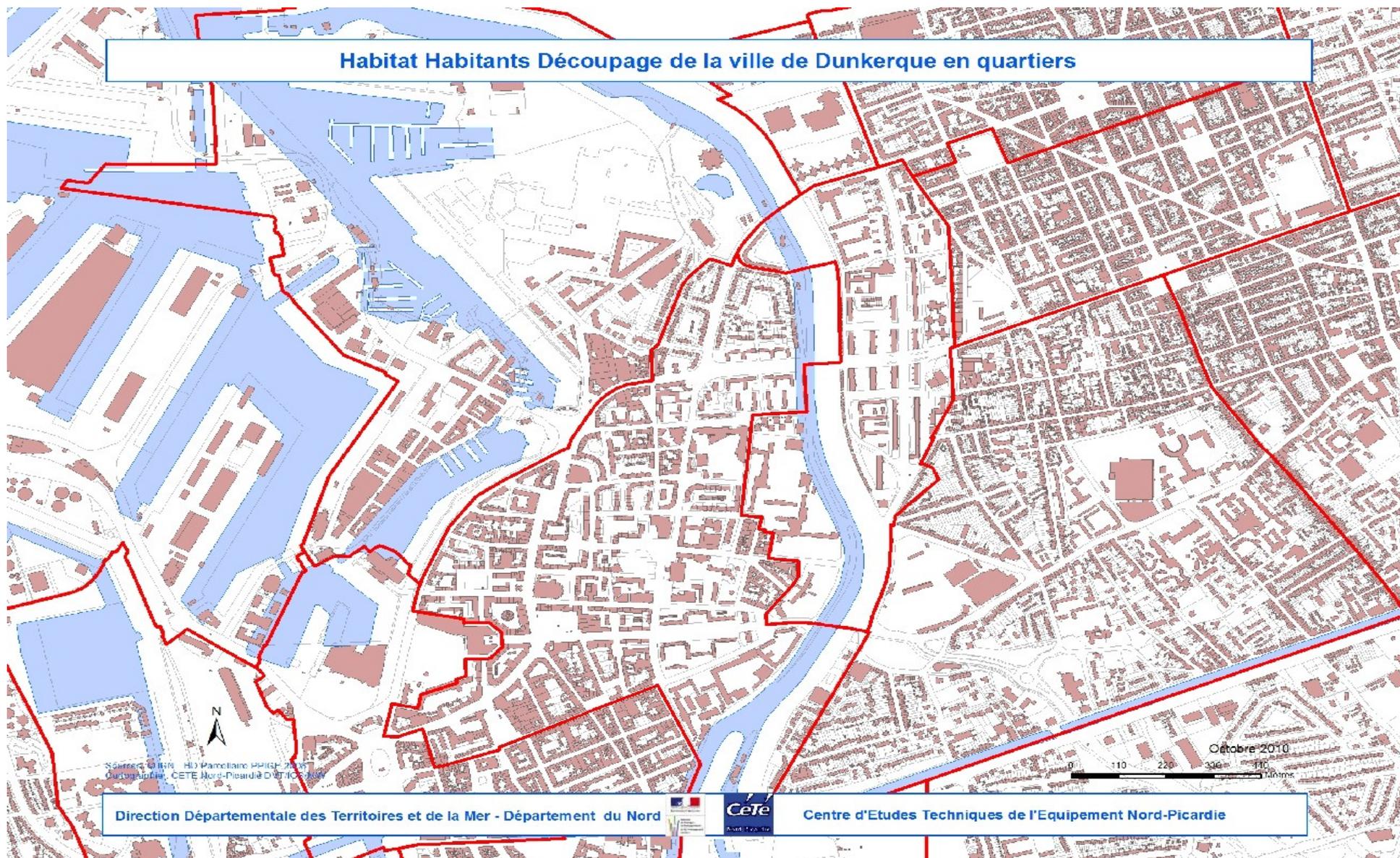
Carte II: Premier découpage en réunion de la ville de Dunkerque en quartiers



Carte IV : Zoom sur les quartiers du centre de Dunkerque : orthophotographie

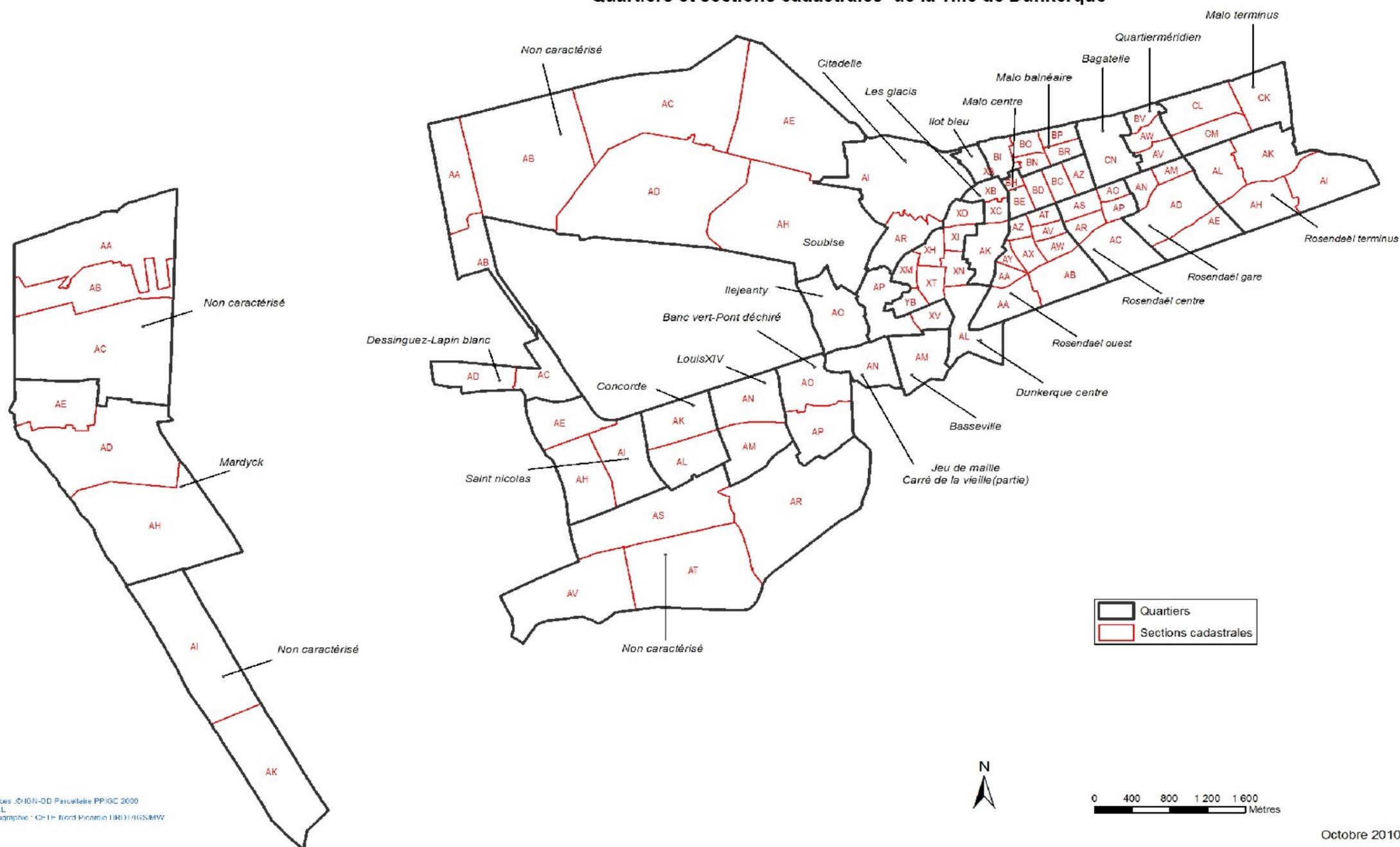


Carte V : Zoom sur les quartiers entre de Dunkerque : le parcellaire et le bâti



Habitat Habitants Découpage de la ville de Dunkerque en quartiers

Quartiers et sections cadastrales de la ville de Dunkerque



IV) PROPOSITION D'INDICATEURS SOCIO-ÉCONOMIQUES ISSUS DU RECENSEMENT DE L'INSEE

Il est possible d'effectuer auprès de l'INSEE la demande d'une série d'indicateurs complémentaires à ceux fournis par le fichier FILOCOM et détaillés dans l'annexe qui suit. Cette demande se ferait sur la base du découpage de la ville de Dunkerque en quartiers établi précédemment.

Dans ce cas, il sera nécessaire d'effectuer certains regroupements de quartiers de manière à constituer des entités de 1000 logements, condition fixée par l'INSEE pour obtenir des données jugées statistiquement significatives .

Ainsi, pour les quartiers dont le nombre de logements est inférieur à 1000, nous proposons d'effectuer les regroupements suivants:

- Regroupement des quartiers « Ilot bleu » et « Les glacis »
- Regroupement des quartiers « Dessinguez-Lapin blanc » et « Saint-nicolas »
- Regroupement des quartiers « Ile jeanty » et « Jeu de maille-Carré de la vieille »
- Regroupement des quartiers « Citadelle » et « soubise »

Les indicateurs complémentaires que nous proposons de demander à l'INSEE sont les suivants:

1) Les catégories socioprofessionnelles:

- % de cadres ou de professions intellectuelles supérieures
- % de professions intermédiaires
- % d'ouvriers ou d'employés
- Rapport entre le pourcentage de cadres et le pourcentage d'ouvriers ou d'employés

2) Le niveau de diplôme

- %de logements dont la personne de référence:
 - n'est titulaire d'aucun diplôme ou n'a jamais été scolarisée ou est titulaire du CEP, du BEPC ou du brevet
 - est titulaire d'un CAP ou d'un BEP
 - est titulaire du bac général technologique ou professionnel
 - est titulaire d'un diplôme de l'enseignement supérieur
- Rapport entre le pourcentage de sans diplôme et le pourcentage de diplôme supérieur

3) Le chômage: % de chômeurs par rapport au total des actifs.

V) APPLICATION DE LA MÉTHODE DE DÉCOUPAGE AUX COMMUNES DE LA COMMUNAUTÉ URBAINE DE DUNKERQUE, HAZEBROUCK ET BAILLEUL.

Pour la Communauté Urbaine de Dunkerque, l'ensemble des communes à été retenu sauf CRAYWICK et SAINT-GEORGES-SUR-L'AA pour lesquelles le regroupement de sections cadastrales en quartier n'a pas été jugé nécessaire.

Comme pour Dunkerque, un premier regroupement de sections cadastrales en quartiers à été effectué par le CETE sur la base d'un découpage urbanistique et d'une confrontation de ce découpage avec les données FILOCOM 2009.

La DDTM a ensuite démarché chacune des communes de la CUD ainsi qu'Hazebrouck et Bailleul afin de leur faire valider le regroupement.

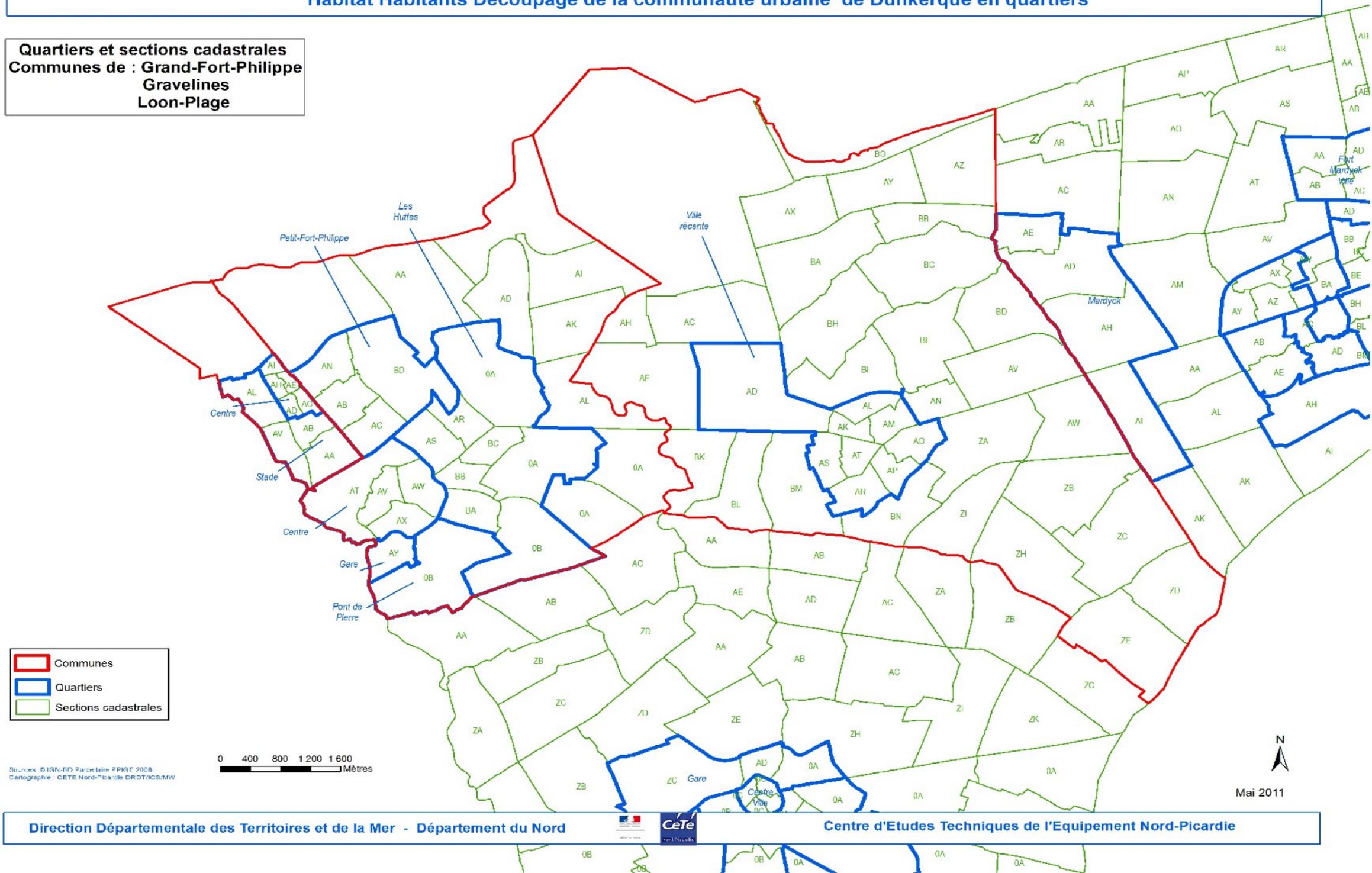
1) La communauté urbaine de Dunkerque

Il s'agit des communes de:

- ARMBOUTS-CAPPEL ,
- BOURBOURG,
- BRAY-DUNES,
- CAPPELLE-LA-GRANDE,
- COUDEKERQUE,
- COUDEKERQUE-BRANCHE,
- FORT-MARDYCK,
- GRANDE-SYNTHÉ,
- GRAND-FORT-PHILIPPE,
- GRAVELINES,
- LEFFRINCKOUCKE,
- LOON-PLAGE,
- SAINT-POL-SUR-MER,
- TÉTEGHEM,
- ZUYDCOOTE .

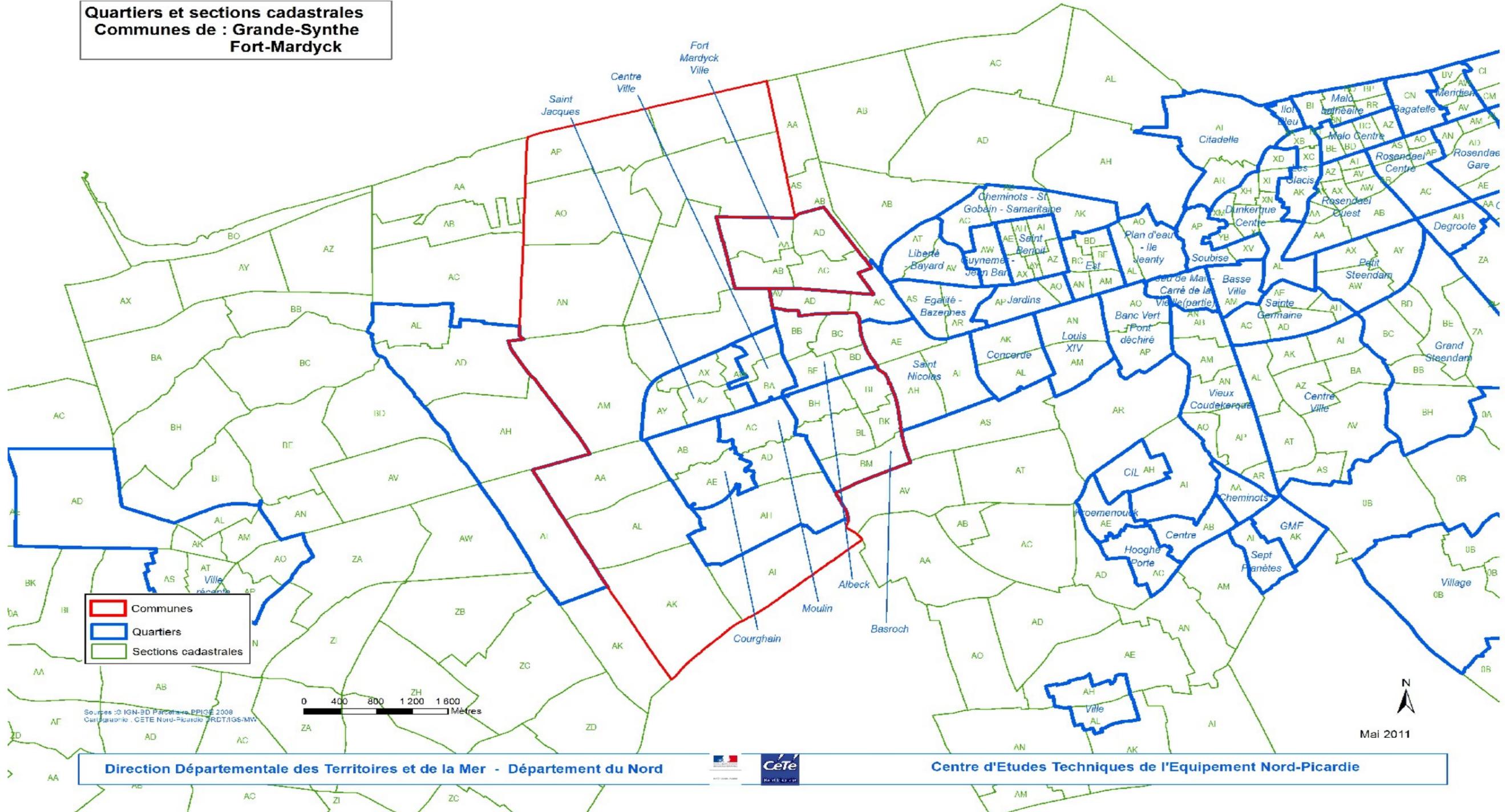
Habitat Habitants Découpage de la communauté urbaine de Dunkerque en quartiers

Quartiers et sections cadastrales
Communes de : Grand-Fort-Philippe
Gravelines
Loon-Plage



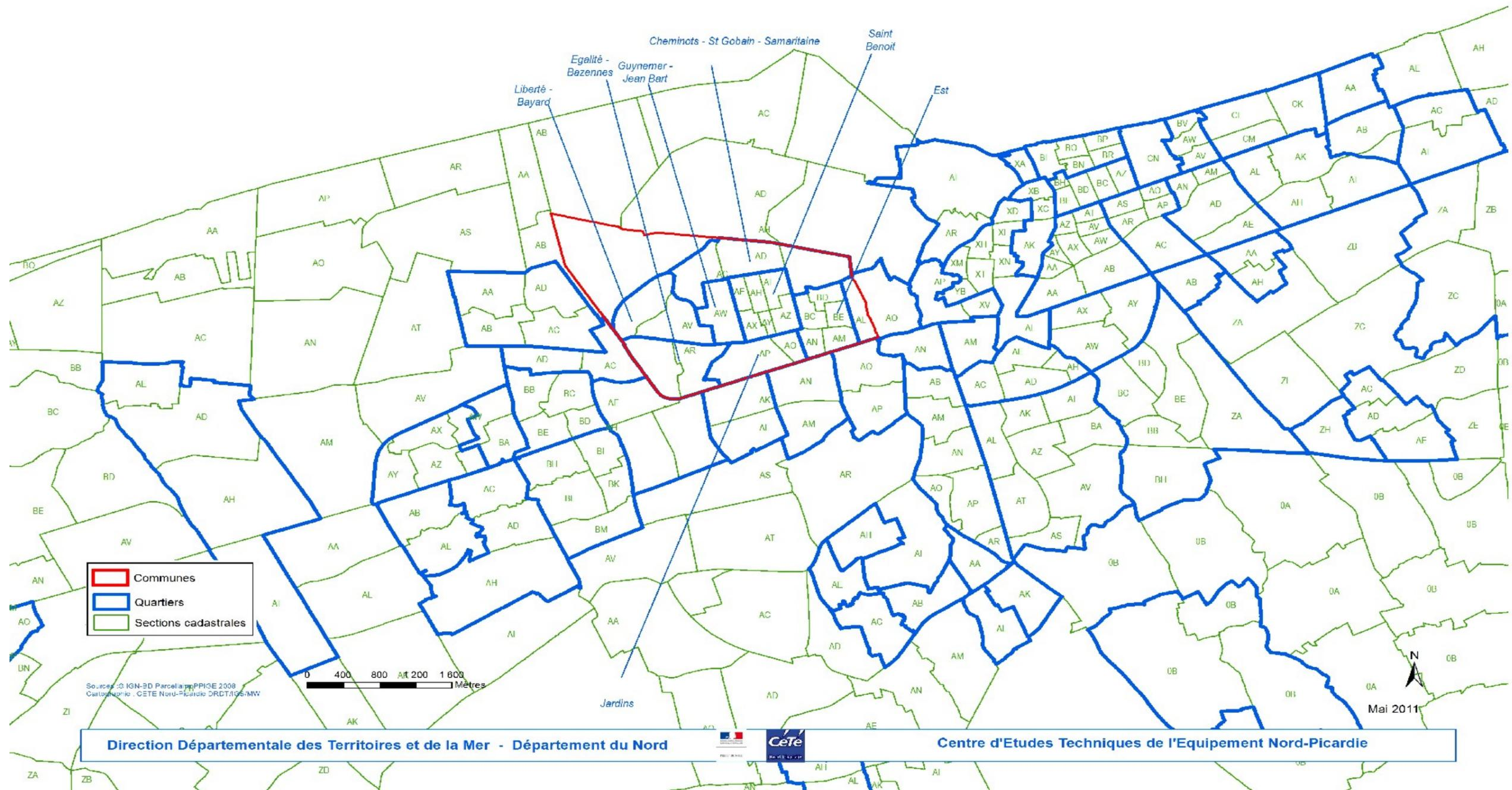
Habitat Habitants Découpage de la communauté urbaine de Dunkerque en quartiers

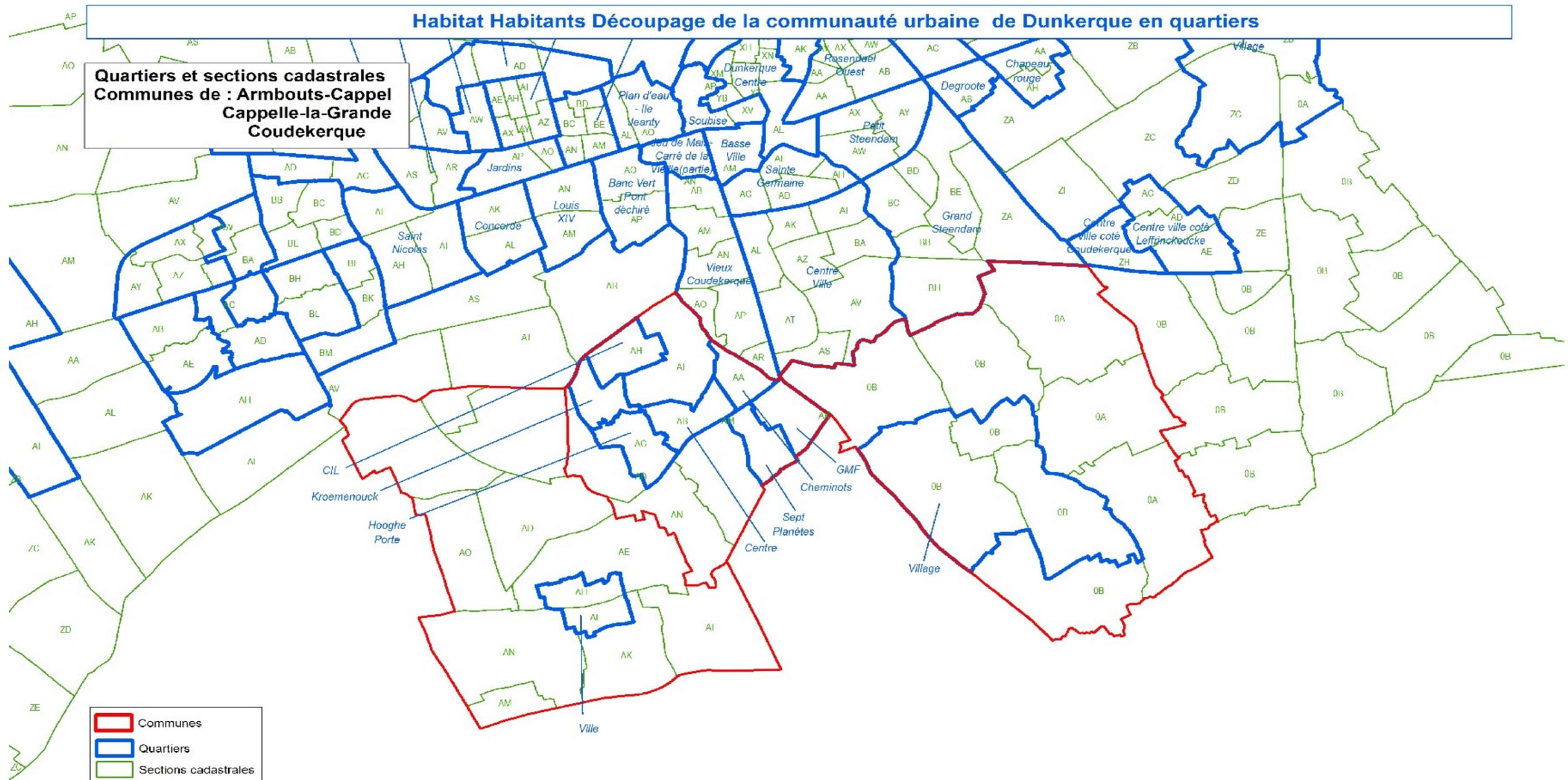
Quartiers et sections cadastrales
Communes de : Grande-Synthe
Fort-Mardyck



Habitat Habitants Découpage de la communauté urbaine de Dunkerque en quartiers

Quartiers et sections cadastrales
Commune de : Saint-Pol-sur-Mer





**Quartiers et sections cadastrales
Communes de : Armbouts-Cappel
Cappelle-la-Grande
Coudekerque**

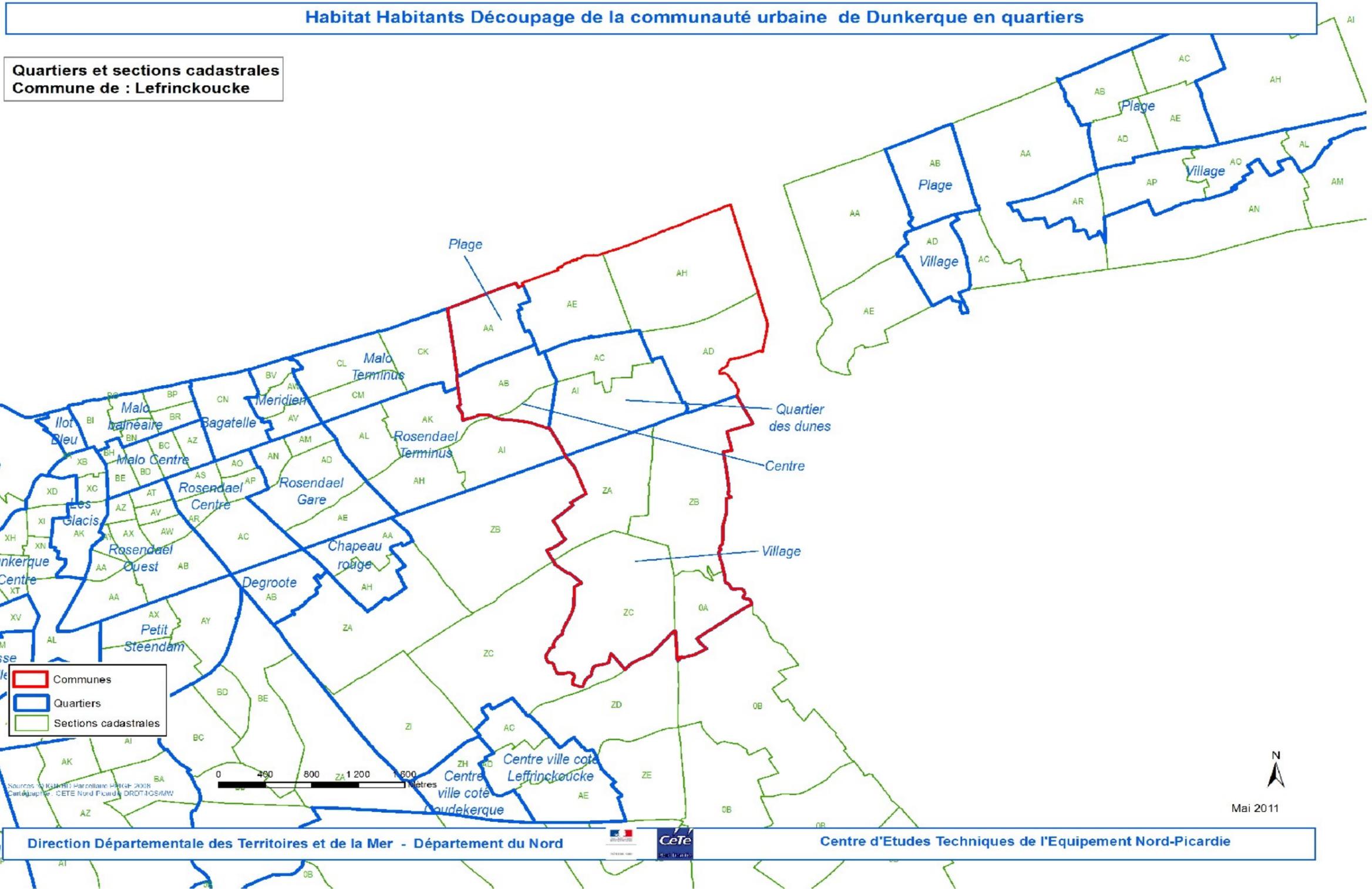
Communes
 Quartiers
 Sections cadastrales

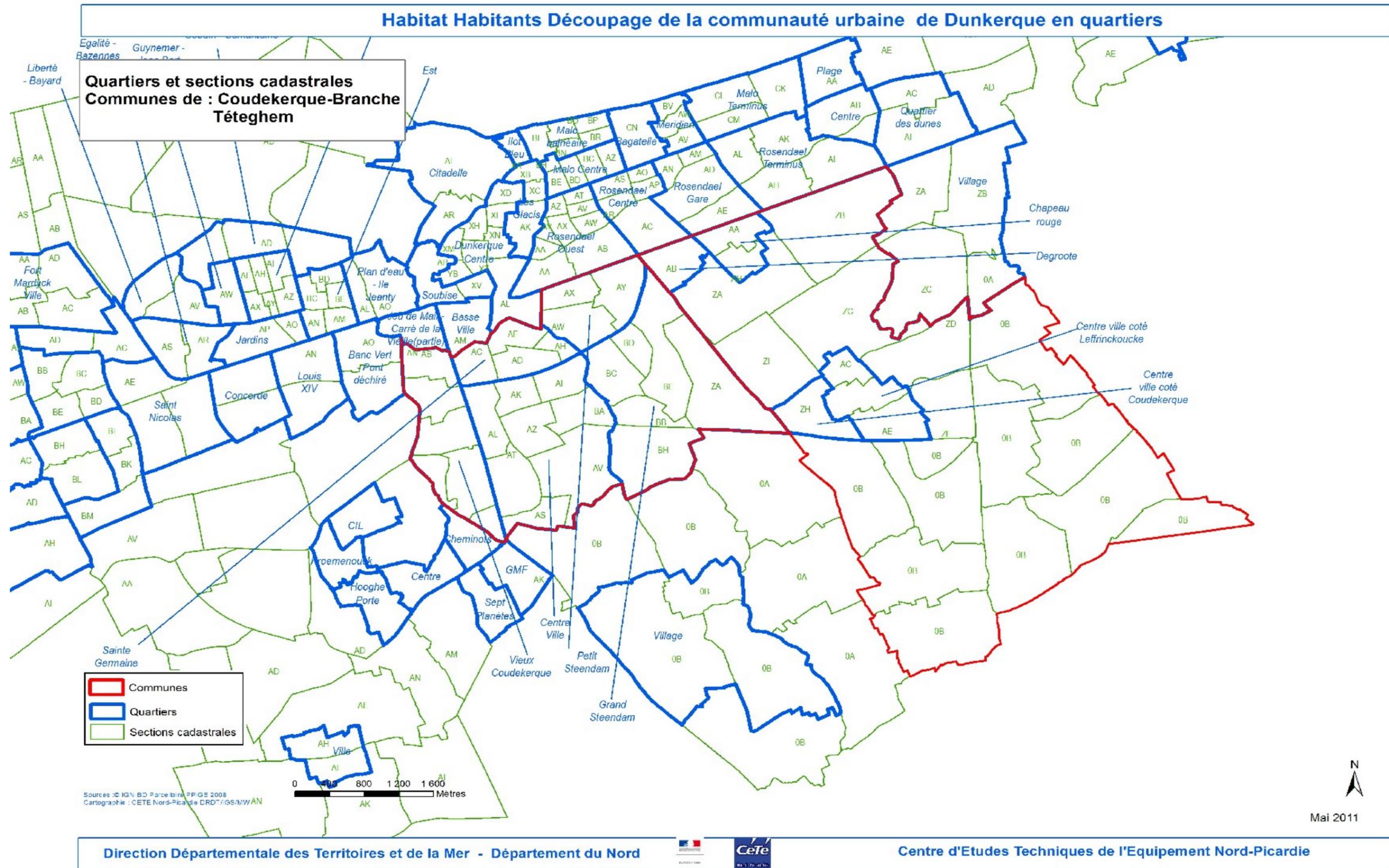
Sources : IGN BD Parcellaire PPIGE 2008
 Cartographie : C.E.T.E. Nord-Picardie JMD/JC/SJW

0 400 800 1 200 1 600 Mètres



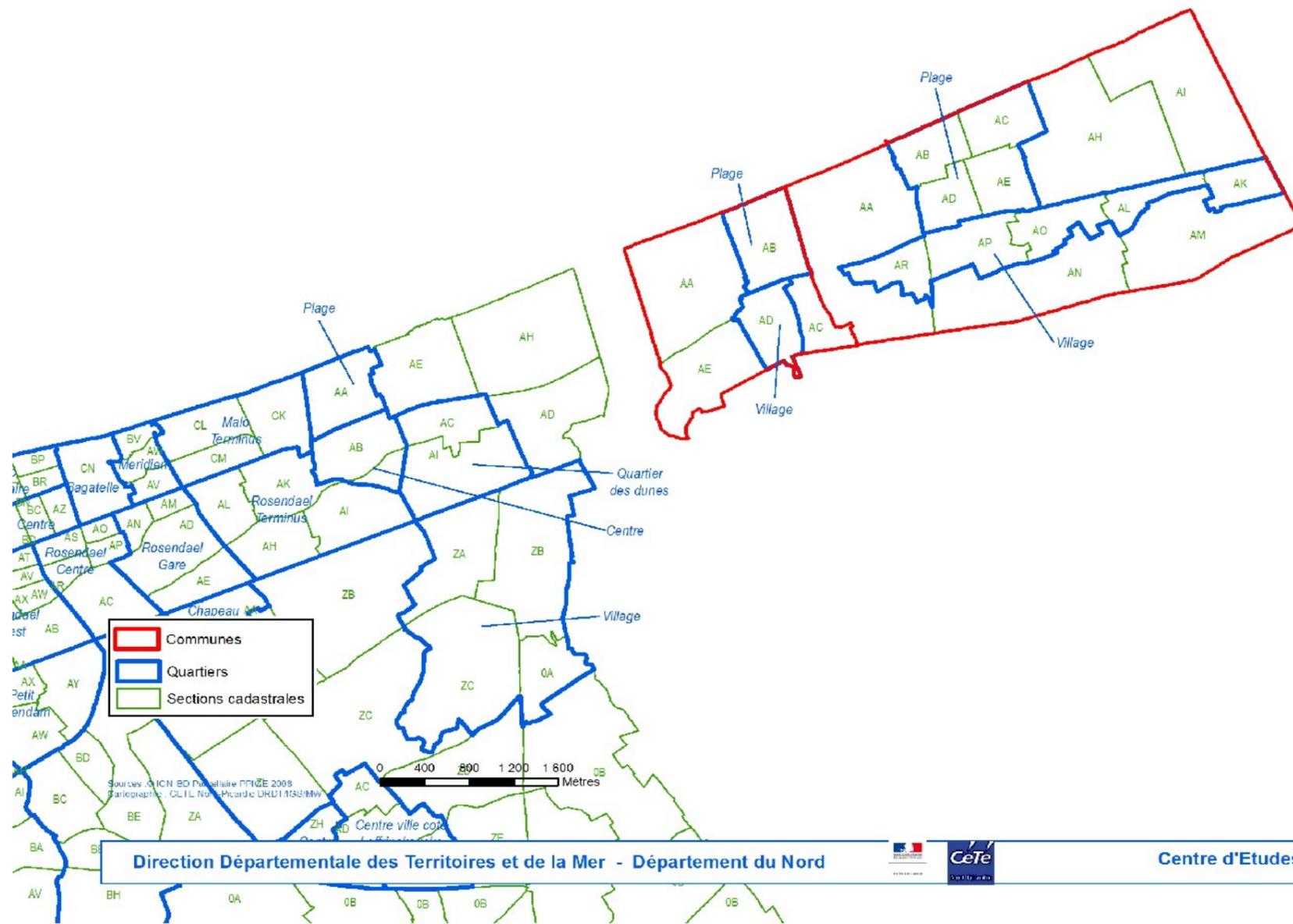
Mai 2011





Habitat Habitants Découpage de la communauté urbaine de Dunkerque en quartiers

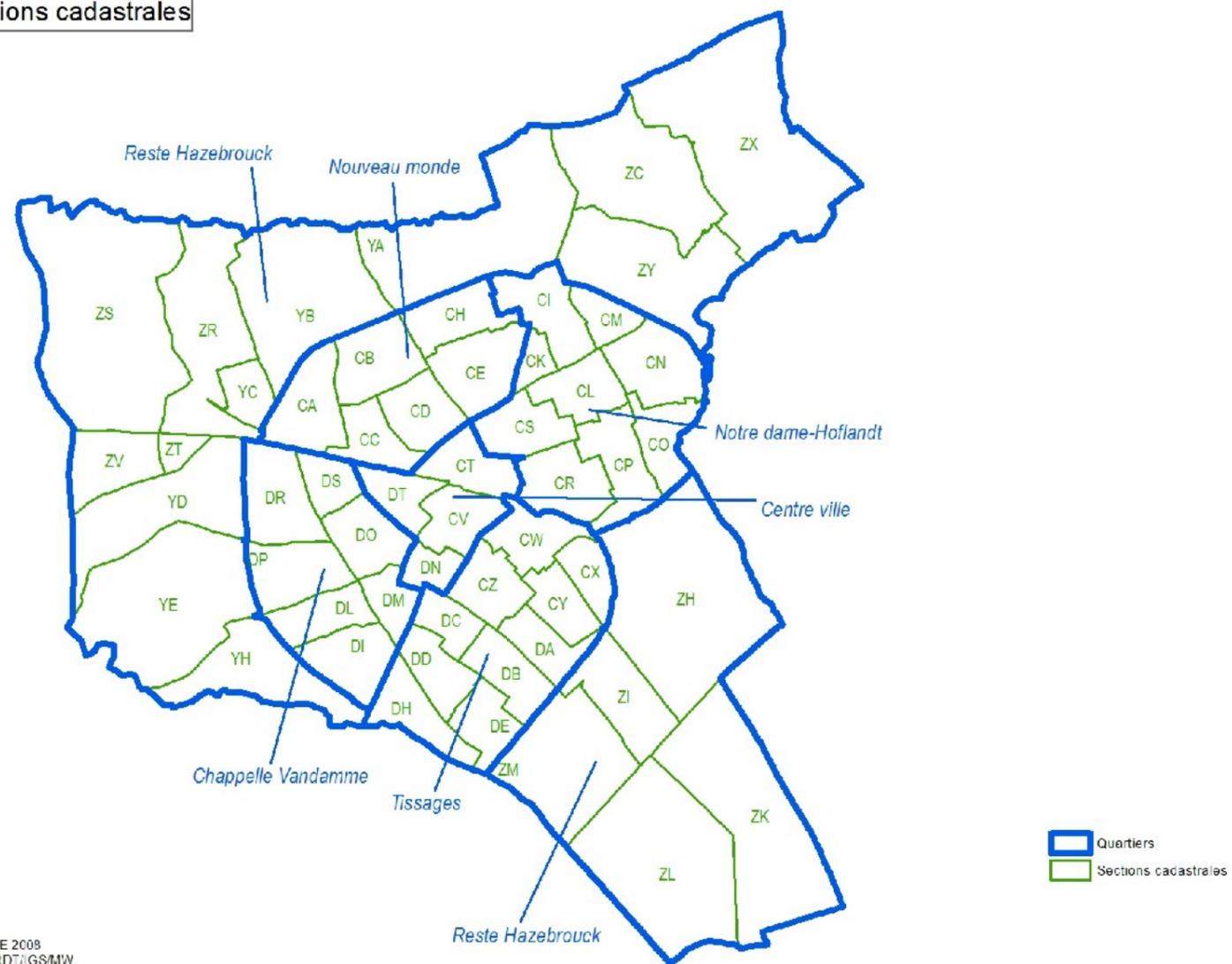
Quartiers et sections cadastrales
Communes de : Zuydcoote
Bray-Dunes



N
Mai 2011

Habitat Habitants Découpage de la ville de Hazebrouck en quartiers

Quartiers et sections cadastrales



Sources : ©IGN-BDParcellaire PFIGE 2008
Cartographie : CETF Nord-Picardie/RTI/GSMW

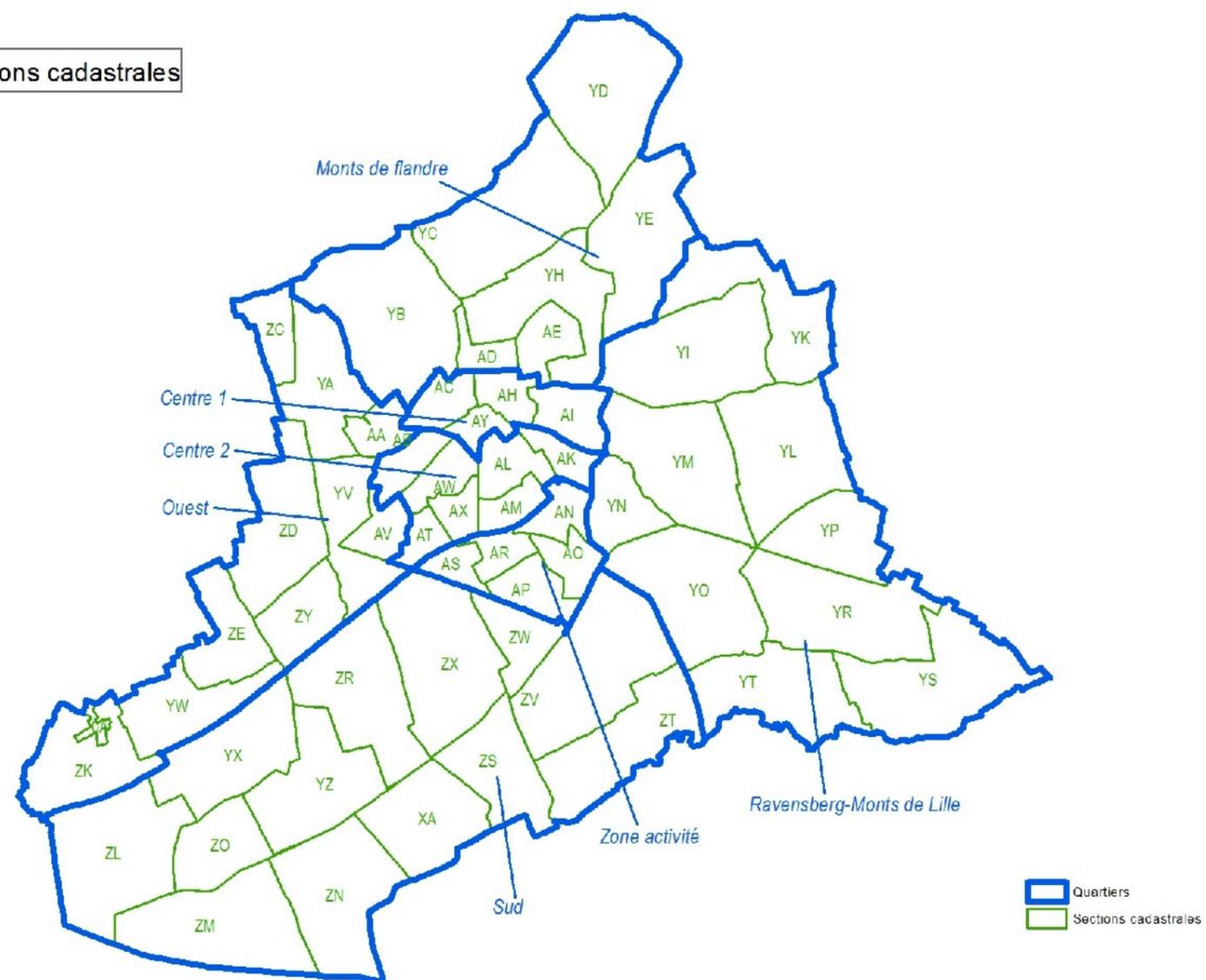
0 500 1 000 1 500 2 000
Mètres

Mai 2011

3) Commune de Bailleul

Habitat Habitants Découpage de la ville de Bailleul en quartiers

Quartiers et sections cadastrales



Sources : ©IGN-BDParcellaire PPIGE 2008
Cartographie : CETE Nord-Picardie/RTI/GS/MW

0 500 1 200 1 800 2 400
Mètres

Mai 2011

Direction Départementale des Territoires et de la Mer - département du Nord



Centre d'Etudes Techniques de l'Équipement Nord-Picardie

VI) ANNEXES 1: DONNÉES FILOCOM 2009 SUR LA VILLE DE DUNKERQUE

1) Les quartiers

Les logements en 2009

Quartiers	Logements vacants	Résidences principales	Résidences secondaires	Total logements
Bagatelle	97	1095	61	1253
Banc vert-Pont déchiré	[40-50[1100]0-11[1144
Basse ville	245	1543	28	1816
Citadelle	190	628	20	838
Concorde	[30-40[1200]0-11[1241
Dessinguez-Lapin blanc	[30-40[651]0-11[691
Dunkerque centre	664	3342	96	4102
Ile jeanty	[50-60[367]0-11[424
Ilot bleu	74	248	23	345
Jeu de maille-Carré de la vieille(partie)	[70-80[700]0-11[777
Les glacis	[80-90[1650]0-11[1741
Louis XIV	[90-100[1336]0-11[1440
Malo balnéaire	448	2092	180	2720
Malo centre	284	1903	57	2244
Malo terminus	56	907	60	1023
Mardyck]0-11[110]0-11[116
Rosendaël centre	249	2152	47	2448
Rosendaël gare	76	1008	16	1100
Rosendaël ouest	212	2404	31	2647
Rosendaël terminus	95	1339	15	1449
Saint nicolas	[80-90[1589]0-11[1676
Soubise	451	1214	36	1701
quartier meridien	143	1856	111	2110

Nb: Pour des raisons de secret fiscal, les données inférieures à 11 unités statistiques ont été masquées et remplacées par l'intervalle]0-11[.

Sachant qu'il y a fourniture du total et lorsque sur une même ligne une seule valeur est masquée par l'intervalle]0-11[, une deuxième valeur est nécessairement masquée afin d'éviter la reconstitution du secret par soustraction. Cette deuxième valeur masquée est remplacée par l'intervalle qui l'encadre.

Les résidences principales en 2009

Quartiers	Autre	Locataire HLM	Locataire privé	propriétaire occupant	Total Résidences principales
Bagatelle]0-11[[40-50[267	772	1095
Banc vert-Pont déchiré]0-11[868	[30-40[200	1100
Basse ville	11	1026	386	120	1543
Citadelle	27	208	276	117	628
Concorde]0-11[259	[70-80[859	1200
Dessinguez-Lapin blanc]0-11[86	[80-90[481	651
Dunkerque centre	31	614	1537	1160	3342
Ile jeanty]0-11[226	[40-50[83	367
Ilot bleu]0-11[]0-11[93	151	248
Jeu de maille-Carré de la vieille(partie)]0-11[658	24	[11-20[700
Les glacis	19	1456	74	101	1650
Louis XIV	15	338	200	783	1336
Malo balnéaire]0-11[[30-40[1041	1011	2092
Malo centre	14	34	808	1047	1903
Malo terminus	12	252	106	537	907
Mardyck]0-11[28	[11-20[63	110
Rosendaël centre	16	286	647	1203	2152
Rosendaël gare	16	304	168	520	1008
Rosendaël ouest	17	372	535	1480	2404
Rosendaël terminus	19	331	184	805	1339
Saint nicolas]0-11[346	[160-170[1072	1589
Soubise	51	200	759	204	1214
quartier meridien]0-11[[470-480[594	781	1856

Nb: Pour des raisons de secret fiscal, les données inférieures à 11 unités statistiques ont été masquées et remplacées par l'intervalle]0-11[. Sachant qu'il y a fourniture du total et lorsque sur une même ligne une seule valeur est masquée par l'intervalle]0-11[, une deuxième valeur est nécessairement masquée afin d'éviter la reconstitution du secret par soustraction. Cette deuxième valeur masquée est remplacée par l'intervalle qui l'encadre.

Les résidences principales en 2009

	Logements en copropriété	Taille du logement					Année de construction						Type de logement	
		T1	T2	T3	T4	T5 et +	N.R	<1945	1945-1965	1966-1975	1976-1990	>1990	Collectif	Individuel
Bagatelle	432	33	122	206	297	437	22	155	390	398	91	39	563	532
Banc vert-Pont déchiré	128]0-11[147	395	423	125	0	43]0-11[884	56	109	920	180
Basse ville	139	105	358	579	383	118	69	324	716	174	30	230	1468	75
Citadelle	301	92	172	230	91	43	0	42	75	11	20	480	594	34
Concorde	161]0-11[63	156	376	602]0-11[152	103	646	206	89	247	953
Dessinguez-Lapin blanc	0	15	26	54	210	346]0-11[68	202	176	159	45	46	605
Dunkerque centre	2203	323	762	1253	647	357	22	228	2357	189	177	369	3096	246
Ile jeanty	88	55	46	109	105	52	0	23	16	0	258	70	300	67
Ilot bleu	227	36	65	62	57	28	0	0	56]0-11[186]0-11[234	14
Jeu de maille-Carré de la vieille(partie)	13	31	129	198	265	77]0-11[19	100	466	53	61	679	21
Les glacis	334	196	149	461	613	231	28	0	1044	306	98	174	1620	30
Louis XIV]0-11[31	60	210	572	463]0-11[445	597	102	29	160	276	1060
Malo balnéaire	779	180	519	510	279	604	20	981	615	113	108	255	1403	689
Malo centre	491	151	372	348	413	619]0-11[1022	404	79	228	162	1025	878
Malo terminus	37	17	83	140	293	374	11	74	298	192	130	202	333	574
Mardyck	0	0	20	15	29	46	0	16	11]0-11[40	33]0-11[107
Rosendaël centre	287	86	392	427	570	677	22	1078	495	105	265	187	774	1378
Rosendaël gare	35	12	79	275	340	302]0-11[227	342	306	96	32	420	588
Rosendaël ouest	375	85	365	402	632	920]0-11[781	782	238	282	314	925	1479
Rosendaël terminus	69	42	119	187	459	532]0-11[187	250	563	196	139	424	915
Saint nicolas	28	47	90	235	549	668]0-11[187	294	274	705	123	299	1290
Soubise	328	236	399	294	152	133	14	586	312	88	69	145	1130	84
quartierb meridien	1243	97	477	538	483	261	0]0-11[]0-11[1125	713]0-11[1719	137

Nb: Pour des raisons de secret fiscal, les données inférieures à 11 unités statistiques ont été masquées et remplacées par l'intervalle]0-11[.

Les logements en 2009

Quartiers	Mode d'occupation			Statut d'occupation				Population fiscale 2009
	% de logements vacants	% de résidences principales	% de résidences secondaires	% Autre	% de locataire HLM	% de locataires privés	% de propriétaires occupants	
Bagatelle	7,74	87,39	4,87	0,64	4,47	24,38	70,5	2214,5
Banc vert-Pont déchiré	3,5	96,15	0,35	0,18	78,91	2,73	18,18	2731,5
Basse ville	13,49	84,97	1,54	0,71	66,49	25,02	7,78	3383,5
Citadelle	22,67	74,94	2,39	4,3	33,12	43,95	18,63	1053,5
Concorde	2,82	96,7	0,48	0,75	21,58	6,08	71,58	3078,5
Dessinguez-Lapin blanc	5,35	94,21	0,43	0,15	13,21	12,75	73,89	1690,5
Dunkerque centre	16,19	81,47	2,34	0,93	18,37	45,99	34,71	5785,5
Ile jeanty	12,5	86,56	0,94	2,45	61,58	13,35	22,62	788
Ilot bleu	21,45	71,88	6,67	1,61	0	37,5	60,89	377
Jeu de maille-Carré de la vieille(partie)	9,65	90,09	0,26	0,57	94	3,43	2	1897
Les glacis	4,77	94,77	0,46	1,15	88,24	4,48	6,12	3308,5
Louis XIV	6,67	92,78	0,56	1,12	25,3	14,97	58,61	3753
Malo balnéaire	16,47	76,91	6,62	0,33	1,58	49,76	48,33	4128,5
Malo centre	12,66	84,8	2,54	0,74	1,79	42,46	55,02	3979
Malo terminus	5,47	88,66	5,87	1,32	27,78	11,69	59,21	2217
Mardyck	3,45	94,83	1,72	3,64	25,45	13,64	57,27	302
Rosendaël centre	10,17	87,91	1,92	0,74	13,29	30,07	55,9	4851
Rosendaël gare	6,91	91,64	1,45	1,59	30,16	16,67	51,59	2321,5
Rosendaël ouest	8,01	90,82	1,17	0,71	15,47	22,25	61,56	5471
Rosendaël terminus	6,56	92,41	1,04	1,42	24,72	13,74	60,12	3219
Saint nicolas	5,13	94,81	0,06	0,44	21,77	10,32	67,46	4323
Soubise	26,51	71,37	2,12	4,2	16,47	62,52	16,8	2199
quartier meridien	6,78	87,96	5,26	0,54	25,38	32	42,08	3194,5
Non caractérisé	33,73	65,06	1,2	24,07	35,19	18,52	22,22	139

Caractéristiques des résidences principales en 2009

Quartiers	Logements (%)		Taille du logement (%)					Année de construction (%)					Type de logement (%)		% de logements potentiellement indignes dans le parc privé	
	Pas en copropriété	En copropriété	T1	T2	T3	T4	T5 et +	N.R	<1945	1945-1965	1966-1975	1976-1990	>1990	Collectif		Individuel
Bagatelle	60,55	39,45	3,01	11,1	18,8	27,1	39,91	2	14,16	35,62	36,35	8,31	3,56	51,42	48,58	1,82
Banc vert-Pont déchiré	88,36	11,64	0,91	13,4	35,9	38,5	11,36	0	3,91	0,73	80,36	5,09	9,91	83,64	16,36	3,91
Basse ville	90,99	9,01	6,8	23,2	37,5	24,8	7,65	4,5	21	46,4	11,28	1,94	14,91	95,14	4,86	33,59
Citadelle	52,07	47,93	14,7	27,4	36,6	14,5	6,85	0	6,69	11,94	1,75	3,18	76,43	94,59	5,41	7,64
Concorde	86,58	13,42	0,25	5,25	13	31,3	50,17	0,3	12,67	8,58	53,83	17,17	7,42	20,58	79,42	4,47
Dessinguez-Lapin blanc	100	0	2,3	3,99	8,29	32,3	53,15	0,2	10,45	31,03	27,04	24,42	6,91	7,07	92,93	8,54
Dunkerque centre	34,08	65,92	9,66	22,8	37,5	19,4	10,68	0,7	6,82	70,53	5,66	5,3	11,04	92,64	7,36	3,93
Ile jeanty	76,02	23,98	15	12,5	29,7	28,6	14,17	0	6,27	4,36	0	70,3	19,07	81,74	18,26	21,28
Ilot bleu	8,47	91,53	14,5	26,2	25	23	11,29	0	0	22,58	2,02	75	0,4	94,35	5,65	3,23
Jeu de maille-Carré de la vieille(partie)	98,14	1,86	4,43	18,4	28,3	37,9	11	0,1	2,71	14,29	66,57	7,57	8,71	97	3	32,5
Les glacis	79,76	20,24	11,9	9,03	27,9	37,2	14	1,7	0	63,27	18,55	5,94	10,55	98,18	1,82	6,84
Louis XIV	99,85	0,15	2,32	4,49	15,7	42,8	34,66	0,2	33,31	44,69	7,63	2,17	11,98	20,66	79,34	7,04
Malo balnéaire	62,76	37,24	8,6	24,8	24,4	13,3	28,87	1	46,89	29,4	5,4	5,16	12,19	67,07	32,93	5,49
Malo centre	74,2	25,8	7,93	19,6	18,3	21,7	32,53	0,4	53,7	21,23	4,15	11,98	8,51	53,86	46,14	7,6
Malo terminus	95,92	4,08	1,87	9,15	15,4	32,3	41,23	1,2	8,16	32,86	21,17	14,33	22,27	36,71	63,29	2,44
Mardyck	100	0	0	18,2	13,6	26,4	41,82	0	14,55	10	9,09	36,36	30	2,73	97,27	4,88
Rosendaël centre	86,66	13,34	4	18,2	19,8	26,5	31,46	1	50,09	23	4,88	12,31	8,69	35,97	64,03	10,13
Rosendaël gare	96,53	3,47	1,19	7,84	27,3	33,7	29,96	0,5	22,52	33,93	30,36	9,52	3,17	41,67	58,33	5,85
Rosendaël ouest	84,4	15,6	3,54	15,2	16,7	26,3	38,27	0,3	32,49	32,53	9,9	11,73	13,06	38,48	61,52	5,62
Rosendaël terminus	94,85	5,15	3,14	8,89	14	34,3	39,73	0,3	13,97	18,67	42,05	14,64	10,38	31,67	68,33	4,97
Saint nicolas	98,24	1,76	2,96	5,66	14,8	34,6	42,04	0,4	11,77	18,5	17,24	44,37	7,74	18,82	81,18	5,16
Soubise	72,98	27,02	19,4	32,9	24,2	12,5	10,96	1,2	48,27	25,7	7,25	5,68	11,94	93,08	6,92	22,49
quartier meridien	33,03	66,97	5,23	25,7	29	26	14,06	0	0,48	0,38	60,61	38,42	0,11	92,62	7,38	0,07
Non caractérisé	100	0	1,85	9,26	35,2	27,8	25,93	0	12,96	24,07	11,11	9,26	42,59	33,33	66,67	2,86

Taille des résidences principales selon l'année de construction en 2009

Quartiers	Année de construction du logement																								
	<1945					1945-1965					1966-1975					1976-1990					>1990				
	% de T1	% de T2	% de T3	% de T4	% de T5 et +	% de T1	% de T2	% de T3	% de T4	% de T5 et +	% de T1	% de T2	% de T3	% de T4	% de T5 et +	% de T1	% de T2	% de T3	% de T4	% de T5 et +	% de T1	% de T2	% de T3	% de T4	% de T5 et +
Bagatelle	1,19	2,65	1,83	2,19	6,3	0,73	2,37	4,75	11,78	15,98	0,27	3,74	8,31	10,23	13,79	0,55	1	1,55	2,19	3,01	0,18	0,91	1,37	0,73	0,37
Banc vert-Pont déchiré	0,18	0,45	0,91	1	1,36	0	0	0,27	0,18	0,27	0,73	12,45	32,55	29	5,64	0	0,09	0,09	3,64	1,27	0	0,36	2,09	4,64	2,82
Basse ville	5,06	8,62	3,95	1,36	2,01	0,58	6,22	20,35	15,1	4,15	0,19	1,43	5,12	3,82	0,71	0,13	0,78	0,71	0,26	0,06	0,71	5,06	5,77	2,98	0,39
Citadelle	1,11	2,55	2,07	0,8	0,16	0,96	3,66	3,82	2,55	0,96	0,96	0,16	0	0,64	0	0,16	2,55	0,32	0,16	0	11,46	18,47	30,41	10,35	5,73
Concorde	0,08	1	3,58	4,08	3,92	0	0,17	0,75	3,33	4,33	0	3,75	7,5	16,33	26,25	0	0,08	0,67	3,83	12,58	0	0,25	0,5	3,67	3
Dessinguez-Lapin blanc	0	0,46	2,15	3,07	4,76	0,61	0,92	3,84	12,14	13,52	1,54	1,54	1,23	4,92	17,82	0,15	0,31	0,15	8,45	15,36	0	0,77	0,77	3,69	1,69
Dunkerque centre	1,94	2,36	1,56	0,54	0,42	3,5	15,77	29,8	14,24	7,21	0,78	0,75	1,86	1,59	0,69	0,6	0,96	1,32	1,23	1,2	2,6	2,69	2,84	1,77	1,14
Ile jeanty	0,54	2,45	1,63	1,09	0,54	3,81	0,27	0	0,27	0	0	0	0	0	0	7,63	6,81	16,35	25,89	13,62	3	3	11,72	1,36	0
Ilot bleu	0	0	0	0	0	6,85	8,47	4,44	0,81	2,02	0	0	0	1,61	0,4	7,66	17,74	20,56	20,56	8,47	0	0	0	0	0,4
Jeu de maille-Carré de la vieille(partie)	1,14	0,71	0,29	0,14	0,43	0,29	1,57	4,71	5,14	2,57	2,43	12,71	18	27,29	6,14	0,57	1,43	3,14	2,43	0	0	2	2	2,86	1,86
Les glacis	0	0	0	0	0	1,82	5,94	19,94	24,55	11,03	2,91	1,45	2,61	9,76	1,82	0,55	0,42	2,24	1,94	0,79	6,55	1,21	2,42	0,12	0,24
Louis XIV	0,75	2,47	5,39	11,53	13,17	1,2	1,12	6,89	21,86	13,62	0,37	0,3	1,12	2,84	2,99	0	0,07	0,3	0,9	0,9	0	0,52	2,02	5,54	3,89
Malo balnéaire	4,88	9,66	7,65	5,59	19,12	1,91	8,46	8,32	4,54	6,17	0,38	1,05	2,1	0,67	1,2	0,48	1,72	1,39	0,76	0,81	0,91	3,54	4,83	1,63	1,29
Malo centre	3,42	9,51	7,78	10,72	22,28	1,73	4,26	4,26	4,57	6,41	0,79	0,47	0,89	0,89	1,1	1,1	3	2,89	3,21	1,79	0,89	2	2,47	2,26	0,89
Malo terminus	0,44	1,76	1,32	1,1	3,53	0,55	1,87	2,21	15,77	12,46	0,44	1,76	5,18	5,51	8,27	0	0,44	1,1	4,08	8,71	0,44	2,54	5,18	5,84	8,27
Mardyck	0	2,73	3,64	4,55	3,64	0	2,73	0,91	2,73	3,64	0	0	2,73	1,82	4,55	0	5,45	3,64	4,55	22,73	0	7,27	2,73	12,73	7,27
Rosendaël centre	1,63	7,34	9,11	14,45	17,57	0,6	3,21	5,99	6,69	6,51	0,19	0,93	1,25	1,3	1,21	0,79	4,46	1,86	1,91	3,3	0,79	1,95	1,44	2	2,51
Rosendaël gare	0,2	2,58	3,67	7,64	8,43	0,3	1,29	11,41	9,62	11,31	0,1	1,69	8,63	13	6,94	0,5	1,49	3,17	2,48	1,88	0,1	0,79	0,3	0,79	1,19
Rosendaël ouest	1,37	4,16	4,24	8,28	14,43	0,67	3,16	7,24	9,61	11,86	0,04	1,16	0,92	3,83	3,95	0,92	3,33	0,96	2,33	4,2	0,54	3,29	3,24	2,2	3,79
Rosendaël terminus	0,52	2,17	2,32	4,33	4,63	0,37	0,9	3,58	6,5	7,32	0,07	3,44	4,85	14,56	19,12	0,22	1,72	1,49	5,83	5,38	1,94	0,52	1,72	2,91	3,29
Saint nicolas	0,06	0,63	3,27	4,41	3,4	0,5	0,88	4,78	6,04	6,29	1,7	2,64	3,15	5,03	4,72	0,57	1,07	1,32	15,36	26,05	0,06	0,44	2,27	3,46	1,51
Soubise	13,67	15,73	10,3	4,04	4,53	2,31	10,05	7,58	2,97	2,8	0,25	0,82	2,39	2,14	1,65	0,16	1,48	1,07	1,4	1,57	2,88	4,28	2,64	1,81	0,33
quartier meridien	0	0	0	0,22	0,27	0,05	0	0,05	0,16	0,11	1,89	16	16,54	16,54	9,64	3,29	9,7	12,39	9	4,04	0	0	0	0,11	0
Non caractérisé	1,85	0	7,41	1,85	1,85	0	0	3,7	11,11	9,26	0	0	3,7	0	7,41	0	0	1,85	1,85	5,56	0	9,26	18,52	12,96	1,85

2) Les sections cadastrales

Les logements en 2009

	Logement vacant	Résidence principale	Résidence secondaire	Total logements
59183 380 AD]0-11[33]0-11[34
59183 380 AE]0-11[63]0-11[68
59183 380 AH	0	14	0	14
59183 460 AC	[20-30[293]0-11[314
59183 460 AD	[11-20[358]0-11[377
59183 460 AE	[20-30[481]0-11[507
59183 460 AH	13	515	0	528
59183 460 AI	48	593	0	641
59183 460 AK	[20-30[733]0-11[765
59183 460 AL]0-11[467]0-11[476
59183 460 AM]0-11[218]0-11[224
59183 460 AN	[90-100[1118]0-11[1216
59183 460 AO	[30-40[1023]0-11[1066
59183 460 AP]0-11[77]0-11[78
59183 460 AS	[11-20[33]0-11[45
59183 510 AA	[11-20[358]0-11[382
59183 510 AB	[70-80[706]0-11[789
59183 510 AC	87	677	13	777
59183 510 AD	[30-40[368]0-11[401
59183 510 AE]0-11[17]0-11[21
59183 510 AH	0	47	0	47
59183 510 AI]0-11[13]0-11[15
59183 510 AK	[50-60[861]0-11[921
59183 510 AL	[40-50[418]0-11[466
59183 510 AM	[20-30[208]0-11[235
59183 510 AN	[20-30[415]0-11[443
59183 510 AO	23	309	14	346
59183 510 AP	[30-40[293]0-11[331
59183 510 AR	[40-50[316]0-11[371
59183 510 AS	[50-60[557]0-11[623
59183 510 AT	[20-30[210]0-11[241
59183 510 AV	[40-50[265]0-11[313
59183 510 AW]0-11[40]0-11[47
59183 510 AX	[20-30[451]0-11[475
59183 510 AY]0-11[163]0-11[174
59183 510 AZ	[11-20[198]0-11[213

	Logement vacant	Résidence principale	Résidence secondaire	Total logements
59183	17	21	0	38
59183 AA	0	13	0	13
59183 AI	[90-100[400]0-11[506
59183 AK	[40-50[768]0-11[814
59183 AL	[20-30[259]0-11[286
59183 AM	245	1543	28	1816
59183 AN	[70-80[700]0-11[777
59183 AO	[50-60[367]0-11[424
59183 AP	203	474	15	692
59183 AR	91	228	13	332
59183 AV	[20-30[513]0-11[544
59183 AW	54	590	11	655
59183 AZ	38	436	23	497
59183 BC	73	489	13	575
59183 BD	[100-110[542]0-11[656
59183 BE	[50-60[299]0-11[363
59183 BH]0-11[137]0-11[153
59183 BI	85	452	29	566
59183 BN	95	363	20	478
59183 BO	110	433	55	598
59183 BP	91	402	63	556
59183 BR	67	442	13	522
59183 BV	65	753	93	911
59183 CK	39	528	58	625
59183 CM	[11-20[379]0-11[398
59183 CN	97	1095	61	1253
59183 XA	74	248	23	345
59183 XB	[20-30[338]0-11[369
59183 XC	14	544	0	558
59183 XD	[30-40[259]0-11[294
59183 XH	203	616	24	843
59183 XI	[20-30[304]0-11[330
59183 XM	[70-80[467]0-11[552
59183 XN	80	502	23	605
59183 XT	112	529	17	658
59183 XV	248	740	21	1009
59183 YB	114	406	14	534
Ville de Dunkerque	3821	30488	820	35129

Nb: Pour des raisons de secret fiscal, les données inférieures à 11 unités statistiques ont été masquées et remplacées par l'intervalle]0-11[.

Sachant qu'il y a fourniture du total et lorsque sur une même ligne une seule valeur est masquée par l'intervalle]0-11[, une deuxième valeur est nécessairement masquée afin d'éviter la reconstitution du secret par soustraction. Cette deuxième valeur masquée est remplacée par l'intervalle qui l'encadre.

Les résidences principales en 2009

	Autre	Locataire HLM	Locataire privé	propriétaire occupant	Total Résidences principales
59183 380 AD]0-11[]0-11[0	25	33
59183 380 AE]0-11[20	[11-20[25	63
59183 380 AH]0-11[]0-11[0	13	14
59183 460 AC]0-11[]0-11[51	231	293
59183 460 AD	0	76	32	250	358
59183 460 AE]0-11[125	[50-60[294	481
59183 460 AH]0-11[55	[30-40[427	515
59183 460 AI]0-11[166	[70-80[351	593
59183 460 AK]0-11[248	[50-60[427	733
59183 460 AL]0-11[[11-20[23	432	467
59183 460 AM]0-11[80	[11-20[118	218
59183 460 AN]0-11[258	[180-190[665	1118
59183 460 AO	0	843	19	161	1023
59183 460 AP]0-11[25	[11-20[39	77
59183 460 AS	0	19]0-11[]0-11[33
59183 510 AA]0-11[[20-30[65	270	358
59183 510 AB]0-11[[70-80[163	461	706
59183 510 AC]0-11[184	[180-190[303	677
59183 510 AD]0-11[[50-60[89	224	368
59183 510 AE]0-11[0]0-11[]0-11[17
59183 510 AH	0	0	13	34	47
59183 510 AI]0-11[0]0-11[]0-11[13
59183 510 AK]0-11[297	[90-100[456	861
59183 510 AL]0-11[[30-40[68	308	418
59183 510 AM	0	74	21	113	208
59183 510 AN]0-11[180	[50-60[173	415
59183 510 AO]0-11[[50-60[64	186	309
59183 510 AP]0-11[[11-20[111	163	293
59183 510 AR]0-11[]0-11[111	195	316
59183 510 AS]0-11[[11-20[179	356	557
59183 510 AT]0-11[[11-20[64	128	210
59183 510 AV]0-11[[11-20[96	157	265
59183 510 AW]0-11[]0-11[14	24	40
59183 510 AX]0-11[202	[40-50[200	451
59183 510 AY]0-11[]0-11[44	117	163
59183 510 AZ	0	33	42	123	198
59183	13	0]0-11[]0-11[21

	Autre	Locataire HLM	Locataire privé	propriétaire occupant	Total Résidences principales
59183 AA]0-11[11]0-11[0	13
59183 AI]0-11[183	121	[80-90[400
59183 AK	[11-20[734]0-11[18	768
59183 AL]0-11[113	[50-60[87	259
59183 AM	11	1026	386	120	1543
59183 AN]0-11[658	24	[11-20[700
59183 AO]0-11[226	[40-50[83	367
59183 AP	43	24	335	72	474
59183 AR	19	25	155	29	228
59183 AV]0-11[238	[60-70[203	513
59183 AW	0	99	318	173	590
59183 AZ]0-11[]0-11[167	259	436
59183 BC]0-11[[11-20[204	266	489
59183 BD]0-11[]0-11[248	290	542
59183 BE]0-11[]0-11[125	164	299
59183 BH]0-11[]0-11[64	68	137
59183 BI]0-11[]0-11[241	209	452
59183 BN]0-11[[11-20[211	135	363
59183 BO]0-11[]0-11[237	194	433
59183 BP]0-11[[11-20[170	219	402
59183 BR	[0-11[]0-11[182	254	442
59183 BV]0-11[[130-140[207	405	753
59183 CK]0-11[155	[80-90[288	528
59183 CM]0-11[97	[20-30[249	379
59183 CN]0-11[[40-50[267	772	1095
59183 XA]0-11[]0-11[93	151	248
59183 XB]0-11[189	[70-80[76	338
59183 XC]0-11[533]0-11[]0-11[544
59183 XD]0-11[]0-11[85	164	259
59183 XH]0-11[]0-11[347	259	616
59183 XI]0-11[110	[70-80[108	304
59183 XM]0-11[164	211	[90-100[467
59183 XN]0-11[[130-140[193	167	502
59183 XT]0-11[[60-70[313	149	529
59183 XV]0-11[176	424	[130-140[740
59183 YB]0-11[[11-20[258	135	406
Ville de Dunkerque	325	8464	8123	13576	30488

Nb: Pour des raisons de secret fiscal, les données inférieures à 11 unités statistiques ont été masquées et remplacées par l'intervalle]0-11[.

Sachant qu'il y a fourniture du total et lorsque sur une même ligne une seule valeur est masquée par l'intervalle]0-11[, une deuxième valeur est nécessairement masquée afin d'éviter la reconstitution du secret par soustraction. Cette deuxième valeur masquée est remplacée par l'intervalle qui l'encadre.

Les résidences principales en 2009

	Logements en copropriété	Taille du logement					Année de construction						Type de logement	
		T1	T2	T3	T4	T5 et +	N.R	<1945	1945-1965	1966-1975	1976-1990	>1990	Collectif	Individuel
59183 380 AD	0	0]0-11[]0-11[14]0-11[0	0	0	0]0-11[24	0	33
59183 380 AE	0	0	13	11	12	27	0	16]0-11[]0-11[27]0-11[]0-11[60
59183 380 AH	0	0	0	0]0-11[11	0	0]0-11[]0-11[]0-11[]0-11[0	14
59183 460 AC	0	13	14	27	105	134	0	18	103	98	69]0-11[34	259
59183 460 AD	0]0-11[12	27	105	212]0-11[50	99	78	90	40	12	346
59183 460 AE	28	30	33	96	169	153]0-11[93	193	84	78	27	121	360
59183 460 AH	0]0-11[]0-11[34	139	336	0	11	36	68	350	50]0-11[510
59183 460 AI	0	16	52	105	241	179	0	83	65	122	277	46	173	420
59183 460 AK	161]0-11[61	146	265	258]0-11[152	88	337	141	11	247	486
59183 460 AL	0	0]0-11[]0-11[111	344	0	0	15	309	65	78	0	467
59183 460 AM	0]0-11[]0-11[21	104	91]0-11[16	60]0-11[]0-11[127]0-11[216
59183 460 AN]0-11[30	59	189	468	372]0-11[429	537	95	22	33	274	844
59183 460 AO	128]0-11[143	382	377	111	0	14]0-11[880	22	106	913	110
59183 460 AP	0	0]0-11[13	46	14	0	29]0-11[]0-11[34]0-11[]0-11[70
59183 460 AS	0	0]0-11[13]0-11[]0-11[0]0-11[]0-11[]0-11[0	21	18	15
59183 510 AA	45]0-11[22	31	107	191	0	78	106	65	55	54	92	266
59183 510 AB	101	37	135	74	171	289]0-11[341	95	14	138	116	227	479
59183 510 AC	225	29	150	148	154	196]0-11[128	232	37	171	103	343	334
59183 510 AD	13]0-11[41	73	108	141]0-11[112	91	79	68	15	118	250
59183 510 AE	0	0	0]0-11[]0-11[]0-11[0]0-11[]0-11[]0-11[]0-11[]0-11[0	17
59183 510 AH	0	0]0-11[11	11	19	0	27]0-11[]0-11[]0-11[]0-11[]0-11[44
59183 510 AI	0	0	0]0-11[]0-11[11	0]0-11[]0-11[]0-11[]0-11[]0-11[0	13
59183 510 AK	38]0-11[79	129	311	333]0-11[67	159	482	103	48	343	518
59183 510 AL	31	33	34	46	136	169]0-11[89	81	73	87	86	78	340
59183 510 AM	0]0-11[]0-11[90	54	59]0-11[25	157	17]0-11[]0-11[82	126
59183 510 AN	22]0-11[34	109	174	92	0	83	89	209	20	14	220	195
59183 510 AO]0-11[]0-11[31	80	106	82]0-11[192	49]0-11[50]0-11[85	224
59183 510 AP	18	14	50	65	74	90	0	171	61	24]0-11[27	75	218
59183 510 AR	18	11	62	45	80	118	0	203	55	14]0-11[34	108	208
59183 510 AS	17	22	99	89	156	191	15	384	98	21	24	15	163	394
59183 510 AT	37]0-11[20	37	60	83	0	60	95	13	35]0-11[95	115
59183 510 AV	16	15	52	65	64	69]0-11[116	95]0-11[23	22	78	187

	Logements en copropriété	Taille du logement				Année de construction							Type de logement	
		T1	T2	T3	T4	T5 et +	N.R	<1945	1945-1965	1966-1975	1976-1990	>1990	Collectif	Individuel
59183 510 AW]0-11[]0-11[11]0-11[]0-11[20	0	30]0-11[0	0	0	17	23
59183 510 AX	79]0-11[70	101	150	128	0	65	209	103]0-11[65	271	180
59183 510 AY	50]0-11[20	39	30	68]0-11[24	98]0-11[]0-11[17	60	103
59183 510 AZ	34]0-11[31	44	46	71	0	67	63	23	12	33	73	125
59183	0]0-11[0]0-11[]0-11[]0-11[0]0-11[]0-11[]0-11[]0-11[]0-11[0	21
59183 AA	11]0-11[]0-11[]0-11[]0-11[]0-11[0	0	11]0-11[0	0	12]0-11[
59183 AI	181	44	96	173	56	31	0	0]0-11[0]0-11[397	371	29
59183 AK	155	138	90	146	290	104	0	0	437	155	34	142	755	13
59183 AL	145]0-11[13	76	117	45	0]0-11[185	32]0-11[39	235	24
59183 AM	139	105	358	579	383	118	69	324	716	174	30	230	1468	75
59183 AN	13	31	129	198	265	77]0-11[19	100	466	53	61	679	21
59183 AO	88	55	46	109	105	52	0	23	16	0	258	70	300	67
59183 AP	139	124	131	125	50	44]0-11[326	68	51]0-11[20	458	16
59183 AR	120	48	76	57	35	12	0	42	73	11	19	83	223]0-11[
59183 AV	197	12	58	132	194	117	0]0-11[]0-11[492]0-11[]0-11[439	74
59183 AW	456	24	284	187	63	32	0	0	0	333	257	0	558	32
59183 AZ	152	40	78	70	117	131	0	207	86	29	85	29	241	195
59183 BC	80	34	116	74	95	170]0-11[287	111	18	45	21	239	250
59183 BD	142	40	99	114	114	175]0-11[308	127]0-11[50	51	305	237
59183 BE	92	26	52	62	63	96	0	137	53	15	41	53	167	132
59183 BH	25	11	27	28	24	47	0	83	27	12]0-11[]0-11[73	64
59183 BI	267	25	127	149	67	84]0-11[30	265	70]0-11[78	359	93
59183 BN	83	49	93	84	36	101]0-11[226	64]0-11[33	24	249	114
59183 BO	153	44	103	100	41	145]0-11[232	147]0-11[]0-11[36	281	152
59183 BP	175	40	97	89	66	110]0-11[221	68	14	55	40	292	110
59183 BR	101	22	99	88	69	164]0-11[272	71	16]0-11[77	222	220
59183 BV	590	61	135	219	226	112	0	0]0-11[300	449]0-11[722	31
59183 CK	37	13	72	109	129	205	11	73	110	99	59	176	225	303
59183 CM	0]0-11[11	31	164	169	0]0-11[188	93	71	26	108	271
59183 CN	432	33	122	206	297	437	22	155	390	398	91	39	563	532
59183 XA	227	36	65	62	57	28	0	0	56]0-11[186]0-11[234	14
59183 XB	119	32	36	189	53	28]0-11[0	292	13	0	32	330]0-11[
59183 XC	60	26	23	126	270	99	27	0	315	138	64	0	535]0-11[
59183 XD	64	26	15	63	94	61]0-11[22	206	14	15	0	114	145
59183 XH	506	122	107	260	77	50]0-11[46	433	66]0-11[66	605	11
59183 XI	171]0-11[77	142	32	45	0]0-11[226	0	55	20	296]0-11[
59183 XM	320	64	98	202	64	39]0-11[17	319	16]0-11[105	443	24
59183 XN	284	34	113	186	135	34]0-11[101	266	54	30	49	490	12

	Logements en copropriété	Taille du logement				Année de construction							Type de logement	
		T1	T2	T3	T4	T5 et +	N.R	<1945	1945-1965	1966-1975	1976-1990	>1990	Collectif	Individuel
59183 XT	396	41	187	160	82	59]0-11[23	420]0-11[53	20	512	17
59183 XV	189	112	268	169	102	89]0-11[260	244	37	68	125	672	68
59183 YB	317	20	152	164	46	24]0-11[15	302]0-11[15	70	401]0-11[
Ville de Dunkerque	7700	1884	5019	7303	8253	8029	247	6654	9487	6456	4200	3444	18516	11972

Nb: Pour des raisons de secret fiscal, les données inférieures à 11 unités statistiques ont été masquées et remplacées par l'intervalle]0-11[.

Les logements en 2009

Sections cadastrales	Mode d'occupation			Statut d'occupation				Population fiscale 2009
	% de logements vacants	% de résidences principales	% de résidences secondaires	% Autre	% de locataire HLM	% de locataire privé	% de propriétaire occupant	
59183_380_AD	0	97,06	2,94	0	24,24	0	75,76	97,5
59183_380_AE	5,88	92,65	1,47	4,76	31,75	23,81	39,68	171,5
59183_380_AH	0	100	0	7,14	0	0	92,86	33
59183_460_AC	6,37	93,31	0,32	0,34	3,41	17,41	78,84	713
59183_460_AD	4,51	94,96	0,53	0	21,23	8,94	69,83	977,5
59183_460_AE	4,93	94,87	0,2	0,62	25,99	12,27	61,12	1198
59183_460_AH	2,46	97,54	0	0,39	10,68	6,02	82,91	1450
59183_460_AI	7,49	92,51	0	0,34	27,99	12,48	59,19	1675
59183_460_AK	3,66	95,82	0,52	1,09	33,83	6,82	58,25	1832,5
59183_460_AL	1,47	98,11	0,42	0,21	2,36	4,93	92,51	1246
59183_460_AM	2,23	97,32	0,45	3,67	36,7	5,5	54,13	728
59183_460_AN	7,48	91,94	0,58	0,63	23,08	16,82	59,48	3025
59183_460_AO	3,66	95,97	0,38	0	82,4	1,86	15,74	2499,5
59183_460_AP	1,28	98,72	0	2,6	32,47	14,29	50,65	232
59183_460_AS	24,44	73,33	2,22	0	57,58	18,18	24,24	76
59183_510_AA	4,71	93,72	1,57	0,28	6,15	18,16	75,42	926,5
59183_510_AB	9,25	89,48	1,27	1,27	10,34	23,09	65,3	1580
59183_510_AC	11,2	87,13	1,67	1,18	27,18	26,88	44,76	1460,5
59183_510_AD	7,48	91,77	0,75	1,36	13,59	24,18	60,87	872,5
59183_510_AE	14,29	80,95	4,76	17,65	0	23,53	58,82	43
59183_510_AH	0	100	0	0	0	27,66	72,34	128
59183_510_AI	13,33	86,67	0	15,38	0	30,77	53,85	43
59183_510_AK	5,75	93,49	0,76	1,05	34,49	11,5	52,96	2091
59183_510_AL	8,58	89,7	1,72	1,91	8,13	16,27	73,68	957
59183_510_AM	9,36	88,51	2,13	0	35,58	10,1	54,33	386,5
59183_510_AN	4,74	93,68	1,58	1,93	43,37	13,01	41,69	1019,5

Sections cadastrales	Mode d'occupation			Statut d'occupation				Population fiscale 2009
	% de logements vacants	% de résidences principales	% de résidences secondaires	% Autre	% de locataire HLM	% de locataire privé	% de propriétaire occupant	
59183_380_AD	0	97,06	2,94	0	24,24	0	75,76	97,5
59183_510_AO	6,65	89,31	4,05	0,32	18,77	20,71	60,19	699,5
59183_510_AP	10,27	88,52	1,21	0,34	6,14	37,88	55,63	666
59183_510_AR	13,21	85,18	1,62	0,95	2,22	35,13	61,71	761,5
59183_510_AS	8,99	89,41	1,61	0,54	3,41	32,14	63,91	1263,5
59183_510_AT	12,03	87,14	0,83	0,48	8,1	30,48	60,95	487,5
59183_510_AV	13,1	84,66	2,24	0,38	4,15	36,23	59,25	562,5
59183_510_AW	14,89	85,11	0	2,5	2,5	35	60	116
59183_510_AX	4,63	94,95	0,42	0,44	44,79	10,42	44,35	923
59183_510_AY	5,75	93,68	0,57	0	1,23	26,99	71,78	385,5
59183_510_AZ	5,63	92,96	1,41	0	16,67	21,21	62,12	465
59183__	44,74	55,26	0	61,9	0	19,05	19,05	63
59183_AA	0	100	0	15,38	84,62	0	0	25
59183_AI	19,57	79,05	1,38	2	45,75	30,25	22	694,5
59183_AK	4,91	94,35	0,74	1,95	95,57	0,13	2,34	1462
59183_AL	8,74	90,56	0,7	1,93	43,63	20,85	33,59	531
59183_AM	13,49	84,97	1,54	0,71	66,49	25,02	7,78	3383,5
59183_AN	9,65	90,09	0,26	0,57	94	3,43	2	1897
59183_AO	12,5	86,56	0,94	2,45	61,58	13,35	22,62	788
59183_AP	29,34	68,5	2,17	9,07	5,06	70,68	15,19	806
59183_AR	27,41	68,67	3,92	8,33	10,96	67,98	12,72	359
59183_AV	4,41	94,3	1,29	0,58	46,39	13,45	39,57	1025
59183_AW	8,24	90,08	1,68	0	16,78	53,9	29,32	933,5
59183_AZ	7,65	87,73	4,63	0,92	1,38	38,3	59,4	852
59183_BC	12,7	85,04	2,26	0,2	3,68	41,72	54,4	1056
59183_BD	16,31	82,62	1,07	0,55	0,18	45,76	53,51	1165
59183_BE	15,98	82,37	1,65	0,33	3,01	41,81	54,85	601
59183_BH	5,23	89,54	5,23	3,65	0	46,72	49,64	305
59183_BI	15,02	79,86	5,12	0,44	0	53,32	46,24	790,5

Sections cadastrales	Mode d'occupation			Statut d'occupation				Population fiscale 2009
	% de logements vacants	% de résidences principales	% de résidences secondaires	% Autre	% de locataire HLM	% de locataire privé	% de propriétaire occupant	
59183_380_AD	0	97,06	2,94	0	24,24	0	75,76	97,5
59183_BN	19,87	75,94	4,18	0,83	3,86	58,13	37,19	691,5
59183_BO	18,39	72,41	9,2	0,23	0,23	54,73	44,8	932
59183_BP	16,37	72,3	11,33	0,25	2,99	42,29	54,48	759,5
59183_BR	12,84	84,67	2,49	0	1,36	41,18	57,47	955
59183_BV	7,14	82,66	10,21	0,93	17,8	27,49	53,78	1236
59183_CK	6,24	84,48	9,28	0,76	29,36	15,34	54,55	1258
59183_CM	4,27	95,23	0,5	2,11	25,59	6,6	65,7	959
59183_CN	7,74	87,39	4,87	0,64	4,47	24,38	70,5	2214,5
59183_XA	21,45	71,88	6,67	1,61	0	37,5	60,89	377
59183_XB	7,86	91,6	0,54	0,89	55,92	20,71	22,49	589
59183_XC	2,51	97,49	0	0,18	97,98	0,55	1,29	1257,5
59183_XD	10,88	88,1	1,02	0,77	3,09	32,82	63,32	566
59183_XH	24,08	73,07	2,85	0,49	1,14	56,33	42,05	983,5
59183_XI	6,97	92,12	0,91	3,29	36,18	25	35,53	504
59183_XM	13,59	84,6	1,81	0,21	35,12	45,18	19,49	823
59183_XN	13,22	82,98	3,8	1	27,29	38,45	33,27	838
59183_XT	17,02	80,4	2,58	0,57	12,1	59,17	28,17	902,5
59183_XV	24,58	73,34	2,08	1,08	23,78	57,3	17,84	1393
59183_YB	21,35	76,03	2,62	0,49	2,71	63,55	33,25	637,5
Ville de Dunkerque	10,88	86,79	2,33	1,07	27,76	26,64	44,53	66405,5

Caractéristiques des résidences principales en 2009

Sections cadastrales	Logements (%)		Taille du logement (%)						Année de construction (%)					Type de logement (%)		% de logements potentiellement indignes dans le parc privé
	Pas en copropriété	En copropriété	T1	T2	T3	T4	T5 et +	N.R	<1945	1945-1965	1966-1975	1976-1990	>1990	Collectif	Individuel	
59183_380_AD	100	0	0	21,2	12,1	42,4	24,24	0	0	0	0	27,27	72,73	0	100	0
59183_380_AE	100	0	0	20,6	17,5	19,1	42,86	0	25,4	14,29	7,94	42,86	9,52	4,76	95,24	6,98
59183_380_AH	100	0	0	0	0	21,4	78,57	0	0	14,29	35,71	28,57	21,43	0	100	7,14
59183_460_AC	100	0	4,44	4,78	9,22	35,8	45,73	0	6,14	35,15	33,45	23,55	1,71	11,6	88,4	7,42
59183_460_AD	100	0	0,56	3,35	7,54	29,3	59,22	0,3	13,97	27,65	21,79	25,14	11,17	3,35	96,65	9,68
59183_460_AE	94,18	5,82	6,24	6,86	20	35,1	31,81	1,3	19,33	40,12	17,46	16,22	5,61	25,16	74,84	7,06
59183_460_AH	100	0	0,19	0,97	6,6	27	65,24	0	2,14	6,99	13,2	67,96	9,71	0,97	99,03	0,87
59183_460_AI	100	0	2,7	8,77	17,7	40,6	30,19	0	14	10,96	20,57	46,71	7,76	29,17	70,83	8,2
59183_460_AK	78,04	21,96	0,41	8,32	19,9	36,2	35,2	0,6	20,74	12,01	45,98	19,24	1,5	33,7	66,3	7,64
59183_460_AL	100	0	0	0,43	2,14	23,8	73,66	0	0	3,21	66,17	13,92	16,7	0	100	1,1
59183_460_AM	100	0	0,46	0,46	9,63	47,7	41,74	0,5	7,34	27,52	3,21	3,21	58,26	0,92	99,08	4,41
59183_460_AN	99,82	0,18	2,68	5,28	16,9	41,9	33,27	0,2	38,37	48,03	8,5	1,97	2,95	24,51	75,49	7,46
59183_460_AO	87,49	12,51	0,98	14	37,3	36,9	10,85	0	1,37	0,1	86,02	2,15	10,36	89,25	10,75	0,56
59183_460_AP	100	0	0	5,19	16,9	59,7	18,18	0	37,66	9,09	5,19	44,16	3,9	9,09	90,91	16
59183_460_AS	100	0	0	15,2	39,4	24,2	21,21	0	9,09	15,15	12,12	0	63,64	54,55	45,45	0
59183_510_AA	87,43	12,57	1,96	6,15	8,66	29,9	53,35	0	21,79	29,61	18,16	15,36	15,08	25,7	74,3	1,19
59183_510_AB	85,69	14,31	5,24	19,1	10,5	24,2	40,93	0,3	48,3	13,46	1,98	19,55	16,43	32,15	67,85	6,64
59183_510_AC	66,77	33,23	4,28	22,2	21,9	22,8	28,95	0,9	18,91	34,27	5,47	25,26	15,21	50,66	49,34	9,76
59183_510_AD	96,47	3,53	1,36	11,1	19,8	29,4	38,32	0,8	30,43	24,73	21,47	18,48	4,08	32,07	67,93	5,36
59183_510_AE	100	0	0	0	17,7	23,5	58,82	0	41,18	29,41	5,88	11,76	11,76	0	100	11,76
59183_510_AH	100	0	0	12,8	23,4	23,4	40,43	0	57,45	14,89	12,77	6,38	8,51	6,38	93,62	12,77
59183_510_AI	100	0	0	0	7,69	7,69	84,62	0	30,77	23,08	15,38	23,08	7,69	0	100	7,69
59183_510_AK	95,59	4,41	1,05	9,18	15	36,1	38,68	0,2	7,78	18,47	55,98	11,96	5,57	39,84	60,16	5,34
59183_510_AL	92,58	7,42	7,89	8,13	11	32,5	40,43	0,5	21,29	19,38	17,46	20,81	20,57	18,66	81,34	3,39
59183_510_AM	100	0	0,48	1,92	43,3	26	28,37	1	12,02	75,48	8,17	2,88	0,48	39,42	60,58	3,76
59183_510_AN	94,7	5,3	1,45	8,19	26,3	41,9	22,17	0	20	21,45	50,36	4,82	3,37	53,01	46,99	7,26
59183_510_AO	97,09	2,91	3,24	10	25,9	34,3	26,54	0,3	62,14	15,86	2,91	16,18	2,59	27,51	72,49	8,76
59183_510_AP	93,86	6,14	4,78	17,1	22,2	25,3	30,72	0	58,36	20,82	8,19	3,41	9,22	25,6	74,4	12,36
59183_510_AR	94,3	5,7	3,48	19,6	14,2	25,3	37,34	0	64,24	17,41	4,43	3,16	10,76	34,18	65,82	9,71
59183_510_AS	96,95	3,05	3,95	17,8	16	28	34,29	2,7	68,94	17,59	3,77	4,31	2,69	29,26	70,74	10,22
59183_510_AT	82,38	17,62	4,76	9,52	17,6	28,6	39,52	0	28,57	45,24	6,19	16,67	3,33	45,24	54,76	7,25
59183_510_AV	93,96	6,04	5,66	19,6	24,5	24,2	26,04	0,4	43,77	35,85	3,02	8,68	8,3	29,43	70,57	12,2

Sections cadastrales	Logements (%)		Taille du logement (%)						Année de construction (%)					Type de logement (%)		% de logements potentiellement indignes dans le parc privé
	Pas en copropriété	En copropriété	T1	T2	T3	T4	T5 et +	N.R	<1945	1945-1965	1966-1975	1976-1990	>1990	Collectif	Individuel	
59183_380_AD	100	0	0	21,2	12,1	42,4	24,24	0	0	0	0	27,27	72,73	0	100	0
59183_510_AW	95	5	2,5	27,5	12,5	7,5	50	0	75	25	0	0	0	42,5	57,5	7,69
59183_510_AX	82,48	17,52	0,44	15,5	22,4	33,3	28,38	0	14,41	46,34	22,84	2	14,41	60,09	39,91	2,02
59183_510_AY	69,33	30,67	3,68	12,3	23,9	18,4	41,72	2,5	14,72	60,12	6,13	6,13	10,43	36,81	63,19	0,62
59183_510_AZ	82,83	17,17	3,03	15,7	22,2	23,2	35,86	0	33,84	31,82	11,62	6,06	16,67	36,87	63,13	8,54
59183__	100	0	4,76	0	28,6	33,3	33,33	0	19,05	38,1	9,52	23,81	9,52	0	100	4,76
59183_AA	15,38	84,62	7,69	30,8	46,2	7,69	7,69	0	0	84,62	15,38	0	0	92,31	7,69	0
59183_AI	54,75	45,25	11	24	43,3	14	7,75	0	0	0,5	0	0,25	99,25	92,75	7,25	1,85
59183_AK	79,82	20,18	18	11,7	19	37,8	13,54	0	0	56,9	20,18	4,43	18,49	98,31	1,69	3,13
59183_AL	44,02	55,98	3,09	5,02	29,3	45,2	17,37	0	0,39	71,43	12,36	0,77	15,06	90,73	9,27	0
59183_AM	90,99	9,01	6,8	23,2	37,5	24,8	7,65	4,5	21	46,4	11,28	1,94	14,91	95,14	4,86	33,59
59183_AN	98,14	1,86	4,43	18,4	28,3	37,9	11	0,1	2,71	14,29	66,57	7,57	8,71	97	3	32,5
59183_AO	76,02	23,98	15	12,5	29,7	28,6	14,17	0	6,27	4,36	0	70,3	19,07	81,74	18,26	21,28
59183_AP	70,68	29,32	26,2	27,6	26,4	10,6	9,28	1,7	68,78	14,35	10,76	0,21	4,22	96,62	3,38	24,44
59183_AR	47,37	52,63	21,1	33,3	25	15,4	5,26	0	18,42	32,02	4,82	8,33	36,4	97,81	2,19	13,79
59183_AV	61,6	38,4	2,34	11,3	25,7	37,8	22,81	0	1,75	0,78	95,91	1,36	0,19	85,58	14,42	0
59183_AW	22,71	77,29	4,07	48,1	31,7	10,7	5,42	0	0	0	56,44	43,56	0	94,58	5,42	0
59183_AZ	65,14	34,86	9,17	17,9	16,1	26,8	30,05	0	47,48	19,72	6,65	19,5	6,65	55,28	44,72	6,98
59183_BC	83,64	16,36	6,95	23,7	15,1	19,4	34,76	1,4	58,69	22,7	3,68	9,2	4,29	48,88	51,12	8,28
59183_BD	73,8	26,2	7,38	18,3	21	21	32,29	0,2	56,83	23,43	0,92	9,23	9,41	56,27	43,73	7,95
59183_BE	69,23	30,77	8,7	17,4	20,7	21,1	32,11	0	45,82	17,73	5,02	13,71	17,73	55,85	44,15	5,17
59183_BH	81,75	18,25	8,03	19,7	20,4	17,5	34,31	0	60,58	19,71	8,76	5,11	5,84	53,28	46,72	10,95
59183_BI	40,93	59,07	5,53	28,1	33	14,8	18,58	0,4	6,64	58,63	15,49	1,55	17,26	79,42	20,58	3,1
59183_BN	77,13	22,87	13,5	25,6	23,1	9,92	27,82	1,9	62,26	17,63	2,48	9,09	6,61	68,6	31,4	6,3
59183_BO	64,67	35,33	10,2	23,8	23,1	9,47	33,49	1,2	53,58	33,95	0,92	2,08	8,31	64,9	35,1	6,02
59183_BP	56,47	43,53	9,95	24,1	22,1	16,4	27,36	1	54,98	16,92	3,48	13,68	9,95	72,64	27,36	6,67
59183_BR	77,15	22,85	4,98	22,4	19,9	15,6	37,1	0,5	61,54	16,06	3,62	0,9	17,42	50,23	49,77	5,73
59183_BV	21,65	78,35	8,1	17,9	29,1	30	14,87	0	0	0,4	39,84	59,63	0,13	95,88	4,12	0,16
59183_CK	92,99	7,01	2,46	13,6	20,6	24,4	38,83	2,1	13,83	20,83	18,75	11,17	33,33	42,61	57,39	3,49
59183_CM	100	0	1,06	2,9	8,18	43,3	44,59	0	0,26	49,6	24,54	18,73	6,86	28,5	71,5	1,06
59183_CN	60,55	39,45	3,01	11,1	18,8	27,1	39,91	2	14,16	35,62	36,35	8,31	3,56	51,42	48,58	1,82
59183_XA	8,47	91,53	14,5	26,2	25	23	11,29	0	0	22,58	2,02	75	0,4	94,35	5,65	3,23
59183_XB	64,79	35,21	9,47	10,7	55,9	15,7	8,28	0,3	0	86,39	3,85	0	9,47	97,63	2,37	8,05
59183_XC	88,97	11,03	4,78	4,23	23,2	49,6	18,2	5	0	57,9	25,37	11,76	0	98,35	1,65	0
59183_XD	75,29	24,71	10	5,79	24,3	36,3	23,55	0,8	8,49	79,54	5,41	5,79	0	44,02	55,98	4

Sections cadastrales	Logements (%)		Taille du logement (%)						Année de construction (%)					Type de logement (%)		% de logements potentiellement indignes dans le parc privé
	Pas en copropriété	En copropriété	T1	T2	T3	T4	T5 et +	N.R	<1945	1945-1965	1966-1975	1976-1990	>1990	Collectif	Individuel	
59183_380_AD	100	0	0	21,2	12,1	42,4	24,24	0	0	0	0	27,27	72,73	0	100	0
59183_XH	17,86	82,14	19,8	17,4	42,2	12,5	8,12	0,3	7,47	70,29	10,71	0,49	10,71	98,21	1,79	1,97
59183_XI	43,75	56,25	2,63	25,3	46,7	10,5	14,8	0	0,99	74,34	0	18,09	6,58	97,37	2,63	0,52
59183_XM	31,48	68,52	13,7	21	43,3	13,7	8,35	1,3	3,64	68,31	3,43	0,86	22,48	94,86	5,14	3,96
59183_XN	43,43	56,57	6,77	22,5	37,1	26,9	6,77	0,4	20,12	52,99	10,76	5,98	9,76	97,61	2,39	11,23
59183_XT	25,14	74,86	7,75	35,4	30,3	15,5	11,15	1,7	4,35	79,4	0,76	10,02	3,78	96,79	3,21	3,23
59183_XV	74,46	25,54	15,1	36,2	22,8	13,8	12,03	0,8	35,14	32,97	5	9,19	16,89	90,81	9,19	20,92
59183_YB	21,92	78,08	4,93	37,4	40,4	11,3	5,91	0,3	3,69	74,38	0,74	3,69	17,24	98,77	1,23	4,05
Ville de Dunkerque	74,74	25,26	6,18	16,5	24	27,1	26,33	0,8	21,82	31,12	21,18	13,78	11,3	60,73	39,27	6,94

Taille des résidences principales selon l'année de construction en 2009

Quartiers	Année de construction du logement																								
	<1945					1945-1965					1966-1975					1976-1990					>1990				
	% de T1	% de T2	% de T3	% de T4	% de T5 et +	% de T1	% de T2	% de T3	% de T4	% de T5 et +	% de T1	% de T2	% de T3	% de T4	% de T5 et +	% de T1	% de T2	% de T3	% de T4	% de T5 et +	% de T1	% de T2	% de T3	% de T4	% de T5 et +
59183_380_AD	0	0	0	0	0	0	0	0	0	0	0	0	0	0	0	0	0	6,06	12,12	9,09	0	21,21	6,06	30,3	15,15
59183_380_AE	0	4,76	6,35	7,94	6,35	0	4,76	1,59	3,17	4,76	0	0	4,76	0	3,17	0	9,52	3,17	1,59	28,57	0	1,59	1,59	6,35	0
59183_380_AH	0	0	0	0	0	0	0	0	7,14	7,14	0	0	0	14,29	21,43	0	0	0	0	28,57	0	0	0	0	21,43
59183_460_AC	0	0	1,71	1,71	2,73	0,68	1,37	4,78	13,99	14,33	3,41	3,41	2,73	9,22	14,68	0,34	0	0	9,9	13,31	0	0	0	1,02	0,68
59183_460_AD	0	0,84	2,51	4,19	6,42	0,56	0,56	3,07	10,61	12,85	0	0	0	1,4	20,39	0	0,56	0,28	7,26	17,04	0	1,4	1,4	5,87	2,51
59183_460_AE	0,21	1,04	4,37	8,32	5,41	1,46	1,04	10,81	13,93	12,89	4,16	4,57	3,95	3,12	1,66	0	0	0,21	5,82	10,19	0,21	0,21	0,62	3,12	1,46
59183_460_AH	0	0	0	0,97	1,17	0	0,78	0,97	2,14	3,11	0	0	0,19	7,18	5,83	0,19	0,19	1,55	12,04	53,98	0	0	3,88	4,66	1,17
59183_460_AI	0	0,84	5,23	4,22	3,71	0,17	0,84	3,2	3,04	3,71	1,18	3,37	5,06	4,72	6,24	1,35	2,7	2,02	25,97	14,67	0	1,01	2,19	2,7	1,85
59183_460_AK	0,14	1,64	5,87	6,68	6,41	0	0,27	1,23	4,64	5,87	0	6,14	12,01	18,69	9,14	0	0,14	0,82	4,91	13,37	0	0,14	0	1,09	0,27
59183_460_AL	0	0	0	0	0	0	0	0	1,28	1,93	0	0	0,43	12,63	53,1	0	0	0,43	2,14	11,35	0	0,43	1,28	7,71	7,28
59183_460_AM	0,46	0	1,83	1,38	3,67	0	0	0,46	13,3	13,76	0	0,46	0	0,92	1,83	0	0	0	0	3,21	0	0	7,34	32,11	18,81
59183_460_AN	0,81	2,95	6,08	13,51	15,03	1,43	1,34	8,14	23,52	13,6	0,45	0,27	1,34	3,22	3,22	0	0,09	0,36	1,07	0,45	0	0,63	0,98	0,36	0,98
59183_460_AO	0,2	0,2	0,2	0,2	0,59	0	0	0	0	0,1	0,78	13,39	34,9	30,89	6,06	0	0	0	0,98	1,17	0	0,39	2,25	4,79	2,93
59183_460_AP	0	3,9	10,39	11,69	11,69	0	0	3,9	2,6	2,6	0	0	1,3	3,9	0	0	1,3	1,3	38,96	2,6	0	0	0	2,6	1,3
59183_460_AS	0	0	6,06	3,03	0	0	0	3,03	3,03	9,09	0	0	3,03	0	9,09	0	0	0	0	0	0	15,15	27,27	18,18	3,03
59183_510_AA	1,4	1,12	2,23	5,03	12,01	0,56	2,23	3,63	11,45	11,73	0	1,12	0	5,87	11,17	0	0,28	1,4	5,31	8,38	0	1,4	1,4	2,23	10,06
59183_510_AB	1,42	5,24	4,96	14,02	22,66	0,14	1,27	0,99	4,53	6,52	0	0,14	0,85	0	0,99	2,12	9,63	0,42	1,84	5,52	1,56	2,83	3,26	3,68	5,1
59183_510_AC	0,44	2,07	4,14	5,32	6,94	0,44	3,55	11,52	11,37	7,39	0,44	1,03	1,33	1,18	1,48	1,33	11,96	2,07	2,22	7,68	1,62	2,95	2,51	2,66	5,47
59183_510_AD	0	4,35	4,35	9,78	11,96	0	1,36	2,72	7,34	13,32	0	1,63	4,89	7,34	7,61	1,09	3,53	6,79	4,08	2,99	0,27	0,27	0,82	0,82	1,9
59183_510_AE	0	0	0	11,76	29,41	0	0	17,65	5,88	5,88	0	0	0	0	5,88	0	0	0	5,88	5,88	0	0	0	0	11,76
59183_510_AH	0	10,64	12,77	10,64	23,4	0	0	6,38	0	8,51	0	0	0	6,38	6,38	0	0	2,13	4,26	0	0	2,13	2,13	2,13	2,13
59183_510_AI	0	0	7,69	0	23,08	0	0	0	7,69	15,38	0	0	0	0	15,38	0	0	0	0	23,08	0	0	0	0	7,69
59183_510_AK	0,58	1,39	1,74	2,09	1,97	0,23	1,05	3,72	7,08	6,39	0,12	4,99	6,74	19,74	24,39	0,12	1,39	1,05	5,69	3,72	0	0,35	1,74	1,28	2,21
59183_510_AL	0,48	2,87	2,15	8,37	7,42	0,72	0,72	3,11	5,98	8,85	0	0,72	1,67	5,26	9,81	0,48	2,63	2,39	6,46	8,85	6,22	0,72	1,67	6,46	5,5
59183_510_AM	0,48	0,96	3,37	3,85	3,37	0	0,48	38,94	18,75	17,31	0	0	0,48	0,96	6,73	0	0,48	0,48	0,96	0,96	0	0	0	0,48	0
59183_510_AN	0,24	1,93	3,37	7,47	6,99	0,72	1,69	5,06	7,23	6,75	0,24	2,65	16,39	24,58	6,51	0,24	0,24	1,45	1,69	1,2	0	1,69	0	0,96	0,72
59183_510_AO	1,62	4,85	14,89	22,01	18,77	0,97	3,24	3,88	2,91	4,85	0	0	0,65	1,62	0,65	0,32	1,62	6,47	6,47	1,29	0,32	0,32	0	1,29	0,65
59183_510_AP	3,41	10,24	12,29	15,02	17,41	0,34	2,05	4,78	5,46	8,19	0,34	1,71	3,41	1,37	1,37	0	0	1,02	0,68	1,71	0,68	3,07	0,68	2,73	2,05
59183_510_AR	1,58	11,39	6,33	17,72	27,22	0,63	3,48	3,16	5,38	4,75	0	0,63	1,27	0,63	1,9	0,32	1,27	0	0	1,58	0,95	2,85	3,48	1,58	1,9
59183_510_AS	2,15	11,31	11,85	19,21	24,42	0,72	3,23	2,69	4,49	6,46	0	1,08	0,36	1,62	0,72	1,08	1,08	0,54	0,72	0,9	0	0,54	0,18	1,44	0,54
59183_510_AT	2,86	3,81	6,67	6,67	8,57	1,43	4,29	7,14	12,86	19,52	0	0	0	3,81	2,38	0	0,95	3,33	4,29	8,1	0,48	0,48	0,48	0,95	0,95
59183_510_AV	2,64	9,06	10,94	7,55	13,58	0	3,77	10,19	13,58	8,3	0	0	0,38	1,13	1,51	2,64	2,64	0,75	1,51	1,13	0,38	4,15	1,89	0,38	1,51

Quartiers	Année de construction du logement																								
	<1945					1945-1965					1966-1975					1976-1990					>1990				
	% de T1	% de T2	% de T3	% de T4	% de T5 et +	% de T1	% de T2	% de T3	% de T4	% de T5 et +	% de T1	% de T2	% de T3	% de T4	% de T5 et +	% de T1	% de T2	% de T3	% de T4	% de T5 et +	% de T1	% de T2	% de T3	% de T4	% de T5 et +
59183_380_AD	0	0	0	0	0	0	0	0	0	0	0	0	0	0	0	0	0	6,06	12,12	9,09	0	21,21	6,06	30,3	15,15
59183_380_AE	0	4,76	6,35	7,94	6,35	0	4,76	1,59	3,17	4,76	0	0	4,76	0	3,17	0	9,52	3,17	1,59	28,57	0	1,59	1,59	6,35	0
59183_510_AW	2,5	20	5	7,5	40	0	7,5	7,5	0	10	0	0	0	0	0	0	0	0	0	0	0	0	0	0	0
59183_510_AX	0	0,44	0,89	5,32	7,76	0,44	4,21	16,85	13,97	10,86	0	3,99	0,67	11,09	7,1	0	0,22	0,22	0,67	0,89	0	6,65	3,77	2,22	1,77
59183_510_AY	0	2,45	1,84	3,68	6,75	3,07	4,29	9,2	11,04	32,52	0,61	0,61	2,45	0,61	1,84	0	0	3,07	3,07	0	0	3,68	6,13	0	0,61
59183_510_AZ	2,02	6,57	3,54	7,58	14,14	1,01	3,54	6,06	7,07	14,14	0	2,02	4,04	4,04	1,52	0	0,51	0	1,52	4,04	0	3,03	8,59	3,03	2,02
59183__	4,76	0	9,52	0	4,76	0	0	4,76	23,81	9,52	0	0	4,76	0	4,76	0	0	4,76	4,76	14,29	0	0	4,76	4,76	0
59183_AA	0	0	0	0	0	7,69	30,77	46,15	0	0	0	0	0	7,69	7,69	0	0	0	0	0	0	0	0	0	0
59183_AI	0	0	0	0	0	0	0	0	0,25	0,25	0	0	0	0	0	0	0	0,25	0	0	11	24	43	13,75	7,5
59183_AK	0	0	0	0	0	0,26	8,85	11,46	25,52	10,81	2,86	0,52	3,26	11,59	1,95	0,78	0,52	1,69	0,65	0,78	14,06	1,82	2,6	0	0
59183_AL	0	0	0	0,39	0	1,54	3,47	20,46	34,36	11,58	0	0	6,95	4,63	0,77	0	0	0	0,77	0	1,54	1,54	1,93	5,02	5,02
59183_AM	5,06	8,62	3,95	1,36	2,01	0,58	6,22	20,35	15,1	4,15	0,19	1,43	5,12	3,82	0,71	0,13	0,78	0,71	0,26	0,06	0,71	5,06	5,77	2,98	0,39
59183_AN	1,14	0,71	0,29	0,14	0,43	0,29	1,57	4,71	5,14	2,57	2,43	12,71	18	27,29	6,14	0,57	1,43	3,14	2,43	0	0	2	2	2,86	1,86
59183_AO	0,54	2,45	1,63	1,09	0,54	3,81	0,27	0	0,27	0	0	0	0	0	0	7,63	6,81	16,35	25,89	13,62	3	3	11,72	1,36	0
59183_AP	21,52	21,73	15,61	4,85	5,06	2,11	3,16	5,27	1,9	1,9	0,63	0,63	3,8	3,38	2,32	0,21	0	0	0	0	1,69	1,27	1,27	0	0
59183_AR	3,07	7,02	5,7	2,19	0,44	2,63	10,09	10,53	6,58	2,19	2,63	0,44	0	1,75	0	0,44	7,02	0,44	0,44	0	12,28	8,77	8,33	4,39	2,63
59183_AV	0	0	0	0,78	0,97	0	0	0,19	0,19	0,39	2,34	11,31	25,54	36,65	20,08	0	0	0	0	1,36	0	0	0	0,19	0
59183_AW	0	0	0	0	0	0	0	0	0	0	3,39	31,69	17,29	4,07	0	0,68	16,44	14,41	6,61	5,42	0	0	0	0	0
59183_AZ	4,36	8,94	4,59	10,78	18,81	0,92	3,67	4,13	4,82	6,19	1,61	0,46	1,61	1,61	1,38	1,83	3,21	4,13	7,34	2,98	0,46	1,61	1,61	2,29	0,69
59183_BC	3,07	9,82	7,98	11,45	26,38	2,25	6,95	3,89	4,29	5,32	0,2	0,41	0,2	0,61	2,25	1,23	3,89	2,45	1,43	0,2	0,2	1,43	0,61	1,43	0,61
59183_BD	3,14	10,33	10,15	11,25	21,96	1,29	4,06	5,35	5,17	7,56	0,18	0,18	0	0,37	0,18	0,92	2,4	2,21	1,85	1,85	1,85	1,29	3,32	2,4	0,55
59183_BE	1,67	6,35	8,36	9,03	20,4	3,34	2,34	2,68	3,01	6,35	1,67	0	1,34	1,67	0,33	0,67	3,68	3,34	3,68	2,34	1,34	5,02	5,02	3,68	2,68
59183_BH	6,57	13,87	6,57	9,49	24,09	0,73	1,46	5,11	5,84	6,57	0,73	2,92	3,65	0	1,46	0	0	2,19	0,73	2,19	0	1,46	2,92	1,46	0
59183_BI	0,22	1,99	0,88	0,66	2,88	2,43	18,36	16,15	9,29	12,39	1,11	2,88	8,19	2,21	1,11	0,22	0,44	0	0,44	0,44	1,55	4,2	7,52	2,21	1,77
59183_BN	8,82	13,77	12,12	5,79	21,76	2,48	3,86	5,51	2,75	3,03	0,55	0,83	0	0,28	0,83	0,83	4,96	1,93	0	1,38	0,55	1,1	3,58	1,1	0,28
59183_BO	7,16	10,39	6,93	5,31	23,79	2,54	11,55	11,09	2,31	6,47	0	0,23	0	0	0,69	0	0,23	1,62	0	0,23	0,46	1,39	3,23	1,39	1,85
59183_BP	5,97	12,69	10,45	6,97	18,91	2,24	3,98	3,98	3,98	2,74	0	1	0,25	0,25	1,99	1,24	3,48	3,48	3,23	2,24	0,5	2,74	3,98	1,74	1
59183_BR	3,17	10,63	9,05	9,5	29,19	0	3,17	3,85	3,85	5,2	0,23	0,23	1,36	0,45	1,36	0,23	0,23	0,23	0,23	0	1,36	7,69	5,43	1,58	1,36
59183_BV	0	0	0	0	0	0,13	0	0	0,27	0	0,4	6,91	9,83	12,62	10,09	7,57	11,02	19,26	17	4,78	0	0	0	0,13	0
59183_CK	0,76	3,03	2,08	1,89	6,06	0,76	3,03	2,65	5,68	8,71	0,19	1,33	5,49	5,49	6,25	0	0,57	1,14	3,22	6,25	0,76	4,36	8,52	8,14	11,55
59183_CM	0	0	0,26	0	0	0,26	0,26	1,58	29,82	17,68	0,79	2,37	4,75	5,54	11,08	0	0,26	1,06	5,28	12,14	0	0	0,53	2,64	3,69
59183_CN	1,19	2,65	1,83	2,19	6,3	0,73	2,37	4,75	11,78	15,98	0,27	3,74	8,31	10,23	13,79	0,55	1	1,55	2,19	3,01	0,18	0,91	1,37	0,73	0,37
59183_XA	0	0	0	0	0	6,85	8,47	4,44	0,81	2,02	0	0	0	1,61	0,4	7,66	17,74	20,56	20,56	8,47	0	0	0	0	0,4
59183_XB	0	0	0	0	0	8,28	8,88	49,7	13,02	6,51	1,18	0	0	2,07	0,59	0	0	0	0	0	0	1,78	5,92	0,59	1,18
59183_XC	0	0	0	0	0	0	0	13,42	30,33	14,15	4,04	3,68	3,31	11,95	2,39	0,55	0,55	4,41	4,96	1,29	0	0	0	0	0

Quartiers	Année de construction du logement																								
	<1945					1945-1965					1966-1975					1976-1990					>1990				
	% de T1	% de T2	% de T3	% de T4	% de T5 et +	% de T1	% de T2	% de T3	% de T4	% de T5 et +	% de T1	% de T2	% de T3	% de T4	% de T5 et +	% de T1	% de T2	% de T3	% de T4	% de T5 et +	% de T1	% de T2	% de T3	% de T4	% de T5 et +
59183_380_AD	0	0	0	0	0	0	0	0	0	0	0	0	0	0	0	0	0	6,06	12,12	9,09	0	21,21	6,06	30,3	15,15
59183_380_AE	0	4,76	6,35	7,94	6,35	0	4,76	1,59	3,17	4,76	0	0	4,76	0	3,17	0	9,52	3,17	1,59	28,57	0	1,59	1,59	6,35	0
59183_XD	0,77	3,09	2,32	1,54	0,77	0,39	1,54	20,85	34,75	22,01	4,25	0,39	0,77	0	0	4,63	0,77	0	0	0,39	0	0	0	0	0
59183_XH	4,38	1,62	1,46	0	0	5,52	12,01	37,34	10,06	5,36	1,3	2,44	2,44	2,27	2,27	0	0	0,16	0	0,32	8,6	0,97	0,81	0,16	0,16
59183_XI	0,33	0	0,33	0	0,33	0,33	22,7	42,43	3,29	5,59	0	0	0	0	0	1,97	2,3	2,63	4,61	6,58	0	0,33	1,32	2,63	2,3
59183_XM	1,07	1,07	0,86	0,43	0,21	5,57	14,13	34,69	7,71	6,21	1,5	1,07	0,86	0	0	0	0,21	0,43	0,21	0	4,71	4,28	6,21	5,35	1,93
59183_XN	4,98	7,77	4,98	1,79	0,6	1,2	7,97	21,31	18,13	4,38	0	0,8	3,98	4,98	1	0,2	2,19	2,39	1	0,2	0,4	3,59	4,18	1	0,6
59183_XT	0,76	2,65	0,19	0,19	0,57	5,1	28,73	25,52	12,1	7,94	0	0	0,19	0,19	0,38	0	1,7	3,59	2,46	2,27	1,13	1,32	0,76	0,57	0
59183_XV	8,65	11,89	6,89	3,51	4,19	2,43	14,46	9,05	3,65	3,38	0	0,95	1,49	1,35	1,22	0,14	2,43	1,76	2,3	2,57	3,65	6,22	3,51	2,97	0,54
59183_YB	0,25	0,74	1,48	0,25	0,99	4,43	27,83	31,03	8,37	2,71	0	0	0,49	0,25	0	0,25	0,49	0,49	1,48	0,99	0	8,37	6,65	0,99	1,23
Ville de Dunkerque	1,97	4,07	3,82	4,63	7,33	1,23	4,62	9,19	8,98	7,09	0,74	2,97	5,16	6,92	5,39	0,79	2,28	2,41	3,82	4,47	1,39	2,3	3,15	2,53	1,93

VII) ANNEXES II: DONNÉES FILOCOM 2009 SUR LES AUTRES COMMUNES DE LA CUD, HAZEBROUCK ET BAILLEUL

1) Les quartiers

Les logements en 2009

Nom de commune	Quartier	Logements vacants	Résidences principales	Résidences secondaires	Total logements
ARMBOUTS-CAPPEL	Reste Ambouts-cappel	[11-20[415]0-11[430
	Ville]0-11[505]0-11[512
BOURBOURG	Centre ville	100	768	19	887
	Château	[20-30[712]0-11[742
	Gare	[20-30[397]0-11[422
	Reste Bourbourg]0-11[123]0-11[138
	Rue verte	[20-30[687]0-11[715
BRAY-DUNES	Plage	122	958	1643	2723
	Reste Bray-dunes]0-11[19]0-11[23
	Village	62	1158	29	1249
CAPPELLE-LA-GRANDE	CIL	[11-20[441]0-11[461
	Centre	[11-20[644]0-11[663
	Cheminots]0-11[277]0-11[286
	GMF	[11-20[602]0-11[621
	Hooghe porte	[11-20[533]0-11[546
	Reste Cappel-le-la-grande]0-11[12]0-11[14
	Sept planètes]0-11[118]0-11[122
COUDEKERQUE	kroem enouck	[11-20[432]0-11[454
	Reste Coudekerque]0-11[25]0-11[28
COUDEKERQUE-BRANCHE	Village	[11-20[399]0-11[420
	Centre ville	126	2784	14	2924
	Grand steendam	[20-30[1160]0-11[1192
	Petit steendam	[40-50[1969]0-11[2025
	Reste Coudekerque-branche	0]0-11[0]0-11[
	Sainte Germaine	115	2157	19	2291
FORT-MARDYCK	Vieux coudekerque	117	1180	11	1308
	Ville	46	1408	20	1474
GRAND-FORT-PHILIPPE	Centre	92	1227	37	1356

Nom de commune	Quartier	Logements vacants	Résidences principales	Résidences secondaires	Total logements
	Stade	[40-50[1030]0-11[1081
GRANDE-SYNTHE	Albeck	[60-70[1871]0-11[1940
	Basroch	[30-40[558]0-11[598
	Centre ville	[150-160[1037]0-11[1200
	Courghain	[100-110[1065]0-11[1178
	Moulin	[50-60[1223]0-11[1281
	Reste Grande-synthe	21	115	0	136
	Saint jacques	[20-30[1588]0-11[1617
GRAVELINES	Centre	93	680	32	805
	Gare semeuse]0-11[64]0-11[75
	Les huttes	109	1410	11	1530
	Petit Fort Philippe	167	2002	60	2229
	Pont de pierre	[20-30[412]0-11[446
LEFFRINCKOUCKE	Centre	[20-30[751]0-11[785
	Plage	16	458	30	504
	Quartier des dunes]0-11[438]0-11[443
	Village	[11-20[185]0-11[200
LOON-PLAGE	Reste Loon-plage]0-11[70]0-11[80
	Ville récente	71	2187	20	2278
SAINT-POL-SUR-MER	59540_AL	[30-40[730]0-11[765
	Cheminots-Saint gobain-Samaritaine	38	842	0	880
	Egalité-Bazennes	35	937	0	972
	Est	153	1092	11	1256
	Guynemer-Jean bart	[100-110[1125]0-11[1236
	Jardins	[160-170[1149]0-11[1319
	Liberté-Bayard	[40-50[1189]0-11[1237
	Saint-benoît	110	1553	11	1674
TÉTEGHEM	Centre ville côté Coudekerque]0-11[212]0-11[215
	Centre ville côté Leffrinckoucke	[20-30[1066]0-11[1095
	Chapeau rouge]0-11[358]0-11[363
	Degroote	[20-30[618]0-11[650
	Reste Teteghem	15	376	11	402
ZUYDCOOTE	Plage]0-11[248	[40-50[307
	Reste Zuydcoote	[11-20[59]0-11[72
	Village	[11-20[301]0-11[326

Nom de commune	Quartier	Logements vacants	Résidences principales	Résidences secondaires	Total logements
BAILLEUL	Centre 1	156	1147	11	1314
	Centre 2	235	2498	26	2759
	Monts de Flandre	[20-30[378]0-11[409
	Ouest	[20-30[728]0-11[754
	Ravensberg-Monts de Lille	[11-20[474]0-11[499
	Reste Bailleul]0-11[62]0-11[71
	Sud]0-11[211]0-11[224
	Zone activité	[11-20[194]0-11[209
HAZEBROUCK	Centre ville	257	2147	45	2449
	Chappelle Vandamme	91	1752	17	1860
	Notre dame-Hoflandt	[30-40[964]0-11[1010
	Nouveau monde	71	2035	21	2127
	Reste Hazebrouck	[11-20[238]0-11[262
	Tissages	99	1703	25	1827

Nb: Pour des raisons de secret fiscal, les données inférieures à 11 unités statistiques ont été masquées et remplacées par l'intervalle]0-11[. Sachant qu'il y a fourniture du total et lorsque sur une même ligne une seule valeur est masquée par l'intervalle]0-11[, une deuxième valeur est nécessairement masquée afin d'éviter la reconstitution du secret par soustraction. Cette deuxième valeur masquée est remplacée par l'intervalle qui l'encadre.

Les résidences principales en 2009

unités statistiques ont été masquées et remplacées par l'intervalle]0-11[.

Sachant qu'il y a fourniture du total et lorsque sur une même ligne une seule valeur est masquée par l'intervalle]0-11[, une deuxième valeur est nécessairement masquée afin d'éviter la reconstitution du secret par soustraction. Cette deuxième valeur masquée est remplacée par l'intervalle qui l'encadre.

Nom de commune	Quartier	Autre	Locataire HLM	Locataire privé	propriétaire occupant	Total Résidences principales
ARMBOUTS-CAPPEL	Reste Ambouts-cappel]0-11[52	[11-20[336	415
	Ville]0-11[63	[11-20[420	505
BOURBOURG	Centre ville]0-11[[30-40[446	275	768
	Château]0-11[90	[80-90[530	712
	Gare]0-11[[80-90[97	210	397
	Reste Bourbourg]0-11[[11-20[17	85	123
	Rue verte	11	225	90	361	687
	Plage	27	39	206	686	958
BRAY-DUNES	Reste Bray-dunes]0-11[0]0-11[]0-11[19
	Village	14	116	113	915	1158
	CIL]0-11[[11-20[20	397	441
CAPPELLE-LA-GRANDE	Centre]0-11[491	[20-30[124	644
	Cheminots]0-11[112	[20-30[141	277
	GMF]0-11[67	[30-40[501	602
	Hooghe porte]0-11[262	[11-20[255	533
	Reste Cappelle-la-grande]0-11[0]0-11[]0-11[12
	Sept planètes]0-11[0]0-11[109	118
	kroem enouck]0-11[67	[30-40[324	432
	Reste Coudekerque]0-11[0]0-11[20	25
COUDEKERQUE	Village	13	30	36	320	399
	Centre ville	23	1203	304	1254	2784
COUDEKERQUE-BRANCHE	Grand steendam]0-11[431	[30-40[687	1160
	Petit steendam	15	661	143	1150	1969
	Reste Coudekerque-branche]0-11[0	0]0-11[]0-11[
	Sainte Germaine	20	177	371	1589	2157

Nom de commune	Quartier	Autre	Locataire HLM	Locataire privé	propriétaire occupant	Total Résidences principales
	Vieux coudekerque	29	343	271	537	1180
FORT-MARDYCK	Ville	14	260	94	1040	1408
GRAND-FORT-PHILIPPE	Centre	25	261	217	724	1227
	Stade]0-11[358	[120-130[539	1030
GRANDE-SYNTHE	Albeck]0-11[1445	[20-30[388	1871
	Basroch]0-11[282	[20-30[245	558
	Centre ville	14	914	29	80	1037
	Courghain]0-11[442	[60-70[553	1065
	Moulin	14	908	46	255	1223
	Reste Grande-synthe]0-11[29	[11-20[65	115
	Saint jacques	20	459	69	1040	1588
		Centre	14	196	194	276
GRAVELINES	Gare semeuse]0-11[]0-11[19	34	64
	Les huttes	13	518	181	698	1410
	Petit Fort Philippe	19	663	556	764	2002
	Pont de pierre	16	154	70	172	412
		Centre	11	287	68	385
LEFFRINCKOUCKE	Plage]0-11[]0-11[60	396	458
	Quartier des dunes]0-11[150	[11-20[274	438
	Village]0-11[[11-20[32	135	185
		Reste Loon-plage	22]0-11[]0-11[38
LOON-PLAGE	Ville récente	48	595	275	1269	2187
SAINT-POL-SUR-MER	59540 AL]0-11[487	[40-50[195	730
	Cheminots-Saint gobain-Samaritaine]0-11[507	[20-30[306	842
	Egalité-Bazennes]0-11[390	[30-40[504	937
	Est	22	274	264	532	1092
	Guynemer-Jean bart]0-11[939	[30-40[141	1125
	Jardins]0-11[415	[170-180[551	1149
	Liberté-Bayard]0-11[705	[60-70[406	1189
	Saint-benoît]0-11[[160-170[240	1142	1553
TÉTEGHEM	Centre ville côté Coudekerque	0	25	11	176	212
	Centre ville côté Leffrinckoucke]0-11[[70-80[88	901	1066
	Chapeau rouge]0-11[]0-11[12	343	358
	Degroote	0	425	14	179	618
	Reste Teteghem]0-11[]0-11[51	314	376
ZUYDCOOTE	Plage]0-11[18	[11-20[216	248
	Reste Zuydcoote	0	17	28	14	59
	Village	18	75	22	186	301

Nom de commune	Quartier	Autre	Locataire HLM	Locataire privé	propriétaire occupant	Total Résidences principales
BAILLEUL	Centre 1	19	178	332	618	1147
	Centre 2	18	437	733	1310	2498
	Monts de Flandre	15	151	27	185	378
	Ouest]0-11[247	[50-60[419	728
	Ravensberg-Monts de Lille]0-11[]0-11[61	403	474
	Reste Bailleul]0-11[]0-11[]0-11[47	62
	Sud]0-11[]0-11[22	180	211
	Zone activité]0-11[54	[40-50[97	194
HAZEBROUCK	Centre ville	32	235	1051	829	2147
	Chappelle Vandamme	36	330	325	1061	1752
	Notre dame-Hoflandt]0-11[[80-90[195	671	964
	Nouveau monde	36	544	247	1208	2035
	Reste Hazebrouck]0-11[]0-11[39	193	238
	Tissages	85	219	393	1006	1703

Les résidences principales en 2009

Nom de commune	Quartier	Logements		Taille du logement					Année de construction					Type de logement		
		Pas en copropriété	En copropriété	T1	T2	T3	T4	T5 et +	N.R	<1945	1945-1965	1966-1975	1976-1990	>1990	Collectif	Individuel
ARMBOUTS-CAPPEL	Reste Ambouts-cappel	415	0	0	30	64	107	214	0	110	72	61	63	109]0-11[410
	Ville	505	0	0]0-11[13	136	353	0	27	26	11	369	72	0	505
BOURBOURG	Centre ville	768	0	54	140	233	169	172	27	490	69	19	73	90	308	460
	Château	686	26]0-11[21	65	192	425	0	175	115	320	71	31	21	691
	Gare	390]0-11[]0-11[25	98	150	119]0-11[142	126	14	43	70	84	313
	Reste Bourbourg	123	0]0-11[12	34	37	38	0	80	16	16]0-11[]0-11[0	123
	Rue verte	681]0-11[14	70	93	245	265]0-11[175	65	183	152	110	25	662
BRAY-DUNES	Plage	668	290	28	168	243	216	303]0-11[92	317	149	143	250	395	563
	Reste Bray-dunes	19	0]0-11[]0-11[]0-11[]0-11[]0-11[0	12]0-11[]0-11[]0-11[]0-11[0	19
	Village	1158	0	14	76	153	357	558	0	252	288	308	167	143	31	1127
CAPPELLE-LA-GRANDE	CIL	441	0]0-11[12	49	173	197]0-11[83	275	22	46]0-11[]0-11[435
	Centre	503	141]0-11[138	184	193	127	94]0-11[35	207	183	124	388	256
	Cheminots	277	0	0]0-11[45	103	124	18]0-11[125	31]0-11[84	45	232
	GMF	602	0]0-11[17	38	198	346	0	101	43	429	17	12	53	549
	Hooghe porte	533	0	20	49	119	120	225]0-11[]0-11[]0-11[41	474]0-11[260	273
	Reste Cappelle-la-grande	12	0	0	0]0-11[]0-11[]0-11[0]0-11[]0-11[0	0	0	0	12
	Sept planètes	118	0	0]0-11[]0-11[58	53	0]0-11[]0-11[]0-11[]0-11[103	0	118
	kroem enouck	429]0-11[]0-11[]0-11[39	141	243	0	61	91	182	87	11	64	368
COUDEKERQUE	Reste Coudekerque	25	0	0	0]0-11[]0-11[14	0]0-11[11]0-11[]0-11[]0-11[0	25
	Village	399	0]0-11[14	34	91	259	0	56	30	55	103	155]0-11[397
COUDEKERQUE-BRANCHE	Centre ville	2630	154	107	284	485	907	1001]0-11[509	427	691	731	421	881	1903
	Grand steendam	1160	0	61	70	151	461	417	0	13]0-11[482	465	191	317	843
	Petit steendam	1954	15	13	96	326	755	779]0-11[215	1244	365	123	20	596	1373
	Reste Coudekerque-branche]0-11[0	0	0	0]0-11[]0-11[0]0-11[]0-11[]0-11[]0-11[0	0]0-11[
	Sainte Germaine	2098	59	39	176	259	858	825]0-11[876	946	109	88	131	401	1756
FORT-MARDYCK	Vieux coudekerque	1146	34	48	219	301	319	293]0-11[498	267	52	307	50	541	639
	Ville	1381	27	11	115	282	547	453	0	275	407	324	249	153	168	1240

Nom de commune	Quartier	Logements		Taille du logement					Année de construction					Type de logement		
		Pas en copropriété	En copropriété	T1	T2	T3	T4	T5 et +	N.R.	<1945	1945-1965	1966-1975	1976-1990	>1990	Collectif	Individuel
GRAND-FORT-PHILIPPE	Centre	1188	39	53	140	286	416	332]0-11[474	465	107	51	128	97	1130
	Stade	1026]0-11[13	74	125	355	463	0	70	89	336	440	95	192	838
GRANDE-SYNTHE	Albeck	1814	57	20	164	476	720	491	0]0-11[]0-11[1481	142	235	1202	669
	Basroch	558	0]0-11[48	88	199	222	0]0-11[]0-11[]0-11[400	145	119	439
	Centre ville	787	250	57	108	413	352	107	55	0	565	358]0-11[57	1037	0
	Courghain	806	259	76	75	110	321	483	0]0-11[16]0-11[1011	26	464	601
	Moulin	1093	130	54	111	285	344	429	15	29	40	53	993	93	594	629
	Reste Grande-synthe	115	0]0-11[20	19	41	33	0	23	64]0-11[15]0-11[]0-11[112
	Saint jacques	1588	0]0-11[21	62	768	736	0]0-11[1071	388	61	67	41	1547
	Centre	558	122	33	106	175	180	186]0-11[208	143	56	117	155	317	363
GRAVELINES	Gare semeuse	64	0]0-11[]0-11[19	20	19	0	49]0-11[0]0-11[11	16	48
	Les huttes	1384	26	70	140	164	442	594	0	287	159	345	491	128	271	1139
	Petit Fort Philippe	1900	102	80	260	315	667	680]0-11[231	398	151	1025	189	442	1560
	Pont de pierre	412	0]0-11[13	25	188	184	0	38]0-11[15	196	157]0-11[405
	Centre	701	50	44	92	113	226	276	0	120	128	282	132	89	122	629
LEFFRINCKOUCKE	Plage	392	66]0-11[35	41	155	223	14]0-11[164	116	114	46	84	374
	Quartier des dunes	438	0]0-11[]0-11[29	196	211	0	40]0-11[288]0-11[105	0	438
	Village	185	0	15	17	22	64	67	0	30	11	30	46	68	25	160
	Reste Loon-plage	70	0	0]0-11[17	11	35	0	41	14]0-11[]0-11[]0-11[]0-11[69
LOON-PLAGE	Ville récente	2181]0-11[13	145	310	809	910]0-11[251	299	365	749	516	155	2032
	59540 AL	653	77	39	90	185	255	161	0	25	239	364	91	11	481	249
SAINT-POL-SUR-MER	Cheminsots-Saint gobain-Samaritaine	842	0	0	28	138	435	241	0	92	107	305	234	104	203	639
	Egalité-Bazennes	746	191	28	38	162	276	433	0	46	241	114	531]0-11[360	577
	Est	1030	62	61	154	191	311	375	0	410	196	291	80	115	412	680
	Guynemer-Jean bart	1043	82]0-11[176	448	389	109	0	135	157	806	12	15	916	209
	Jardins	1032	117	40	127	290	384	308]0-11[416	58	26	523	119	596	553
	Liberté-Bayard	1056	133	24	118	307	496	244	0	26	628	188	315	32	637	552
	Saint-benoît	1501	52	75	114	186	494	684]0-11[521	396	459	93	81	260	1293
TÉTEGHEM	Centre ville côté Coudekerque	212	0	0]0-11[15	70	119	0]0-11[]0-11[]0-11[]0-11[199	0	212
	Centre ville côté Leffrinckoucke	1052	14	15	39	101	372	539	0	82	88	83	651	162	21	1045
	Chapeau rouge	358	0]0-11[]0-11[21	96	233	0]0-11[]0-11[155	83	114	0	358
	Degrootte	618	0	25	77	202	146	168	0	13	13	27	424	141	405	213
	Reste Teteghem	376	0	13	20	45	92	206	0	69	52	72	88	95	11	365
ZUYDCOOTE	Plage	242]0-11[]0-11[17	27	87	116	0]0-11[74	34	120	14	25	223
	Reste Zuydcoote	35	24]0-11[0	13	28	17	0	26]0-11[25]0-11[]0-11[]0-11[49
	Village	288	13	0	22	56	75	148	0	19	70	23	62	127	25	276

Nom de commune	Quartier	Logements		Taille du logement					Année de construction					Type de logement		
		Pas en copropriété	En copropriété	T1	T2	T3	T4	T5 et +	N.R	<1945	1945-1965	1966-1975	1976-1990	>1990	Collectif	Individuel
BAILLEUL	Centre 1	1014	133	29	137	286	327	368	17	471	189	44	103	323	324	823
	Centre 2	2098	400	48	446	367	801	836]0-11[570	380	469	482	590	678	1820
	Monts de Flandre	378	0]0-11[29	47	150	147	0	138	69	77	73	21	53	325
	Ouest	666	62]0-11[44	138	265	271	0	164	63	26	309	166	64	664
	Ravensberg-Monts de Lille	474	0]0-11[18	68	153	229	0	200	16	35	103	120	11	463
	Reste Bailleul	62	0	0]0-11[14	11	32	0	50]0-11[]0-11[]0-11[]0-11[0	62
	Sud	211	0	0	13	33	73	92]0-11[133]0-11[]0-11[37	35]0-11[209
	Zone activité	192]0-11[]0-11[11	45	75	60	0	68	24	49	20	33	59	135
HAZEBROUCK	Centre ville	1690	457	207	447	554	478	461	40	941	410	198	285	273	1132	1015
	Chappelle Vandamme	1703	49	23	150	325	605	649	17	626	348	188	305	268	238	1514
	Notre dame-Hoflandt	958]0-11[35	46	129	304	450]0-11[243	245	95	186	191	49	915
	Nouveau monde	1970	65	21	121	236	785	872	15	225	474	423	581	317	405	1630
	Reste Hazebrouck	238	0	11	23	51	70	83]0-11[146	31	12	22	26]0-11[232
	Tissages	1564	139	32	174	319	597	581	15	701	212	265	174	336	278	1425

Nb: Pour des raisons de secret fiscal, les données inférieures à 11 unités statistiques ont été masquées et remplacées par l'intervalle]0-11[.

Les logements en 2009

Nom de commune	Quartier	Mode d'occupation			Statut d'occupation			Population fiscale	
		% Logement vacant	% Résidence principale	% Résidence secondaire	% Autre	% Locataire HLM	% Locataire privé		% propriétaire occupant
ARMBOUTS-CAPPEL	Reste Ambouts-cappel	3,02	96,51	0,47	2,17	12,53	4,34	80,96	1130
	Ville	0,98	98,63	0,39	0,99	12,48	3,37	83,17	1463
BOURBOURG	Centre ville	11,27	86,58	2,14	1,04	5,08	58,07	35,81	1684
	Château	3,23	95,96	0,81	0,42	12,64	12,5	74,44	1785
	Gare	5,69	94,08	0,24	0,76	21,91	24,43	52,9	1013
	Reste Bourbourg	5,8	89,13	5,07	6,5	10,57	13,82	69,11	310,5
	Rue verte	3,08	96,08	0,84	1,6	32,75	13,1	52,55	1869,5
BRAY-DUNES	Plage	4,48	35,18	60,34	2,82	4,07	21,5	71,61	1911
	Reste Bray-dunes	4,35	82,61	13,04	26,32	0	36,84	36,84	41
	Village	4,96	92,71	2,32	1,21	10,02	9,76	79,02	3010,5
CAPPELLE-LA-GRANDE	CIL	3,47	95,66	0,87	1,13	4,31	4,54	90,02	1059,5
	Centre	2,71	97,13	0,15	0,62	76,24	3,88	19,25	1664,5
	Cheminots	2,8	96,85	0,35	1,08	40,43	7,58	50,9	732
	GMF	2,58	96,94	0,48	0,33	11,13	5,32	83,22	1645
	Hooghe porte	2,01	97,62	0,37	0,56	49,16	2,44	47,84	1394,5
	Reste Cappelle-la-grande	14,29	85,71	0	8,33	0	8,33	83,33	36
	Sept planètes	2,46	96,72	0,82	0,85	0	6,78	92,37	375
	kroem enouck	3,96	95,15	0,88	1,39	15,51	8,1	75	1221,5
COUDEKERQUE	Reste Coudekerque	7,14	89,29	3,57	8	0	12	80	71
	Village	3,1	95	1,9	3,26	7,52	9,02	80,2	1163,5
COUDEKERQUE-BRANCHE	Centre ville	4,31	95,21	0,48	0,83	43,21	10,92	45,04	6897
	Grand steendam	2,43	97,32	0,25	0,78	37,16	2,84	59,22	3164,5
	Petit steendam	2,42	97,23	0,35	0,76	33,57	7,26	58,41	4775
	Reste Coudekerque-branche	0	100	0	37,5	0	0	62,5	24
	Sainte Germaine	5,02	94,15	0,83	0,93	8,21	17,2	73,67	5402,5
	Vieux coudekerque	8,94	90,21	0,84	2,46	29,07	22,97	45,51	2908,5
FORT-MARDYCK	Ville	3,12	95,52	1,36	0,99	18,47	6,68	73,86	3639
GRAND-FORT-PHILIPPE	Centre	6,78	90,49	2,73	2,04	21,27	17,69	59,01	2838

Nom de commune	Quartier	Mode d'occupation			Statut d'occupation				Population fiscale
		% Logement vacant	% Résidence principale	% Résidence secondaire	% Autre	% Locataire HLM	% Locataire privé	% propriétaire occupant	
	Stade	4,35	95,28	0,37	0,68	34,76	12,23	52,33	2687,5
GRANDE-SYNTHE	Albeck	3,35	96,44	0,21	0,48	77,23	1,55	20,74	5573,5
	Basroch	5,85	93,31	0,84	1,61	50,54	3,94	43,91	1940,5
	Centre ville	13,08	86,42	0,5	1,35	88,14	2,8	7,71	2570
	Courghain	9,25	90,41	0,34	0,47	41,5	6,1	51,92	2733,5
	Moulin	4,22	95,47	0,31	1,14	74,24	3,76	20,85	3682,5
	Reste Grande-synthe	15,44	84,56	0	2,61	25,22	15,65	56,52	317
	Saint jacques	1,61	98,21	0,19	1,26	28,9	4,35	65,49	4396
GRAVELINES	Centre	11,55	84,47	3,98	2,06	28,82	28,53	40,59	1502
	Gare semeuse	10,67	85,33	4	1,56	15,63	29,69	53,13	165,5
	Les huttes	7,12	92,16	0,72	0,92	36,74	12,84	49,5	3640
	Petit Fort Philippe	7,49	89,82	2,69	0,95	33,12	27,77	38,16	5150,5
	Pont de pierre	6,05	92,38	1,57	3,88	37,38	16,99	41,75	1423
LEFFRINCKOUCKE	Centre	3,31	95,67	1,02	1,46	38,22	9,05	51,26	1831,5
	Plage	3,17	90,87	5,95	0,44	0	13,1	86,46	1047,5
	Quartier des dunes	1,13	98,87	0	0,46	34,25	2,74	62,56	1256,5
	Village	6	92,5	1,5	0,54	9,19	17,3	72,97	569
LOON-PLAGE	Reste Loon-plage	6,25	87,5	6,25	31,43	1,43	12,86	54,29	205
	Ville récente	3,12	96,01	0,88	2,19	27,21	12,57	58,02	6203
SAINT-POL-SUR-MER	59540 AL	4,18	95,42	0,39	0,41	66,71	6,16	26,71	1723
	Cheminots-Saint gobain-Samaritaine	4,32	95,68	0	0,24	60,21	3,21	36,34	2392
	Egalité-Bazennes	3,6	96,4	0	0,85	41,62	3,74	53,79	2470,5
	Est	12,18	86,94	0,88	2,01	25,09	24,18	48,72	2831,5
	Guynemer-Jean bart	8,82	91,02	0,16	0,53	83,47	3,47	12,53	2859
	Jardins	12,13	87,11	0,76	0,44	36,12	15,49	47,95	2913
	Liberté-Bayard	3,72	96,12	0,16	0,84	59,29	5,72	34,15	3053,5
TÉTEGHEM	Saint-benoît	6,57	92,77	0,66	0,64	10,37	15,45	73,54	3778
	Centre ville côté Coudekerque	0,93	98,6	0,47	0	11,79	5,19	83,02	677,5
	Centre ville côté Leffrinckoucke	2,19	97,35	0,46	0,56	6,66	8,26	84,52	2943
	Chapeau rouge	1,38	98,62	0	0,84	0	3,35	95,81	950
	Degroote	4,46	95,08	0,46	0	68,77	2,27	28,96	1586,5
ZUYDCOOTE	Reste Teteghem	3,73	93,53	2,74	1,6	1,33	13,56	83,51	1105
	Plage	3,26	80,78	15,96	0,4	7,26	5,24	87,1	665,5
	Reste Zuydcoote	16,67	81,94	1,39	0	28,81	47,46	23,73	140
	Village	5,52	92,33	2,15	5,98	24,92	7,31	61,79	835,5

Nom de commune	Quartier	Mode d'occupation			Statut d'occupation			Population fiscale	
		% Logement vacant	% Résidence principale	% Résidence secondaire	% Autre	% Locataire HLM	% Locataire privé		% propriétaire occupant
BAILLEUL	Centre 1	11,87	87,29	0,84	1,66	15,52	28,95	53,88	2667
	Centre 2	8,52	90,54	0,94	0,72	17,49	29,34	52,44	5495
	Monts de Flandre	6,85	92,42	0,73	3,97	39,95	7,14	48,94	925,5
	Ouest	2,92	96,55	0,53	0,96	33,93	7,55	57,55	2005,5
	Ravensberg-Monts de Lille	3,81	94,99	1,2	2,11	0	12,87	85,02	1317,5
	Reste Bailleul	12,68	87,32	0	9,68	1,61	12,9	75,81	170
	Sud	4,02	94,2	1,79	4,27	0	10,43	85,31	638,5
	Zone activité	6,7	92,82	0,48	1,03	27,84	21,13	50	471
HAZEBROUCK	Centre ville	10,49	87,67	1,84	1,49	10,95	48,95	38,61	4163
	Chappelle Vandamme	4,89	94,19	0,91	2,05	18,84	18,55	60,56	4322,5
	Notre dame-Hoflandt	3,86	95,45	0,69	0,93	9,23	20,23	69,61	2522,5
	Nouveau monde	3,34	95,67	0,99	1,77	26,73	12,14	59,36	5652,5
	Reste Hazebrouck	6,87	90,84	2,29	2,52	0	16,39	81,09	717,5
	Tissages	5,42	93,21	1,37	4,99	12,86	23,08	59,07	4213,5

Caractéristiques des résidences principales en 2009

Nom de commune	Quartier	Logements (%)		Taille du logement (%)					Année de construction (%)					Type de logement (%)		% de logements potentiellement indignes dans le parc privé	
		Pas en copropriété	En copropriété	T1	T2	T3	T4	T5 et +	N.R.	<1945	1945-1965	1966-1975	1976-1990	>1990	Collectif		Individuel
ARMBOUTS-CAPPEL	Reste Ambouts-cappel	100	0	0	7,23	15,4	25,8	51,57	0	26,51	17,35	14,7	15,18	26,27	1,2	98,8	4,13
	Ville	100	0	0	0,59	2,57	26,9	69,9	0	5,35	5,15	2,18	73,07	14,26	0	100	1,81
BOURBOURG	Centre ville	100	0	7,03	18,2	30,3	22	22,4	3,5	63,8	8,98	2,47	9,51	11,72	40,1	59,9	7,14
	Château	96,35	3,65	1,26	2,95	9,13	27	59,69	0	24,58	16,15	44,94	9,97	4,35	2,95	97,05	6,28
	Gare	98,24	1,76	1,26	6,3	24,7	37,8	29,97	0,5	35,77	31,74	3,53	10,83	17,63	21,16	78,84	9,38
	Reste Bourbourg	100	0	1,63	9,76	27,6	30,1	30,89	0	65,04	13,01	13,01	1,63	7,32	0	100	5,88
	Rue verte	99,13	0,87	2,04	10,2	13,5	35,7	38,57	0,3	25,47	9,46	26,64	22,13	16,01	3,64	96,36	8,23
BRAY-DUNES	Plage	69,73	30,27	2,92	17,5	25,4	22,6	31,63	0,7	9,6	33,09	15,55	14,93	26,1	41,23	58,77	9,84
	Reste Bray-dunes	100	0	10,5	26,3	15,8	21,1	26,32	0	63,16	15,79	5,26	5,26	10,53	0	100	6,64
	Village	100	0	1,21	6,56	13,2	30,8	48,19	0	21,76	24,87	26,6	14,42	12,35	2,68	97,32	10
CAPPELLE-LA-GRANDE	CIL	100	0	2,27	2,72	11,1	39,2	44,67	1,8	18,82	62,36	4,99	10,43	1,59	1,36	98,64	17,31
	Centre	78,11	21,89	0,31	21,4	28,6	30	19,72	15	0,16	5,43	32,14	28,42	19,25	60,25	39,75	5,65
	Cheminots	100	0	0	1,81	16,3	37,2	44,77	6,5	3,25	45,13	11,19	3,61	30,32	16,25	83,75	10
	GMF	100	0	0,5	2,82	6,31	32,9	57,48	0	16,78	7,14	71,26	2,82	1,99	8,8	91,2	9,09
	Hooghe porte	100	0	3,75	9,19	22,3	22,5	42,21	0,4	1,5	0,19	7,69	88,93	1,31	48,78	51,22	8,06
	Reste Cappel-la-grande	100	0	0	0	16,7	33,3	50	0	33,33	66,67	0	0	0	0	100	4,9
	Sept planètes	100	0	0	0,85	5,08	49,2	44,92	0	1,69	5,08	0,85	5,08	87,29	0	100	26,32
	kroem enouck	99,31	0,69	0,23	1,85	9,03	32,6	56,25	0	14,12	21,06	42,13	20,14	2,55	14,81	85,19	6,62
COUDEKERQUE	Reste Coudekerque	100	0	0	0	20	24	56	0	36	44	4	8	8	0	100	4,5
	Village	100	0	0,25	3,51	8,52	22,8	64,91	0	14,04	7,52	13,78	25,81	38,85	0,5	99,5	0
COUDEKERQUE-BRANCHE	Centre ville	94,47	5,53	3,84	10,2	17,4	32,6	35,96	0,2	18,28	15,34	24,82	26,26	15,12	31,65	68,35	5,45
	Grand steendam	100	0	5,26	6,03	13	39,7	35,95	0	1,12	0,78	41,55	40,09	16,47	27,33	72,67	3,36
	Petit steendam	99,24	0,76	0,66	4,88	16,6	38,3	39,56	0,1	10,92	63,18	18,54	6,25	1,02	30,27	69,73	0,37
	Reste Coudekerque-branche	100	0	0	0	0	12,5	87,5	0	12,5	50	25	12,5	0	0	100	8,33
	Sainte Germaine	97,26	2,74	1,81	8,16	12	39,8	38,25	0,3	40,61	43,86	5,05	4,08	6,07	18,59	81,41	0,85
Vieux coudekerque	97,12	2,88	4,07	18,6	25,5	27	24,83	0,5	42,2	22,63	4,41	26,02	4,24	45,85	54,15	3,84	

Nom de commune	Quartier	Logements (%)		Taille du logement (%)					Année de construction (%)						Type de logement (%)		% de logements potentiellement indignes dans le parc privé
		Pas en copropriété	En copropriété	T1	T2	T3	T4	T5 et +	N.R	<1945	1945-1965	1966-1975	1976-1990	>1990	Collectif	Individuel	
FORT-MARDYCK	Ville	98,08	1,92	0,78	8,17	20	38,9	32,17	0	19,53	28,91	23,01	17,68	10,87	11,93	88,07	4
GRAND-FORT-PHILIPPE	Centre	96,82	3,18	4,32	11,4	23,3	33,9	27,06	0,2	38,63	37,9	8,72	4,16	10,43	7,91	92,09	5,46
	Stade	99,61	0,39	1,26	7,18	12,1	34,5	44,95	0	6,8	8,64	32,62	42,72	9,22	18,64	81,36	6,73
GRANDE-SYNTHÉ	Albeck	96,95	3,05	1,07	8,77	25,4	38,5	26,24	0	0,32	0,37	79,16	7,59	12,56	64,24	35,76	1,38
	Basroch	100	0	0,18	8,6	15,8	35,7	39,78	0	0,36	1,43	0,54	71,68	25,99	21,33	78,67	6,04
	Centre ville	75,89	24,11	5,5	10,4	39,8	33,9	10,32	5,3	0	54,48	34,52	0,19	5,5	100	0	12,5
	Courghain	75,68	24,32	7,14	7,04	10,3	30,1	45,35	0	0,19	1,5	0,94	94,93	2,44	43,57	56,43	4,6
	Moulin	89,37	10,63	4,42	9,08	23,3	28,1	35,08	1,2	2,37	3,27	4,33	81,19	7,6	48,57	51,43	13,62
	Reste Grande-synthe	100	0	1,74	17,4	16,5	35,7	28,7	0	20	55,65	6,96	13,04	4,35	2,61	97,39	7,93
	Saint jacques	100	0	0,06	1,32	3,9	48,4	46,35	0	0,06	67,44	24,43	3,84	4,22	2,58	97,42	18,78
GRAVELINES	Centre	82,06	17,94	4,85	15,6	25,7	26,5	27,35	0,2	30,59	21,03	8,24	17,21	22,79	46,62	53,38	3,58
	Gare semeuse	100	0	3,13	6,25	29,7	31,3	29,69	0	76,56	4,69	0	1,56	17,19	25	75	3,54
	Les huttes	98,16	1,84	4,96	9,93	11,6	31,4	42,13	0	20,35	11,28	24,47	34,82	9,08	19,22	80,78	0
	Petit Fort Philippe	94,91	5,09	4	13	15,7	33,3	33,97	0,4	11,54	19,88	7,54	51,2	9,44	22,08	77,92	0,83
	Pont de pierre	100	0	0,49	3,16	6,07	45,6	44,66	0	9,22	1,46	3,64	47,57	38,11	1,7	98,3	0
LEFFRINCKOUCKE	Centre	93,34	6,66	5,86	12,3	15,1	30,1	36,75	0	15,98	17,04	37,55	17,58	11,85	16,25	83,75	0,32
	Plage	85,59	14,41	0,87	7,64	8,95	33,8	48,69	3,1	0,87	35,81	25,33	24,89	10,04	18,34	81,66	10,47
	Quartier des dunes	100	0	0,23	0,23	6,62	44,8	48,17	0	9,13	0,23	65,75	0,91	23,97	0	100	3,82
	Village	100	0	8,11	9,19	11,9	34,6	36,22	0	16,22	5,95	16,22	24,86	36,76	13,51	86,49	9,73
LOON-PLAGE	Reste Loon-plage	100	0	0	10	24,3	15,7	50	0	58,57	20	4,29	7,14	10	1,43	98,57	20,37
	Ville récente	99,73	0,27	0,59	6,63	14,2	37	41,61	0,3	11,48	13,67	16,69	34,25	23,59	7,09	92,91	6,53
SAINT-POL-SUR-MER	59540_AL	89,45	10,55	5,34	12,3	25,3	34,9	22,05	0	3,42	32,74	49,86	12,47	1,51	65,89	34,11	4,45
	Cheminots-Saint gobain-Samaritaine	100	0	0	3,33	16,4	51,7	28,62	0	10,93	12,71	36,22	27,79	12,35	24,11	75,89	3,49
	Egalité-Bazennes	79,62	20,38	2,99	4,06	17,3	29,5	46,21	0	4,91	25,72	12,17	56,67	0,53	38,42	61,58	9,88
	Est	94,32	5,68	5,59	14,1	17,5	28,5	34,34	0	37,55	17,95	26,65	7,33	10,53	37,73	62,27	9,86
	Guynemer-Jean bart	92,71	7,29	0,27	15,6	39,8	34,6	9,69	0	12	13,96	71,64	1,07	1,33	81,42	18,58	5,72
	Jardins	89,82	10,18	3,48	11,1	25,2	33,4	26,81	0,6	36,21	5,05	2,26	45,52	10,36	51,87	48,13	3,77
	Liberté-Bayard	88,81	11,19	2,02	9,92	25,8	41,7	20,52	0	2,19	52,82	15,81	26,49	2,69	53,57	46,43	13,87
	Saint-benoît	96,65	3,35	4,83	7,34	12	31,8	44,04	0,2	33,55	25,5	29,56	5,99	5,22	16,74	83,26	12,09
TÉTEGHEM	Centre ville côté Coudekerque	100	0	0	3,77	7,08	33	56,13	0	3,3	0,47	0,47	1,89	93,87	0	100	4,75
	Centre ville côté Leffrinckoucke	98,69	1,31	1,41	3,66	9,47	34,9	50,56	0	7,69	8,26	7,79	61,07	15,2	1,97	98,03	0,22
	Chapeau rouge	100	0	0,84	1,4	5,87	26,8	65,08	0	0,84	0,84	43,3	23,18	31,84	0	100	0,7

Nom de commune	Quartier	Logements (%)		Taille du logement (%)					Année de construction (%)						Type de logement (%)		% de logements potentiellement indignes dans le parc privé
		Pas en copropriété	En copropriété	T1	T2	T3	T4	T5 et +	N.R	<1945	1945-1965	1966-1975	1976-1990	>1990	Collectif	Individuel	
	Degroote	100	0	4,05	12,5	32,7	23,6	27,18	0	2,1	2,1	4,37	68,61	22,82	65,53	34,47	11,9
	Reste Teteghem	100	0	3,46	5,32	12	24,5	54,79	0	18,35	13,83	19,15	23,4	25,27	2,93	97,07	20,59
ZUYDCOOTE	Plage	97,58	2,42	0,4	6,85	10,9	35,1	46,77	0	2,42	29,84	13,71	48,39	5,65	10,08	89,92	6,36
	Reste Zuydcoote	59,32	40,68	1,69	0	22	47,5	28,81	0	44,07	5,08	42,37	1,69	6,78	16,95	83,05	11,11
	Village	95,68	4,32	0	7,31	18,6	24,9	49,17	0	6,31	23,26	7,64	20,6	42,19	8,31	91,69	0,61
BAILLEUL	Centre 1	88,4	11,6	2,53	11,9	24,9	28,5	32,08	1,5	41,06	16,48	3,84	8,98	28,16	28,25	71,75	3,3
	Centre 2	83,99	16,01	1,92	17,9	14,7	32,1	33,47	0,3	22,82	15,21	18,78	19,3	23,62	27,14	72,86	15,56
	Monts de Flandre	100	0	1,32	7,67	12,4	39,7	38,89	0	36,51	18,25	20,37	19,31	5,56	14,02	85,98	12,43
	Ouest	91,48	8,52	1,37	6,04	19	36,4	37,23	0	22,53	8,65	3,57	42,45	22,8	8,79	91,21	9,81
	Ravensberg-Monts de Lille	100	0	1,27	3,8	14,4	32,3	48,31	0	42,19	3,38	7,38	21,73	25,32	2,32	97,68	6,55
	Reste Bailleul	100	0	0	8,06	22,6	17,7	51,61	0	80,65	1,61	3,23	6,45	8,06	0	100	7,4
	Sud	100	0	0	6,16	15,6	34,6	43,6	0,5	63,03	0,47	1,9	17,54	16,59	0,95	99,05	1,07
	Zone activité	98,97	1,03	1,55	5,67	23,2	38,7	30,93	0	35,05	12,37	25,26	10,31	17,01	30,41	69,59	2,11
HAZEBROUCK	Centre ville	78,71	21,29	9,64	20,8	25,8	22,3	21,47	1,9	43,83	19,1	9,22	13,27	12,72	52,72	47,28	0
	Chappelle Vandamme	97,2	2,8	1,31	8,56	18,6	34,5	37,04	1	35,73	19,86	10,73	17,41	15,3	13,58	86,42	1,04
	Notre dame-Hoflandt	99,38	0,62	3,63	4,77	13,4	31,5	46,68	0,4	25,21	25,41	9,85	19,29	19,81	5,08	94,92	7,82
	Nouveau monde	96,81	3,19	1,03	5,95	11,6	38,6	42,85	0,7	11,06	23,29	20,79	28,55	15,58	19,9	80,1	1,3
	Reste Hazebrouck	100	0	4,62	9,66	21,4	29,4	34,87	0,4	61,34	13,03	5,04	9,24	10,92	2,52	97,48	2,38
	Tissages	91,84	8,16	1,88	10,2	18,7	35,1	34,12	0,9	41,16	12,45	15,56	10,22	19,73	16,32	83,68	2,65

Taille des résidences principales selon l'année de construction en 2009

Nom de commune	Quartier	Année de construction																								
		<1945					1945-1965					1966-1975					1976-1990					>1990				
		T1	T2	T3	T4	T5 et +	T1	T2	T3	T4	T5 et +	T1	T2	T3	T4	T5 et +	T1	T2	T3	T4	T5 et +	T1	T2	T3	T4	T5 et +
ARMBOUTS-CAPPEL	Reste Ambouts-cappel	0	2,65	3,61	7,47	12,77	0	0,48	4,1	3,86	8,92	0	0,24	0	1,45	13,01	0	0,24	0,48	4,58	9,88	0	3,6	7,23	8,43	6,99
	Ville	0	0,2	1,19	1,39	2,57	0	0,2	0	2,77	2,18	0	0	0,2	0,2	1,78	0	0	0,2	19	53,86	0	0,2	0,99	3,56	9,5
BOURBOURG	Centre ville	3,65	9,24	18,4	16,2	16,41	0	1,69	1,69	1,95	3,65	0	0,65	0,39	0,26	1,17	1,3	2,73	3,39	1,56	0,52	1	2,9	5,08	2,08	0,65
	Château	0,56	2,11	6,18	8,01	7,72	0	0,14	0,98	2,95	12,08	0	0,28	0,84	12,2	31,6	0	0	0,7	1,83	7,44	0,7	0,4	0,42	1,97	0,84
	Gare	0,5	2,02	10,6	10,1	12,59	0,3	0	6,55	14,6	10,33	0	0,25	0,5	0,76	2,02	0	1,26	2,52	6,55	0,5	0,5	2,8	4,53	5,29	4,53
	Reste Bourbourg	0	4,07	24,4	20,3	16,26	0	0,81	1,63	3,25	7,32	0	0,81	1,63	4,07	6,5	0	0	0	0,81	0,81	1,6	4,1	0	1,63	0
	Rue verte	0,29	2,04	6,99	8,3	7,86	0	0,29	1,89	3,06	4,22	1,2	1,75	0,44	11,6	11,64	0,6	3,78	2,91	5,09	9,75	0	2,3	1,31	7,57	4,8
BRAY-DUNES	Plage	0,63	2,09	1,36	1,67	3,86	1	5,74	7,41	8,77	10,13	0,3	1,15	3,03	3,76	7,31	0,2	1,67	2,09	5,11	5,85	0,5	6,9	11,1	3,24	4,38
	Reste Bray-dunes	10,5	21,1	10,5	10,5	10,53	0	5,26	0	5,26	5,26	0	0	0	0	5,26	0	0	0	5,26	0	0	0	5,26	0	5,26
	Village	0,43	3,54	4,49	6,65	6,65	0,4	1,55	4,66	8,72	9,59	0,1	0	0,69	6,3	19,52	0,4	0,43	2,16	5,18	6,3	0	1	1,21	3,97	6,13
CAPPELLE-LA-GRANDE	CIL	0,23	0	3,17	6,58	8,84	0	0,23	6,8	25,6	29,71	0	0	0,45	2,27	2,27	2	2,49	0,45	3,85	1,59	0	0	0	0,68	0,91
	Centre	0	0	0	0	0,16	0	1,4	1,71	1,4	0,93	0	8,85	10,1	6,21	6,99	0,3	8,23	7,14	8,07	4,66	0	0,9	2,95	10,6	4,81
	Chemins	0	0	2,17	0,72	0,36	0	0	0	15,2	29,96	0	0	0	1,08	10,11	0	0	0,72	1,44	1,44	0	1,1	10,5	15,9	2,89
	GMF	0,17	0,66	2,33	6,64	6,98	0	0,17	1,16	3,16	2,66	0	1,16	2,49	21,6	46,01	0	0	0,17	1	1,66	0,3	0,8	0,17	0,5	0,17
	Hooghe porte	0	0,19	0,38	0,38	0,56	0	0,19	0	0	0	0	0	0	2,81	4,88	3,8	8,82	21,6	18,4	36,4	0	0	0	0,94	0,38
	Reste Cappel-le-la-grande	0	0	0	0	33,33	0	0	16,7	33,3	16,67	0	0	0	0	0	0	0	0	0	0	0	0	0	0	0
	Sept planètes	0	0	0	0	1,69	0	0	1,69	0,85	2,54	0	0	0	0	0,85	0	0	0,85	2,54	1,69	0	0,9	2,54	45,8	38,14
	kroem enouck	0,23	1,16	4,86	3,24	4,63	0	0,23	0,69	9,26	10,88	0	0	1,39	10,7	30,09	0	0,23	1,62	8,56	9,72	0	0,2	0,46	0,93	0,93
COUDEKERQUE	Reste Coudekerque	0	0	12	12	12	0	0	8	8	28	0	0	0	0	4	0	0	0	0	8	0	0	0	4	4
	Village	0	1,75	2,26	4,76	5,26	0	0,25	1	2,51	3,76	0,3	0	0,25	2,76	10,53	0	0,25	1,5	5,01	19,05	0	1,3	3,51	7,77	26,32
COUDEKERQUE-BRANCHE	Centre ville	0,86	3,02	4,13	6,39	3,88	0,1	0,32	1,01	5,57	8,3	0,1	1,19	1,8	7,15	14,58	2,3	3,59	6,9	7,29	6,14	0,3	2,1	3,56	6,18	2,98
	Grand steendam	0	0,09	0,6	0,26	0,17	0	0	0,34	0,26	0,17	0	3,97	8,02	13	16,55	5,3	1,9	2,5	16,6	13,88	0	0,1	1,55	9,66	5,17
	Petit steendam	0,51	1,32	3	3,91	2,18	0,1	1,27	12,2	26,7	22,91	0	0,05	0,76	5,89	11,83	0	2,13	0,25	1,47	2,39	0,1	0,1	0,25	0,36	0,25
	Reste Coudekerque-branche	0	0	0	0	12,5	0	0	0	12,5	37,5	0	0	0	0	25	0	0	0	0	12,5	0	0	0	0	0
	Sainte Germaine	0,93	3,89	5,93	12,7	17,15	0,4	1,48	3,66	22,6	15,72	0,1	0,19	0,56	1,25	3,01	0,1	0,97	0,74	1,16	1,11	0,3	1,6	1,11	1,95	1,07
Vieux coudekerque	2,12	7,03	8,56	11,5	12,97	1,2	2,46	2,46	8,31	8,22	0,3	1,61	0,51	0,85	1,19	0,1	6,02	12,4	5,76	1,78	0,3	1,4	1,44	0,59	0,59	
FORT-MARDYCK	Ville	0,21	2,7	5,26	5,82	5,54	0,2	1,42	6,89	11,2	9,16	0,1	0,64	3,34	9,38	9,59	0,2	1,7	1,49	8,1	6,18	0,1	1,7	3,05	4,33	1,7
GRAND-FORT-PHILIPPE	Centre	2,61	5,62	11	12,1	7,33	0,7	1,55	7,17	15	13,53	0,7	0,81	0,41	3,34	3,42	0	1,63	0,24	0,9	1,39	0,3	1,8	4,48	2,44	1,39
	Stade	0,78	0,68	1,94	1,84	1,55	0,1	0,19	0,78	4,47	3,11	0,1	4,27	5,63	10,6	12,04	0,1	1,26	2,04	14,7	24,66	0,2	0,8	1,75	2,91	3,59
GRANDE-SYNTHÉ	Albeck	0	0	0,05	0,16	0,11	0	0	0,05	0,11	0,21	1	6,73	18,6	31,4	21,38	0	0,43	2,03	2,19	2,94	0,1	1,6	4,7	4,6	1,6
	Basroch	0	0	0	0,36	0	0,2	0,36	0,36	0	0,54	0	0	0,54	0	0	0	6,27	12	20,8	32,62	0	2	2,87	14,5	6,63
	Centre ville	0	0	0	0	0	2,6	2,99	22,8	19,6	6,56	2,8	3,86	11,9	12,4	3,57	0	0	0	0,19	0	0,1	2,4	1,74	1,06	0,19
	Courghain	0	0	0	0,19	0	0	0,09	0,09	0,56	0,75	0	0	0	0,28	0,66	4,8	6,95	10,2	29,1	43,85	2,4	0	0	0	0,09
	Moulin	0	0	0,08	1,64	0,65	0	0,08	0,82	1,23	1,14	0	0	0,41	0,25	3,68	4,3	8,67	20,3	22,2	25,84	0,2	0,3	1,72	2,53	2,86
	Reste Grande-synthe	0	0,87	1,74	9,57	7,83	0,9	14,8	12,2	14,8	13,04	0	0,87	0,87	4,35	0,87	0	0	1,74	6,96	4,35	0,9	0,9	0	0	2,61
GRAVELINES	Saint jacques	0	0	0	0	0,06	0	0,25	0,82	37,8	28,59	0,1	0	0,57	8,75	15,05	0	0,38	0,5	1,32	1,64	0	0,7	2,02	0,5	1,01
	Centre	1,91	3,53	7,06	8,24	9,85	0	0,29	3,38	9,26	8,09	0,2	0,44	0,88	2,65	4,12	0,7	3,97	6,47	2,21	3,82	2,1	7,4	7,94	4,12	1,32

Nom de commune	Quartier	Année de construction																								
		<1945					1945-1965					1966-1975					1976-1990					>1990				
		T1	T2	T3	T4	T5 et +	T1	T2	T3	T4	T5 et +	T1	T2	T3	T4	T5 et +	T1	T2	T3	T4	T5 et +	T1	T2	T3	T4	T5 et +
	Gare semeuse	3,13	4,69	17,2	23,4	28,13	0	0	3,13	1,56	0	0	0	0	0	0	0	0	0	1,56	0	0	1,6	9,38	4,69	1,56
	Les huttes	0,92	2,06	3,97	7,09	6,31	0	0,35	1,56	5,25	4,11	0,2	4,75	2,62	6,38	10,5	3,6	1,63	2,34	8,94	18,3	0,2	1,1	1,13	3,69	2,91
	Petit Fort Philippe	0,15	1,05	3,65	3,35	3,35	0,1	1	2,8	8,64	7,39	0,1	2,6	0,3	1,45	3,1	2,7	5,69	6,74	17,7	18,33	1	2,6	2,15	2	1,7
	Pont de pierre	0,24	1,7	1,21	2,67	3,4	0	0	0,24	0,24	0,97	0,2	0	0,49	0,73	2,18	0	1,21	0,24	20,2	25,97	0	0,2	3,88	21,8	12,14
LEFFRINCKOUCKE	Centre	0,53	2,13	5,99	3,6	3,73	2,8	0,27	1,07	4,66	8,26	0,1	6,66	2	12,1	16,64	2,4	1,73	2	5,73	5,73	0	1,5	3,99	3,99	2,4
	Plage	0	0,22	0,22	0	0,44	0	0,66	1,31	15,1	18,78	0	0,22	1,09	9,39	14,63	0,2	1,53	1,97	7,21	13,97	0,4	3,7	3,49	1,53	0,87
	Quartier des dunes	0	0,23	1,6	5,71	1,6	0	0	0	0,23	0	0	0	2,51	29	34,25	0	0	0	0,46	0,46	0,2	0	2,51	9,36	11,87
	Village	0,54	2,7	4,32	3,78	4,86	0	0,54	1,08	1,62	2,7	6	4,32	0,54	1,62	3,78	0	0	3,24	11,9	9,73	1,6	1,6	2,7	15,7	15,14
LOON-PLAGE	Reste Loon-plage	0	8,57	14,3	8,57	27,14	0	1,43	2,86	2,86	12,86	0	0	1,43	0	2,86	0	0	0	4,29	2,86	0	0	5,71	0	4,29
	Ville récente	0,09	1,33	3,02	3,38	3,66	0,1	0,41	1,51	5,81	5,85	0,1	0,5	0,82	5,4	9,88	0,2	1,65	4,76	11,7	15,91	0,1	2,7	3,84	10,6	6,31
SAINT-POL-SUR-MER	59540 AL	1,23	0,55	0,14	0,82	0,68	1,5	0,27	3,42	12,6	14,93	0,3	9,73	17,7	19,6	2,6	2,2	1,37	4,11	1,1	3,7	0,1	0,4	0	0,82	0,14
	Cheminots-Saint gobain-Samaritaine	0	0	4,51	5,34	1,07	0	0	1,66	8,43	2,61	0	3,33	7,72	15,7	9,5	0	0	0,36	14,7	12,71	0	0	2,14	7,48	2,73
	Egalité-Bazennes	0,32	0,43	0,85	1,71	1,6	0,1	0,21	1,39	12	12,06	0	0	0,11	3,63	8,43	2,5	3,31	14,9	12,2	23,8	0,1	0,1	0	0	0,32
	Est	3,48	7,6	7,05	7,69	11,72	1,1	1,19	2,47	5,95	7,23	0,1	0,82	2,66	9,89	13,19	0,4	1,28	3,11	1,65	0,92	0,6	3,2	2,2	3,3	1,28
	Guynemer-Jean bart	0,09	0,09	7,02	3,82	0,98	0	0	1,6	5,6	6,76	0,2	15,6	30,8	24	1,07	0	0	0,09	0,44	0,53	0	0	0,27	0,71	0,36
	Jardins	1,39	4,18	4,96	11,1	14,62	0,8	0,78	0,52	1,13	1,83	0	0	0,17	0,52	1,57	1	4,09	15,5	17,7	7,31	0,4	1,9	3,57	3,05	1,48
	Liberté-Bayard	0	0,08	0,76	0,84	0,5	1,3	4,04	9,34	25,7	12,53	0	2,69	6,73	5,47	0,93	0,7	2,86	8,49	8,58	5,89	0,1	0,3	0,5	1,18	0,67
	Saint-benoît	0,77	3,61	6,25	10,3	12,62	0,2	0,84	1,35	9,59	13,52	3,5	1,74	1,35	8,05	14,94	0,1	0,13	0,64	2,7	2,45	0,3	1	2,25	1,16	0,45
TÉTEGHEM	Centre ville côté Coudekerque	0	0,47	0,47	2,36	0	0	0	0	0,47	0	0	0	0	0,47	0	0	0	0,47	1,42	0	3,3	6,6	30,2	53,77	
	Centre ville côté Leffrinckoucke	0,19	1,41	1,59	2,44	2,06	0,2	0,28	1,5	3,19	3,1	0	0	0,19	1,03	6,57	1	1,5	4,03	22,1	32,46	0	0,5	2,16	6,19	6,38
	Chapeau rouge	0	0	0	0	0,84	0	0	0	0	0,84	0,3	1,12	2,23	13,4	26,26	0,6	0,28	0,28	7,26	14,8	0	0	3,35	6,15	22,35
	Degroote	0	0,49	0,65	0,65	0,32	0	0	0,16	0,65	1,29	0	0	0	0,97	3,4	3,7	10,4	26,1	12,8	15,7	0,3	1,6	5,83	8,58	6,47
	Reste Teteghem	0,27	3,72	4,52	6,38	3,46	0	0,27	2,66	2,93	7,98	0,3	0,27	1,6	4,52	12,5	1,9	0	1,6	5,32	14,63	1,1	1,1	1,6	5,32	16,22
ZUYDCOOTE	Plage	0	0,4	0,81	0,4	0,81	0	1,61	6,45	7,66	14,11	0	0	0,4	4,03	9,27	0,4	4,03	3,23	20,2	20,56	0	0,8	0	2,82	2,02
	Reste Zuydcoote	1,69	0	5,08	28,8	8,47	0	0	3,39	0	1,69	0	0	11,9	13,6	16,95	0	0	0	1,69	0	0	0	1,69	3,39	1,69
	Village	0	0	1,99	1,99	2,33	0	2,66	5,98	4,98	9,63	0	0	0,33	2,66	4,65	0	4,32	1,66	7,97	6,64	0	0,3	8,64	7,31	25,91
BAILLEUL	Centre 1	1,22	2,88	7,93	15,6	13,43	0,4	1,05	6,36	4,27	4,45	0	0,26	1,05	1,05	1,48	0,4	0,78	1,66	1,74	4,36	0,4	6,5	7,32	5,75	8,28
	Centre 2	0,76	1,4	4,32	8,61	7,73	0	1	1,24	7,09	5,84	0	0,16	0,44	7,29	10,85	0,1	5,4	1,04	5,56	7,17	1	9,9	7,65	3,36	1,8
	Monts de Flandre	0	1,85	4,5	12,4	17,72	0	1,06	3,7	6,35	7,14	0,3	0,53	0,26	11,6	7,67	0,5	3,97	2,91	7,41	4,5	0,5	0,3	1,06	1,85	1,85
	Ouest	0,27	0,69	5,77	7,28	8,52	0,3	0,14	1,24	4,26	2,75	0	0	0,27	1,37	1,92	0,8	4,4	8,52	16,5	12,23	0	0,8	3,16	7,01	11,81
	Ravensberg-Monts de Lille	0,63	0,84	9,07	13,7	17,93	0	0,21	0,63	1,05	1,48	0	0,21	0,63	2,32	4,22	0	0,63	1,48	6,96	12,66	0,6	1,9	2,53	8,23	12,03
	Reste Bailleul	0	3,23	19,4	12,9	45,16	0	0	0	0	1,61	0	0	1,61	0	1,61	0	1,61	1,61	3,23	0	0	3,2	0	1,61	3,23
	Sud	0	4,74	11,4	24,2	22,75	0	0	0	0	0,47	0	0	0	0,47	1,42	0	0,47	2,84	3,79	10,43	0	1	1,42	6,16	8,06
	Zone activité	1,03	2,58	6,7	11,3	13,4	0	0,52	2,06	6,19	3,61	0	0,52	9,79	11,3	3,61	0	0	1,03	3,61	5,67	0,5	2,1	3,61	6,19	4,64
HAZEBROUCK	Centre ville	2,79	6,94	8,1	11,8	14,21	0,8	2,47	5,36	6,01	4,52	1	1,86	3,17	1,86	1,3	3,5	3,63	3,96	1,12	1,02	1,4	5,3	4,66	1,12	0,28
	Chappelle Vandamme	0,57	2,4	6,05	13,5	13,24	0	0,97	4,91	7,59	6,39	0	0,86	0,57	4,74	4,57	0,2	1,26	3,6	5,02	7,36	0,6	2,5	3,25	3,6	5,37
	Notre dame-Hoflandt	0	0,52	4,88	9,44	10,37	0,1	0,52	4,25	10,2	10,37	3,2	1,97	0,73	2,18	1,76	0,1	0,41	1,24	3,63	13,9	0,2	1,4	1,97	6,02	10,27
	Nouveau monde	0,25	0,74	1,92	3,59	4,57	0,2	2,01	3,83	10,2	7,08	0,5	1,43	1,28	8,5	9,09	0	0,54	2,21	10,3	15,53	0,1	1,1	2,21	5,8	6,39
	Reste Hazebrouck	1,68	5,46	13,9	17,7	22,69	0	1,68	1,26	4,62	5,46	0	0	1,26	1,26	2,52	0	0,84	2,52	3,78	2,1	2,9	1,7	2,52	2,1	1,68
	Tissages	0,35	2,82	11,1	14,1	12,8	0,1	0,47	1,23	5,75	4,93	0,2	0,23	0,59	5,17	9,4	0,2	1,88	1,7	2,11	4,29	0,8	4,5	4,05	7,75	2,64

2) Les sections cadastrales

Les logements en 2009

Nom de commune	Code section	Logement vacant	Résidence principale	Résidence secondaire	Total logements
ARMBOUTS-CAPPEL	59016__]0-11[20]0-11[21
	59016_AB]0-11[107]0-11[109
	59016_AC]0-11[33]0-11[34
	59016_AE	0	45	0	45
	59016_AH]0-11[339]0-11[344
	59016_AL]0-11[166]0-11[168
	59016_AM]0-11[153]0-11[163
	59016_AN]0-11[45]0-11[46
	59016_AO	0	12	0	12
BOURBOURG	59094__]0-11[]0-11[0]0-11[
	59094_A	[20-30[687]0-11[715
	59094_AD	[20-30[315]0-11[336
	59094_B	[20-30[712]0-11[742
	59094_C	100	768	19	887
	59094_ZA]0-11[19]0-11[26
	59094_ZB]0-11[13]0-11[14
	59094_ZC]0-11[82]0-11[86
	59094_ZD	0]0-11[0]0-11[
	59094_ZE]0-11[29]0-11[32
	59094_ZH]0-11[34]0-11[35
	59094_ZK	0]0-11[]0-11[11
BRAY-DUNES	59107__	0]0-11[0]0-11[
	59107_AB	47	400	722	1169
	59107_AC	58	294	816	1168
	59107_AD]0-11[190	[50-60[253
	59107_AE]0-11[74	[50-60[133

Nom de commune	Code section	Logement vacant	Résidence principale	Résidence secondaire	Total logements
	59107_AI]0-11[12]0-11[16
	59107_AK]0-11[44]0-11[49
	59107_AL]0-11[224]0-11[237
	59107_AO	[11-20[275]0-11[297
	59107_AP	[20-30[488]0-11[523
	59107_AR	[11-20[127]0-11[143
CAPPELLE-LA-GRANDE	59131__]0-11[12]0-11[14
	59131_AA]0-11[277]0-11[286
	59131_AB	[11-20[644]0-11[663
	59131_AC	[11-20[533]0-11[546
	59131_AE	[11-20[432]0-11[454
	59131_AH	[11-20[441]0-11[461
	59131_AK	[11-20[602]0-11[621
59131_AL]0-11[118]0-11[122	
COUDEKERQUE	59154_A]0-11[25]0-11[28
	59154_B	[11-20[399]0-11[420
COUDEKERQUE-BRANCHE	59155__	0]0-11[0]0-11[
	59155_AB	[20-30[415]0-11[446
	59155_AC	[30-40[627]0-11[669
	59155_AD	[30-40[750]0-11[795
	59155_AE	[30-40[618]0-11[651
	59155_AH]0-11[162]0-11[176
	59155_AI	20	755	0	775
	59155_AK	[40-50[651]0-11[703
	59155_AL	[40-50[423]0-11[471
	59155_AM	[80-90[580]0-11[668
	59155_AN]0-11[152]0-11[157
	59155_AO]0-11[12]0-11[14
	59155_AR]0-11[21]0-11[23
	59155_AS]0-11[15]0-11[16
	59155_AW	[40-50[1380]0-11[1425
	59155_AX]0-11[289]0-11[293
59155_AY]0-11[300]0-11[307	
59155_AZ]0-11[619]0-11[630	
59155_BA]0-11[321]0-11[329	
59155_BB]0-11[210]0-11[215	

Nom de commune	Code section	Logement vacant	Résidence principale	Résidence secondaire	Total logements
	59155_BC	[11-20[554]0-11[573
	59155_BD]0-11[381]0-11[388
	59155_BE]0-11[]0-11[0]0-11[
	59155_BH	0	11	0	11
FORT-MARDYCK	59248_AA	[11-20[279]0-11[294
	59248_AB	[11-20[449]0-11[472
	59248_AC	[11-20[539]0-11[563
	59248_AD]0-11[141]0-11[145
GRAND-FORT-PHILIPPE	59272_AA	[11-20[350]0-11[364
	59272_AB	16	322	0	338
	59272_AC]0-11[220]0-11[238
	59272_AD]0-11[207]0-11[214
	59272_AE	31	230	14	275
	59272_AH	[40-50[363]0-11[412
	59272_AI]0-11[207]0-11[217
	59272_AL	[11-20[345]0-11[366
	59272_AV	0	13	0	13
GRANDE-SYNTHE	59271__	13	13	0	26
	59271_AB	[70-80[377]0-11[453
	59271_AC	30	763	0	793
	59271_AD	[20-30[393]0-11[416
	59271_AE	[30-40[688]0-11[725
	59271_AH]0-11[67]0-11[72
	59271_AT]0-11[13]0-11[14
	59271_AV]0-11[89]0-11[96
	59271_AW]0-11[569]0-11[582
	59271_AX]0-11[498]0-11[502
	59271_AY]0-11[274]0-11[276
	59271_AZ	[11-20[412]0-11[425
	59271_BA	[150-160[872]0-11[1032
	59271_BB	[11-20[556]0-11[570
	59271_BC	12	468	0	480
	59271_BD	[11-20[365]0-11[384
	59271_BE	24	482	0	506
59271_BH	[30-40[456]0-11[488	
59271_BI]0-11[]0-11[]0-11[11	

Nom de commune	Code section	Logement vacant	Résidence principale	Résidence secondaire	Total logements
	59271__BL]0-11[93]0-11[99
GRAVELINES	59273__]0-11[]0-11[0]0-11[
	59273__A]0-11[28]0-11[35
	59273__AB	[70-80[809]0-11[892
	59273__AC	[40-50[416]0-11[463
	59273__AN	49	776	47	872
	59273__AR	[11-20[332]0-11[351
	59273__AS	[20-30[400]0-11[432
	59273__AT]0-11[16]0-11[20
	59273__AV	45	256	11	312
	59273__AW	24	235	18	277
	59273__AX	[20-30[173]0-11[196
	59273__AY]0-11[64]0-11[75
	59273__B]0-11[63]0-11[71
	59273__BA	[20-30[349]0-11[375
	59273__BB	[40-50[361]0-11[408
59273__BC	[11-20[289]0-11[304	
LEFFRINCKOUCKE	59340__A]0-11[117]0-11[127
	59340__AA	16	458	30	504
	59340__AB	[20-30[751]0-11[785
	59340__AC]0-11[358]0-11[361
	59340__AI]0-11[80]0-11[82
	59340__ZA]0-11[13]0-11[15
	59340__ZB]0-11[39]0-11[41
	59340__ZC]0-11[16]0-11[17
LOON-PLAGE	59359__]0-11[53]0-11[62
	59359__AD	0	28	0	28
	59359__AK	[11-20[262]0-11[279
	59359__AL]0-11[205]0-11[211
	59359__AM	[11-20[475]0-11[496
	59359__AO	[11-20[416]0-11[430
	59359__AP	[11-20[400]0-11[414
	59359__AR]0-11[226]0-11[229
	59359__AS]0-11[67]0-11[71
	59359__AT]0-11[108]0-11[120
59359__ZA]0-11[17]0-11[18	

Nom de commune	Code section	Logement vacant	Résidence principale	Résidence secondaire	Total logements
SAINT-POL-SUR-MER	59540__AC	28	408	0	436
	59540__AD]0-11[213]0-11[215
	59540__AE]0-11[183]0-11[185
	59540__AH]0-11[243]0-11[250
	59540__AI	[20-30[443]0-11[467
	59540__AK]0-11[221]0-11[229
	59540__AL	[30-40[730]0-11[765
	59540__AM	[20-30[150]0-11[173
	59540__AN	[11-20[122]0-11[140
	59540__AO	[50-60[365]0-11[427
	59540__AP	[100-110[784]0-11[892
	59540__AR	16	502	0	518
	59540__AS	19	435	0	454
	59540__AT	[20-30[539]0-11[561
	59540__AV	[20-30[650]0-11[676
	59540__AW	[100-110[1125]0-11[1236
	59540__AX	[11-20[207]0-11[226
	59540__AY]0-11[62]0-11[70
	59540__AZ	[50-60[415]0-11[476
	59540__BC	32	182	0	214
59540__BD	[30-40[348]0-11[386	
59540__BE	[50-60[290]0-11[343	
TÉTEGHEM	59588__	0]0-11[0]0-11[
	59588__AA]0-11[196]0-11[200
	59588__AB	[20-30[618]0-11[650
	59588__AC]0-11[178]0-11[181
	59588__AD]0-11[473]0-11[486
	59588__AE	[11-20[415]0-11[428
	59588__AH]0-11[162]0-11[163
	59588__B]0-11[239]0-11[256
	59588__ZA]0-11[50]0-11[51
	59588__ZB]0-11[14]0-11[16
	59588__ZC]0-11[15]0-11[17
	59588__ZD	0	40	0	40
	59588__ZH]0-11[212]0-11[215
59588__ZI]0-11[15]0-11[19	

Nom de commune	Code section	Logement vacant	Résidence principale	Résidence secondaire	Total logements
ZUYDCOOTE	59668__	0]0-11[]0-11[]0-11[
	59668__AA	12	50	0	62
	59668__AB]0-11[248	[40-50[307
	59668__AD	[11-20[301]0-11[326
BAILLEUL	59043__]0-11[62]0-11[71
	59043__A]0-11[59]0-11[68
	59043__AA]0-11[174]0-11[180
	59043__AB	[20-30[381]0-11[406
	59043__AC	[20-30[326]0-11[357
	59043__AD	[20-30[231]0-11[254
	59043__AH	[40-50[361]0-11[407
	59043__AI]0-11[150]0-11[157
	59043__AL	[50-60[597]0-11[661
	59043__AM	[20-30[398]0-11[421
	59043__AN]0-11[92]0-11[101
	59043__AO]0-11[93]0-11[95
	59043__AS]0-11[]0-11[0	13
	59043__AT]0-11[118]0-11[120
	59043__AV]0-11[206]0-11[208
	59043__AW	[30-40[493]0-11[539
	59043__AX	[90-100[511]0-11[612
	59043__AY	[80-90[310]0-11[393
	59043__YA]0-11[38]0-11[41
	59043__YB]0-11[18]0-11[20
	59043__YC]0-11[30]0-11[34
	59043__YD]0-11[14]0-11[15
	59043__YE]0-11[29]0-11[30
	59043__YH	0	56	0	56
	59043__YI]0-11[34]0-11[38
	59043__YL]0-11[12]0-11[13
	59043__YM]0-11[32]0-11[35
	59043__YO]0-11[152]0-11[158
59043__YR]0-11[63]0-11[68	
59043__YS]0-11[95]0-11[98	
59043__YT]0-11[86]0-11[89	
59043__YV]0-11[19]0-11[21	

Nom de commune	Code section	Logement vacant	Résidence principale	Résidence secondaire	Total logements
	59043_YW]0-11[28]0-11[29
	59043_YZ	0	12	0	12
	59043_ZD	0	13	0	13
	59043_ZK]0-11[191]0-11[194
	59043_ZL	0	12	0	12
	59043_ZM]0-11[25]0-11[26
	59043_ZN	0	22	0	22
	59043_ZR]0-11[59]0-11[64
	59043_ZS]0-11[11]0-11[12
	59043_ZT]0-11[13]0-11[14
	59043_ZV]0-11[24]0-11[29
	59043_ZX	0	33	0	33
HAZEBROUCK	59295_]0-11[44]0-11[48
	59295_CA]0-11[128]0-11[132
	59295_CB	[11-20[528]0-11[540
	59295_CC	[11-20[289]0-11[309
	59295_CD	23	442	11	476
	59295_CE	[11-20[468]0-11[489
	59295_CH]0-11[180]0-11[181
	59295_CI]0-11[13]0-11[15
	59295_CK]0-11[122]0-11[124
	59295_CL]0-11[110]0-11[111
	59295_CN	0	21	0	21
	59295_CO]0-11[42]0-11[43
	59295_CP]0-11[86]0-11[90
	59295_CR]0-11[189]0-11[195
	59295_CS	[20-30[381]0-11[411
	59295_CT	[40-50[371]0-11[415
	59295_CV	133	901	29	1063
	59295_CW	[11-20[250]0-11[269
	59295_CY]0-11[19]0-11[20
	59295_CZ	[20-30[150]0-11[181
59295_DA]0-11[188]0-11[198	
59295_DB	[20-30[507]0-11[535	
59295_DC	[11-20[329]0-11[350	
59295_DD]0-11[132]0-11[141	

Nom de commune	Code section	Logement vacant	Résidence principale	Résidence secondaire	Total logements
	59295_DE]0-11[26]0-11[27
	59295_DH]0-11[102]0-11[106
	59295_DI]0-11[254]0-11[258
	59295_DL]0-11[230]0-11[233
	59295_DM	[20-30[197]0-11[221
	59295_DN	[30-40[368]0-11[406
	59295_DO	[50-60[707]0-11[770
	59295_DP]0-11[41]0-11[44
	59295_DR]0-11[124]0-11[127
	59295_DS]0-11[199]0-11[207
	59295_DT	[50-60[507]0-11[565
	59295_YA	0	12	0	12
	59295_YB]0-11[15]0-11[19
	59295_YE]0-11[17]0-11[18
	59295_YH]0-11[21]0-11[22
	59295_ZH]0-11[24]0-11[26
	59295_ZI]0-11[]0-11[0	11
	59295_ZK]0-11[18]0-11[21
	59295_ZL]0-11[22]0-11[24
	59295_ZM	0	11	0	11
	59295_ZR]0-11[14]0-11[16
	59295_ZS]0-11[22]0-11[23
	59295_ZY]0-11[]0-11[0	11

Nb: Pour des raisons de secret fiscal, les données inférieures à 11 unités statistiques ont été masquées et remplacées par l'intervalle]0-11[.
Sachant qu'il y a fourniture du total et lorsque sur une même ligne une seule valeur est masquée par l'intervalle]0-11[, une deuxième valeur est nécessairement masquée afin d'éviter la reconstitution du secret par soustraction. Cette deuxième valeur masquée est remplacée par l'intervalle qui l'encadre.

Les résidences principales en 2009

Nom de commune	Code section	Autre	Locataire HLM	Locataire privé	Propriétaire occupant	Total Résidences principales
ARMBOUTS-CAPPEL	59016__]0-11[0]0-11[17	20
	59016_AB]0-11[18]0-11[82	107
	59016_AC]0-11[0]0-11[29	33
	59016_AE	0	34]0-11[]0-11[45
	59016_AH]0-11[43]0-11[281	339
	59016_AL]0-11[20]0-11[139	166
	59016_AM]0-11[0]0-11[144	153
	59016_AN]0-11[0]0-11[42	45
	59016_AO	0	0	0	12	12
BOURBOURG	59094__]0-11[0]0-11[]0-11[]0-11[
	59094_A	11	225	90	361	687
	59094_AD]0-11[68	[60-70[178	315
	59094_B]0-11[90	[80-90[530	712
	59094_C]0-11[[30-40[446	275	768
	59094_ZA	0	0	0	19	19
	59094_ZB]0-11[0]0-11[11	13
	59094_ZC	0	19	31	32	82
	59094_ZD]0-11[0]0-11[]0-11[]0-11[
	59094_ZE]0-11[13]0-11[11	29
	59094_ZH]0-11[0]0-11[28	34
	59094_ZK]0-11[0]0-11[]0-11[]0-11[
BRAY-DUNES	59107__]0-11[0]0-11[]0-11[]0-11[
	59107_AB	11	0	90	299	400
	59107_AC]0-11[[30-40[70	181	294
	59107_AD]0-11[]0-11[30	149	190
	59107_AE]0-11[]0-11[16	57	74
	59107_AI]0-11[0]0-11[]0-11[12
	59107_AK]0-11[0]0-11[39	44
	59107_AL	0	55	19	150	224
	59107_AO]0-11[]0-11[27	240	275
	59107_AP]0-11[[40-50[56	377	488
59107_AR]0-11[]0-11[]0-11[109	127	
CAPPELLE-LA-GRANDE	59131__]0-11[0]0-11[]0-11[12
	59131_AA]0-11[112	[20-30[141	277

Nom de commune	Code section	Autre	Locataire HLM	Locataire privé	Propriétaire occupant	Total Résidences principales
COUDEKERQUE	59154_A]0-11[0]0-11[20	25
	59154_B	13	30	36	320	399
COUDEKERQUE-BRANCHE	59155_]0-11[0	0]0-11[]0-11[
	59155_AB]0-11[127	[60-70[222	415
	59155_AC]0-11[]0-11[163	455	627
	59155_AD]0-11[[11-20[121	607	750
	59155_AE]0-11[157	[60-70[392	618
	59155_AH]0-11[]0-11[23	135	162
	59155_AI]0-11[170	[50-60[522	755
	59155_AK	0	317	108	226	651
	59155_AL]0-11[195	[90-100[126	423
	59155_AM]0-11[[130-140[196	247	580
	59155_AN	18	84	14	36	152
	59155_AO	0	0	0	12	12
	59155_AR]0-11[0]0-11[20	21
	59155_AS]0-11[0]0-11[12	15
	59155_AW]0-11[648	[90-100[626	1380
	59155_AX]0-11[[11-20[28	248	289
	59155_AY]0-11[]0-11[16	276	300
	59155_AZ]0-11[321	[20-30[266	619
	59155_BA]0-11[200	[11-20[102	321
	59155_BB]0-11[0]0-11[203	210
59155_BC]0-11[338	[11-20[193	554	
59155_BD]0-11[93]0-11[280	381	
59155_BE]0-11[0	0]0-11[]0-11[
59155_BH]0-11[0]0-11[]0-11[11	
FORT-MARDYCK	59248_AA]0-11[49	[11-20[215	279
	59248_AB]0-11[80	[40-50[324	449
	59248_AC]0-11[121	[30-40[378	539
	59248_AD]0-11[]0-11[]0-11[123	141
GRAND-FORT-PHILIPPE	59272_AA]0-11[79	[40-50[221	350
	59272_AB]0-11[168]0-11[141	322
	59272_AC]0-11[86	[11-20[116	220
	59272_AD	13	87	21	86	207
	59272_AE]0-11[[11-20[63	145	230
	59272_AH]0-11[[70-80[78	210	363

Nom de commune	Code section	Autre	Locataire HLM	Locataire privé	Propriétaire occupant	Total Résidences principales
	59272__AI]0-11[]0-11[38	167	207
	59272__AL]0-11[111	[60-70[165	345
	59272__AV]0-11[]0-11[0	12	13
GRANDE-SYNTHE	59271__]0-11[]0-11[]0-11[]0-11[13
	59271__AB]0-11[122	[20-30[226	377
	59271__AC]0-11[605	[20-30[124	763
	59271__AD]0-11[289	[11-20[90	393
	59271__AE]0-11[320	[30-40[327	688
	59271__AH]0-11[14]0-11[41	67
	59271__AT]0-11[0]0-11[11	13
	59271__AV	0	28	12	49	89
	59271__AW	14	354	36	165	569
	59271__AX	0	102	17	379	498
	59271__AY]0-11[47	[20-30[200	274
	59271__AZ]0-11[138	[11-20[249	412
	59271__BA]0-11[732]0-11[127	872
	59271__BB]0-11[400]0-11[148	556
	59271__BC]0-11[437]0-11[27	468
	59271__BD]0-11[274]0-11[84	365
	59271__BE]0-11[334	[11-20[129	482
	59271__BH]0-11[248	[11-20[188	456
	59271__BI]0-11[0]0-11[]0-11[]0-11[
	59271__BL]0-11[34]0-11[52	93
GRAVELINES	59273__	0	0]0-11[0]0-11[
	59273__A]0-11[0]0-11[23	28
	59273__AB]0-11[350	[130-140[321	809
	59273__AC]0-11[91	232	[80-90[416
	59273__AN	11	222	189	354	776
	59273__AR]0-11[]0-11[66	256	332
	59273__AS]0-11[205	[30-40[158	400
	59273__AT]0-11[0]0-11[14	16
	59273__AV]0-11[84	[70-80[89	256
	59273__AW]0-11[95	[30-40[99	235
	59273__AX]0-11[[11-20[78	74	173
	59273__AY]0-11[]0-11[19	34	64
	59273__B]0-11[0]0-11[51	63

Nom de commune	Code section	Autre	Locataire HLM	Locataire privé	Propriétaire occupant	Total Résidences principales
	59273__BA]0-11[154	[60-70[121	349
	59273__BB]0-11[140	[60-70[154	361
	59273__BC]0-11[163	[11-20[107	289
LEFFRINCKOUCKE	59340__A	0	0	27	90	117
	59340__AA]0-11[]0-11[60	396	458
	59340__AB	11	287	68	385	751
	59340__AC]0-11[150]0-11[198	358
	59340__AI]0-11[0]0-11[76	80
	59340__ZA]0-11[]0-11[0	12	13
	59340__ZB]0-11[17]0-11[20	39
	59340__ZC]0-11[0]0-11[13	16
LOON-PLAGE	59359__	22]0-11[]0-11[25	53
	59359__AD]0-11[0]0-11[25	28
	59359__AK]0-11[126	[11-20[113	262
	59359__AL]0-11[43	[11-20[140	205
	59359__AM]0-11[76	[60-70[325	475
	59359__AO	16	202	47	151	416
	59359__AP]0-11[129	[80-90[186	400
	59359__AR]0-11[]0-11[27	197	226
	59359__AS]0-11[0]0-11[64	67
	59359__AT]0-11[[11-20[19	68	108
	59359__ZA	0]0-11[]0-11[13	17
SAINT-POL-SUR-MER	59540__AC]0-11[345]0-11[62	408
	59540__AD]0-11[[11-20[20	181	213
	59540__AE]0-11[]0-11[11	171	183
	59540__AH]0-11[[11-20[13	218	243
	59540__AI]0-11[84	[70-80[280	443
	59540__AK]0-11[151]0-11[63	221
	59540__AL]0-11[487	[40-50[195	730
	59540__AM]0-11[94	[20-30[26	150
	59540__AN]0-11[42	[30-40[40	122
	59540__AO]0-11[[40-50[104	210	365
	59540__AP]0-11[367	[70-80[341	784
	59540__AR]0-11[337	[11-20[148	502
	59540__AS]0-11[53	[11-20[356	435
	59540__AT]0-11[330]0-11[201	539

Nom de commune	Code section	Autre	Locataire HLM	Locataire privé	Propriétaire occupant	Total Résidences principales
	59540__AV]0-11[375	[60-70[205	650
	59540__AW]0-11[939	[30-40[141	1125
	59540__AX]0-11[37	[20-30[140	207
	59540__AY]0-11[]0-11[]0-11[42	62
	59540__AZ]0-11[[20-30[101	291	415
	59540__BC]0-11[67	[40-50[63	182
	59540__BD]0-11[[30-40[79	228	348
	59540__BE]0-11[[30-40[80	175	290
TÉTEGHEM	59588__	0	0	0]0-11[]0-11[
	59588__AA]0-11[0]0-11[186	196
	59588__AB	0	425	14	179	618
	59588__AC]0-11[0]0-11[172	178
	59588__AD]0-11[[11-20[52	398	473
	59588__AE]0-11[52	[30-40[331	415
	59588__AH]0-11[0]0-11[157	162
	59588__B]0-11[]0-11[38	197	239
	59588__ZA	0]0-11[]0-11[44	50
	59588__ZB]0-11[0]0-11[]0-11[14
	59588__ZC	0	0]0-11[]0-11[15
	59588__ZD]0-11[0]0-11[38	40
	59588__ZH	0	25	11	176	212
	59588__ZI]0-11[0]0-11[14	15
ZUYDCOOTE	59668__	0	0]0-11[]0-11[]0-11[
	59668__AA]0-11[17	26]0-11[50
	59668__AB]0-11[18	[11-20[216	248
	59668__AD	18	75	22	186	301
BAILLEUL	59043__]0-11[]0-11[]0-11[47	62
	59043__A]0-11[]0-11[13	44	59
	59043__AA]0-11[73	[11-20[83	174
	59043__AB]0-11[178	[80-90[116	381
	59043__AC]0-11[107	[40-50[168	326
	59043__AD]0-11[135	[11-20[77	231
	59043__AH]0-11[[30-40[114	200	361
	59043__AI]0-11[24]0-11[116	150
	59043__AL]0-11[[50-60[177	358	597
59043__AM]0-11[[50-60[114	221	398	

Nom de commune	Code section	Autre	Locataire HLM	Locataire privé	Propriétaire occupant	Total Résidences principales
	59043__AN]0-11[[11-20[28	48	92
	59043__AO]0-11[39	[11-20[40	93
	59043__AS	0	0	0]0-11[]0-11[
	59043__AT]0-11[24]0-11[87	118
	59043__AV]0-11[102]0-11[102	206
	59043__AW]0-11[[50-60[110	327	493
	59043__AX	0	69	241	201	511
	59043__AY]0-11[]0-11[159	134	310
	59043__YA]0-11[0]0-11[28	38
	59043__YB]0-11[0]0-11[12	18
	59043__YC]0-11[0]0-11[23	30
	59043__YD]0-11[0]0-11[12	14
	59043__YE]0-11[0]0-11[26	29
	59043__YH]0-11[16]0-11[35	56
	59043__YI]0-11[0]0-11[30	34
	59043__YL]0-11[0]0-11[11	12
	59043__YM	0	0	0	32	32
	59043__YO]0-11[]0-11[14	136	152
	59043__YR]0-11[]0-11[12	48	63
	59043__YS]0-11[]0-11[15	77	95
	59043__YT]0-11[]0-11[16	69	86
	59043__YV]0-11[0]0-11[17	19
	59043__YW	0]0-11[]0-11[22	28
	59043__YZ]0-11[0]0-11[11	12
	59043__ZD]0-11[0]0-11[11	13
	59043__ZK]0-11[71]0-11[112	191
	59043__ZL]0-11[0]0-11[]0-11[12
	59043__ZM]0-11[0]0-11[18	25
	59043__ZN]0-11[0]0-11[18	22
	59043__ZR]0-11[0]0-11[54	59
	59043__ZS	0	0]0-11[]0-11[11
	59043__ZT	0	0	0	13	13
	59043__ZV]0-11[0]0-11[22	24
	59043__ZX]0-11[0]0-11[30	33
HAZEBROUCK	59295__]0-11[0]0-11[34	44
	59295__CA]0-11[0]0-11[123	128

Nom de commune	Code section	Autre	Locataire HLM	Locataire privé	Propriétaire occupant	Total Résidences principales
	59295_CB]0-11[149	[50-60[325	528
	59295_CC]0-11[]0-11[79	204	289
	59295_CD	20	238	52	132	442
	59295_CE]0-11[155	[30-40[267	468
	59295_CH	0	0	23	157	180
	59295_CI	0	0]0-11[]0-11[13
	59295_CK]0-11[48	[11-20[62	122
	59295_CL	0	0	11	99	110
	59295_CN]0-11[0]0-11[20	21
	59295_CO]0-11[0]0-11[38	42
	59295_CP]0-11[0]0-11[74	86
	59295_CR]0-11[]0-11[45	142	189
	59295_CS]0-11[[40-50[110	226	381
	59295_CT]0-11[[50-60[129	177	371
	59295_CV	13	39	519	330	901
	59295_CW	42	0	70	138	250
	59295_CY]0-11[0]0-11[]0-11[19
	59295_CZ]0-11[[20-30[57	64	150
	59295_DA	11	0	44	133	188
	59295_DB	11	125	93	278	507
	59295_DC	[11-20[]0-11[74	241	329
	59295_DD]0-11[32	[20-30[77	132
	59295_DE	0	11]0-11[]0-11[26
	59295_DH]0-11[22	[20-30[58	102
	59295_DI]0-11[136	[11-20[100	254
	59295_DL]0-11[36	[11-20[177	230
	59295_DM]0-11[[11-20[77	95	197
	59295_DN]0-11[135	[110-120[115	368
	59295_DO	18	131	165	393	707
	59295_DP]0-11[0]0-11[32	41
	59295_DR]0-11[]0-11[15	105	124
	59295_DS]0-11[]0-11[29	159	199
	59295_DT]0-11[]0-11[293	207	507
	59295_YA	0	0]0-11[]0-11[12
	59295_YB]0-11[0]0-11[11	15
	59295_YE]0-11[0]0-11[16	17

Nom de commune	Code section	Autre	Locataire HLM	Locataire privé	Propriétaire occupant	Total Résidences principales
	59295_YH]0-11[0]0-11[18	21
	59295_ZH]0-11[0]0-11[19	24
	59295_ZI	0	0]0-11[]0-11[]0-11[
	59295_ZK]0-11[0]0-11[16	18
	59295_ZL]0-11[0]0-11[17	22
	59295_ZM	0	0]0-11[]0-11[11
	59295_ZR	0	0]0-11[]0-11[14
	59295_ZS]0-11[0]0-11[18	22
	59295_ZY	0	0]0-11[]0-11[]0-11[

Nb: Pour des raisons de secret fiscal, les données inférieures à 11 unités statistiques ont été masquées et remplacées par l'intervalle]0-11[. Sachant qu'il y a fourniture du total et lorsque sur une même ligne une seule valeur est masquée par l'intervalle]0-11[, une deuxième valeur est nécessairement masquée afin d'éviter la reconstitution du secret par soustraction. Cette deuxième valeur masquée est remplacée par l'intervalle qui l'encadre.

Les résidences principales en 2009

Nom Commune	Code section	Logements en copropriété	Taille du logement					Année de construction					Type de logement		
			T1	T2	T3	T4	T5 et +	N.R	<1945	1945-1965	1966-1975	1976-1990	>1990	Collectif	Individuel
ARMBOUTS-CAPPEL	59016__	0	0]0-11[0]0-11[13	0]0-11[]0-11[0	0]0-11[0	20
	59016_AB	0	0]0-11[14	41	50	0	13	27]0-11[40	26	0	107
	59016_AC	0	0]0-11[]0-11[]0-11[20	0	17]0-11[]0-11[]0-11[]0-11[]0-11[31
	59016_AE	0	0	13	21]0-11[]0-11[0]0-11[]0-11[]0-11[0	41	0	45
	59016_AH	0	0]0-11[11	74	251	0	23	26]0-11[244	37	0	339
	59016_AL	0	0	0]0-11[62	102	0]0-11[0]0-11[125	35	0	166
	59016_AM	0	0]0-11[19	31	97	0	50	18	50]0-11[27]0-11[150
	59016_AN	0	0]0-11[]0-11[12	23	0	18]0-11[]0-11[]0-11[]0-11[0	45
	59016_AO	0	0	0]0-11[]0-11[]0-11[0]0-11[]0-11[]0-11[]0-11[]0-11[0	12
BOURBOURG	59094__	0	0	0	0]0-11[]0-11[0]0-11[]0-11[]0-11[0	0	0]0-11[
	59094_A]0-11[14	70	93	245	265]0-11[175	65	183	152	110	25	662
	59094_AD	0]0-11[14	69	126	103]0-11[100	122	12	42	37	62	253
	59094_B	26]0-11[21	65	192	425]0-11[175	115	320	71	31	21	691
	59094_C	0	54	140	233	169	172	27	490	69	19	73	90	308	460
	59094_ZA	0]0-11[]0-11[]0-11[]0-11[]0-11[0	11]0-11[]0-11[0]0-11[0	19
	59094_ZB	0	0]0-11[]0-11[]0-11[]0-11[0]0-11[]0-11[]0-11[0	0	0	13
	59094_ZC]0-11[]0-11[11	29	24	16	0	42]0-11[]0-11[]0-11[33	22	60
	59094_ZD	0	0	0]0-11[]0-11[]0-11[0]0-11[]0-11[0	0	0	0]0-11[
	59094_ZE	0	0]0-11[12]0-11[]0-11[0	17]0-11[]0-11[0	0	0	29
	59094_ZH	0	0]0-11[]0-11[11]0-11[0	25]0-11[]0-11[]0-11[]0-11[0	34
59094_ZK	0	0]0-11[]0-11[]0-11[]0-11[0]0-11[]0-11[]0-11[]0-11[0	0]0-11[
BRAY-DUNES	59107__	0]0-11[]0-11[0]0-11[]0-11[0]0-11[]0-11[]0-11[0	0	0]0-11[
	59107_AB	149	[11-20[75	98	91	121]0-11[55	107	61	99	72	180	220
	59107_AC	126]0-11[64	97	53	73]0-11[37	92	15	24	125	173	121
	59107_AD]0-11[]0-11[19	23	51	91	0	0	85	54	15	36	24	166
	59107_AE	14	0]0-11[25	21	18	0	0	33	19]0-11[17	18	56
	59107_AI	0]0-11[]0-11[]0-11[]0-11[]0-11[0]0-11[]0-11[0]0-11[]0-11[0	12
	59107_AK	0	0]0-11[]0-11[15	15	0	14	15]0-11[]0-11[]0-11[0	44

Nom Commune	Code section	Logements en copropriété	Taille du logement					Année de construction					Type de logement			
			T1	T2	T3	T4	T5 et +	N.R	<1945	1945-1965	1966-1975	1976-1990	>1990	Collectif	Individuel	
CAPPELLE-LA-GRANDE	59131__	0	0	0]0-11[]0-11[]0-11[0]0-11[]0-11[0	0	0	0	12	
	59131_AA	0	0]0-11[45	103	124	18]0-11[125	31]0-11[84	45	232	
	59131_AB	141]0-11[138	184	193	127	94]0-11[35	207	183	124	388	256	
	59131_AC	0	20	49	119	120	225]0-11[]0-11[]0-11[41	474]0-11[260	273	
	59131_AE]0-11[]0-11[]0-11[39	141	243	0	61	91	182	87	11	64	368	
	59131_AH	0]0-11[12	49	173	197]0-11[83	275	22	46]0-11[]0-11[435	
	59131_AK]0-11[]0-11[17	38	198	346	0	101	43	429	17	12	53	549	
	59131_AL	0	0]0-11[]0-11[58	53	0]0-11[]0-11[]0-11[]0-11[]0-11[103	0	118
COUDEKERQUE	59154_A	0	0	0]0-11[]0-11[14	0]0-11[11]0-11[]0-11[]0-11[]0-11[0	25
	59154_B	0]0-11[14	34	91	259	0	56	30	55	103	155]0-11[397	
COUDEKERQUE-BRANCHE	59155__	0	0	0	0]0-11[]0-11[0]0-11[]0-11[]0-11[]0-11[]0-11[0	0]0-11[
	59155_AB]0-11[]0-11[50	99	140	121	0	146	105	11	114	39	154	261	
	59155_AC]0-11[14	61	75	189	288]0-11[363	166	32	11	55	135	492	
	59155_AD	16	[11-20[63	108	279	285]0-11[427	219	44	19	40	110	640	
	59155_AE	30]0-11[43	45	327	196]0-11[33	483	24	46	27	145	473	
	59155_AH]0-11[]0-11[]0-11[31	63	56]0-11[53	78]0-11[12]0-11[11	151	
	59155_AI]0-11[]0-11[42	63	251	392	0	12	164	486]0-11[84	112	643	
	59155_AK	122	37	73	122	205	214]0-11[259	117	63	202]0-11[181	470	
	59155_AL	27	21	76	111	141	74]0-11[196	64]0-11[11	149	233	190	
	59155_AM	22	38	111	133	156	142]0-11[290	149	21	110]0-11[290	290	
	59155_AN]0-11[]0-11[52	67	18	12]0-11[42]0-11[19	82]0-11[97	55	
	59155_AO	0	0	0	0]0-11[11	0]0-11[]0-11[0	0]0-11[0	12	
	59155_AR	0]0-11[]0-11[]0-11[]0-11[]0-11[0	16]0-11[]0-11[]0-11[]0-11[]0-11[0	21
	59155_AS	0	0]0-11[]0-11[]0-11[]0-11[0	15	0	0	0	0	0	15	
	59155_AW	15]0-11[85	305	570	411]0-11[154	1030	133	48	14	574	806	
	59155_AX	0]0-11[]0-11[13	120	150]0-11[32	208	38]0-11[]0-11[12	277	
	59155_AY	0]0-11[]0-11[]0-11[65	218	0	29]0-11[194	69]0-11[]0-11[290	
	59155_AZ]0-11[]0-11[23	130	239	225	0	27	82	97	236	177	147	472	
	59155_BA]0-11[40	68	55	65	93	0	0	0	42	273]0-11[208	113	
	59155_BB	0	0]0-11[25	97	83	0]0-11[0]0-11[104	100	0	210	
	59155_BC	0	0	47	96	184	227	0	0]0-11[479	64]0-11[246	308	
	59155_BD	0	61	17	21	177	105	0	0	0	0	296	85	71	310	
59155_BE	0	0	0]0-11[0]0-11[0]0-11[0]0-11[0	0	0]0-11[
59155_BH	0	0]0-11[]0-11[]0-11[0	0]0-11[]0-11[0]0-11[0	0	11		
FORT-MARDYCK	59248_AA]0-11[]0-11[18	53	117	90	0	47	51	59	89	33	21	258	

Nom Commune	Code section	Logements en copropriété	Taille du logement					Année de construction					Type de logement			
			T1	T2	T3	T4	T5 et +	N.R	<1945	1945-1965	1966-1975	1976-1990	>1990	Collectif	Individuel	
	59248_AB	21]0-11[58	115	166	106]0-11[107	125	57	61	99	76	373	
	59248_AC]0-11[]0-11[31	97	203	202	0	107	194	153	67	18	71	468	
	59248_AD]0-11[0]0-11[17	61	55	0	14	37	55	32]0-11[0	141	
GRAND-FORT-PHILIPPE	59272_AA]0-11[0]0-11[23	108	215	0]0-11[]0-11[99	245	0	31	319	
	59272_AB	0	0	42	32	115	133	0]0-11[40	208	72]0-11[124	198	
	59272_AC	0	16	30]0-11[81	83	0	33	87	73	26]0-11[]0-11[217	
	59272_AD	0]0-11[14	53	75	64	0	13	147	23]0-11[16	0	207	
	59272_AE]0-11[17	33	59	75	46]0-11[180	17]0-11[]0-11[26	20	210	
	59272_AH	37	14	57	126	104	62]0-11[245	14]0-11[14	84	71	292	
	59272_AI	0]0-11[]0-11[38	81	77	0]0-11[200]0-11[]0-11[]0-11[]0-11[204	
	59272_AL	0	11	27	69	128	110	0	61	48	28	115	93	37	308	
	59272_AV	0]0-11[]0-11[]0-11[]0-11[]0-11[0]0-11[0]0-11[]0-11[]0-11[]0-11[0	13
	59271__	0	0]0-11[]0-11[]0-11[]0-11[0]0-11[]0-11[]0-11[0	0]0-11[11	
	59271_AB	32	13	26	34	108	196	0]0-11[15]0-11[354	0	127	250	
59271_AC	118	34	88	199	216	226	0	0	11	49	614	89	419	344		
59271_AD	12	20	22	69	96	186	15]0-11[0	0	374]0-11[171	222		
59271_AE	227	63	49	76	213	287	0]0-11[]0-11[]0-11[657	26	337	351		
59271_AH	0	0]0-11[17	32	17	0	29	29]0-11[]0-11[0]0-11[63		
59271_AT	0	0]0-11[]0-11[]0-11[]0-11[0]0-11[]0-11[]0-11[]0-11[]0-11[]0-11[0	13	
59271_AV	0]0-11[17	16	28	26	0	18	48]0-11[13]0-11[]0-11[88		
59271_AW	91	29	46	128	197	169]0-11[0	194	357]0-11[16	370	199		
59271_AX]0-11[0	0]0-11[291	203	0	0	331	167	0	0	0	498		
59271_AY	0	0]0-11[]0-11[125	139	0	0	171	96]0-11[]0-11[13	261		
59271_AZ	0]0-11[]0-11[29	180	193	0]0-11[245	85	57	24	28	384		
59271_BA	159	28	73	305	327	139	54]0-11[695	41]0-11[79	667	205		
59271_BB]0-11[18	56	91	212	179	0	0	0	518]0-11[37	318	238		
59271_BC	33]0-11[24	142	177	124]0-11[0	0	327	54	87	308	160		
59271_BD	0	0	57	93	130	85	0]0-11[]0-11[349]0-11[]0-11[266	99		
59271_BE	24]0-11[27	150	201	103	0]0-11[]0-11[287	86	101	310	172		
59271_BH	0	0	41	74	155	186	0]0-11[0]0-11[339	113	102	354		
59271_BI	0]0-11[]0-11[]0-11[]0-11[]0-11[0]0-11[]0-11[0	0	0]0-11[]0-11[
59271_BL]0-11[0]0-11[12	43	33	0	0	0	0	61	32	14	79		
GRAVELINES	59273__	0	0	0	0	0]0-11[0]0-11[0	0	0	0	0]0-11[
	59273_A	0]0-11[]0-11[]0-11[11	13	0	15]0-11[]0-11[]0-11[]0-11[0	28	
	59273_AB	65	38	92	117	270	292	0	25	76	71	573	64	216	593	

Nom Commune	Code section	Logements en copropriété	Taille du logement					Année de construction					Type de logement		
			T1	T2	T3	T4	T5 et +	N.R	<1945	1945-1965	1966-1975	1976-1990	>1990	Collectif	Individuel
	59273_AC	30	28	32	48	141	167]0-11[15	15]0-11[329	52	105	311
	59273_AN]0-11[14	136	150	256	220]0-11[190	307	75	123	73	121	655
	59273_AR	0]0-11[20	47	100	159	0	144	23]0-11[117	44]0-11[326
	59273_AS]0-11[]0-11[57	59	141	134	0	86	76	173	43	22	164	236
	59273_AT	0	0]0-11[]0-11[]0-11[]0-11[0]0-11[]0-11[]0-11[]0-11[0	0	16
	59273_AV	73	20	47	57	64	68]0-11[69	50	[11-20[74	47	128	128
	59273_AW]0-11[]0-11[27	68	66	65	0	68	72	16	34	45	107	128
	59273_AX	41]0-11[31	48	44	46	0	69	18	20]0-11[63	82	91
	59273_AY	0]0-11[]0-11[19	20	19	0	49]0-11[0]0-11[11	16	48
	59273_B	0]0-11[]0-11[]0-11[16	29	0	27]0-11[]0-11[12]0-11[]0-11[62
	59273_BA	0]0-11[]0-11[17	172	155	0	11]0-11[]0-11[184	147]0-11[343
	59273_BB	0	51	26	21	108	155	0	16	40	162	120	23	77	284
	59273_BC	23]0-11[36	35	82	133	0	26	17]0-11[206	37	24	265
LEFFRINCKOUCKE	59340_A	0	15	13]0-11[32	49	0]0-11[]0-11[28	32	42	25	92
	59340_AA	66]0-11[35	41	155	223	14]0-11[164	116	114	46	84	374
	59340_AB	50	44	92	113	226	276	0	120	128	282	132	89	122	629
	59340_AC]0-11[0	0	19	169	170	0	31	0	287]0-11[36	0	358
	59340_AI	0]0-11[]0-11[]0-11[27	41	0]0-11[]0-11[]0-11[0	69	0	80
	59340_ZA	0	0]0-11[]0-11[]0-11[]0-11[0]0-11[]0-11[]0-11[0]0-11[0	13
	59340_ZB	0	0	0]0-11[23]0-11[0]0-11[]0-11[0	11	24	0	39
	59340_ZC	0	0]0-11[]0-11[]0-11[]0-11[0]0-11[]0-11[]0-11[]0-11[]0-11[0	16
LOON-PLAGE	59359_	0	0]0-11[16]0-11[23	0	30	13]0-11[]0-11[]0-11[]0-11[52
	59359_AD	0]0-11[]0-11[]0-11[11	12	0]0-11[0	0]0-11[23	0	28
	59359_AK]0-11[0	28	50	100	84]0-11[40	68	52	38	60	20	242
	59359_AL	0]0-11[33	40	77	53	0	45	25	18	66	51]0-11[197
	59359_AM]0-11[]0-11[19	30	174	249	0	50	151	143	90	41	33	442
	59359_AO	0]0-11[29	79	189	116	0	36	24]0-11[146	203	69	347
	59359_AP	0]0-11[14	70	152	163]0-11[14]0-11[14	301	67]0-11[396
	59359_AR]0-11[0]0-11[14	59	150	0	20	14	87	86	19	0	226
	59359_AS	0]0-11[]0-11[]0-11[14	43	0]0-11[]0-11[18]0-11[23	0	67
	59359_AT]0-11[]0-11[13	21	33	40	0	37]0-11[26]0-11[29	21	87
59359_ZA	0	0]0-11[]0-11[]0-11[12	0	11]0-11[0]0-11[]0-11[0	17	
SAINT-POL-SUR-MER	59540_AC	0	0	0	75	247	86	0	90	107	87	67	57	51	357
	59540_AD]0-11[0	0]0-11[106	98	0	0	0	0	166	47	0	213
	59540_AE]0-11[0	0	0	34	149	0	0	0	182]0-11[0	0	183

Nom Commune	Code section	Logements en copropriété	Taille du logement					Année de construction					Type de logement		
			T1	T2	T3	T4	T5 et +	N.R	<1945	1945-1965	1966-1975	1976-1990	>1990	Collectif	Individuel
	59540_AH	0	0	0	0	104	139	0	0	150	93	0	0	0	243
	59540_AI	40	61	47	65	152	118	0	127	120	132	46	18	140	303
	59540_AK	0	0	28	54	82	57	0]0-11[0	218]0-11[0	152	69
	59540_AL	77	39	90	185	255	161	0	25	239	364	91	11	481	249
	59540_AM]0-11[13	14	31	54	38]0-11[39	14	84	13	0	120	30
	59540_AN	36]0-11[29	28	32	31	0	47	21]0-11[]0-11[46	63	59
	59540_AO	14	17	54	60	112	122	0	276	26]0-11[]0-11[48	120	245
	59540_AP	103	23	73	230	272	186]0-11[140	32	[11-20[516	71	476	308
	59540_AR	169	27	38	147	129	161]0-11[42	11	17	428]0-11[341	161
	59540_AS	22]0-11[0	15	147	272	0]0-11[230	97	103]0-11[19	416
	59540_AT]0-11[15	80	114	208	122	0]0-11[278	156	96	0	220	319
	59540_AV	133]0-11[38	193	288	122]0-11[17	350	32	219	32	417	233
	59540_AW	82]0-11[176	448	389	109]0-11[135	157	806	12	15	916	209
	59540_AX]0-11[]0-11[14	46	60	86]0-11[52	64	27	19	43	46	161
	59540_AY	0	0]0-11[]0-11[22	31	0	18	21]0-11[]0-11[]0-11[]0-11[55
	59540_AZ]0-11[13	49	70	122	161]0-11[324	41	15	19	15	67	348
	59540_BC]0-11[]0-11[35	57	42	42	0	95	27]0-11[43]0-11[100	82
	59540_BD]0-11[13	30	32	110	163	0	95	45	173]0-11[26	56	292
	59540_BE	14	27	46	43	73	101	0	134	89	20	11	36	73	217
	59588_	0	0	0]0-11[0]0-11[0]0-11[]0-11[0	0]0-11[0]0-11[
	59588_AA	0]0-11[]0-11[12	57	119	0]0-11[]0-11[136	33	22	0	196
	59588_AB	0	25	77	202	146	168	0	13	13	27	424	141	405	213
	59588_AC	0]0-11[]0-11[]0-11[57	106	0]0-11[]0-11[]0-11[143	32	0	178
	59588_AD	14]0-11[15	55	169	231]0-11[51	41	41	280	60	21	452
	59588_AE	0	11	20	36	146	202	0	30	46	41	228	70	0	415
	59588_AH	0	0	0]0-11[39	114	0	0]0-11[19	50	92	0	162
	59588_B	0	13	14	40	64	108	0	40	39	58	67	35	11	228
	59588_ZA	0	0	0]0-11[]0-11[43	0]0-11[]0-11[]0-11[11	19	0	50
	59588_ZB	0	0]0-11[]0-11[]0-11[]0-11[0]0-11[0]0-11[]0-11[0	0	14
	59588_ZC	0	0]0-11[]0-11[]0-11[]0-11[0	12]0-11[0	0	0	0	15
	59588_ZD	0	0	0]0-11[]0-11[29	0	0]0-11[0]0-11[38	0	40
	59588_ZH	0	0]0-11[15	70	119	0]0-11[]0-11[]0-11[]0-11[199	0	212
	59588_ZI	0	0	0	0]0-11[12	0]0-11[0]0-11[]0-11[]0-11[0	15
	ZUYDCOOTE	59668_	0]0-11[0]0-11[]0-11[0]0-11[]0-11[0	0]0-11[0]0-11[
		59668_AA	24	0	0]0-11[26	14	0	23	0	25]0-11[]0-11[40

Nom Commune	Code section	Logements en copropriété	Taille du logement					Année de construction					Type de logement			
			T1	T2	T3	T4	T5 et +	N.R	<1945	1945-1965	1966-1975	1976-1990	>1990	Collectif	Individuel	
	59668_AB]0-11[]0-11[17	27	87	116	0]0-11[74	34	120	14	25	223	
	59668_AD	13	0	22	56	75	148	0	19	70	23	62	127	25	276	
BAILLEUL	59043__	0	0]0-11[14	11	32	0	50]0-11[]0-11[]0-11[]0-11[0	62	
	59043_A	0]0-11[0	13	15	29	0	42	0]0-11[]0-11[]0-11[]0-11[58	
	59043_AA	0]0-11[12	17	92	52	0	35	51]0-11[71]0-11[0	174	
	59043_AB	27]0-11[135	50	112	74]0-11[40	26]0-11[198	109	107	274	
	59043_AC	0]0-11[11	85	116	109	0	142	115]0-11[52	11	58	268	
	59043_AD	0]0-11[22	28	100	76	0	49	59	67	52]0-11[49	182	
	59043_AH	90]0-11[67	82	98	112]0-11[129	26	13	28	165	108	253	
	59043_AI	0	0]0-11[28	54	67	0	28	11	14]0-11[95	0	150	
	59043_AL	113	[11-20[85	102	188	207]0-11[237	107	104	15	132	157	440	
	59043_AM	50]0-11[40	39	144	173]0-11[60	70	178	16	72	102	296	
	59043_AN]0-11[]0-11[]0-11[13	35	32	0	41	19]0-11[]0-11[23	20	72	
	59043_AO	0	0]0-11[30	39	22	0	23]0-11[43	14]0-11[39	54	
	59043_AS	0	0	0]0-11[]0-11[]0-11[0]0-11[0]0-11[]0-11[]0-11[]0-11[0]0-11[
	59043_AT	0]0-11[22]0-11[42	51	0	13	17	11	74]0-11[0	118	
	59043_AV	62]0-11[18	37	76	69	0]0-11[0]0-11[151	49	62	144	
	59043_AW]0-11[15	21	71	139	247]0-11[151	100	91	122	29	56	437	
	59043_AX	203]0-11[143	103	176	84]0-11[69	60	80	57	245	256	255	
	59043_AY	43	22	58	91	59	80	17	172	37	11	21	52	158	152	
	59043_YA	0]0-11[]0-11[11]0-11[13	0	15	11]0-11[]0-11[]0-11[0	38	
	59043_YB	0	0]0-11[]0-11[]0-11[]0-11[0	13]0-11[]0-11[]0-11[]0-11[]0-11[16	
	59043_YC	0	0	0]0-11[]0-11[18	0	21]0-11[]0-11[]0-11[]0-11[0	30	
	59043_YD	0	0]0-11[0]0-11[]0-11[0]0-11[0]0-11[]0-11[]0-11[0	14	
	59043_YE	0	0]0-11[]0-11[]0-11[17	0	15]0-11[]0-11[]0-11[]0-11[0	29	
	59043_YH	0	0]0-11[]0-11[23	23	0	32]0-11[]0-11[14]0-11[]0-11[54	
	59043_YI	0	0]0-11[]0-11[]0-11[19	0	19]0-11[]0-11[]0-11[]0-11[0	34	
	59043_YL	0	0]0-11[]0-11[]0-11[]0-11[0]0-11[0]0-11[0]0-11[0	12	
59043_YM	0]0-11[]0-11[]0-11[]0-11[19	0	13]0-11[]0-11[]0-11[]0-11[0	32		
59043_YO	0]0-11[]0-11[17	51	76	0	50]0-11[]0-11[33	52]0-11[151		
59043_YR	0]0-11[]0-11[]0-11[25	23	0	26	0]0-11[]0-11[33]0-11[56		
59043_YS	0]0-11[]0-11[23	29	41	0	53]0-11[]0-11[24]0-11[]0-11[94		
59043_YT	0]0-11[]0-11[]0-11[32	46	0	31]0-11[]0-11[34	12]0-11[84		
59043_YV	0	0]0-11[]0-11[]0-11[]0-11[0]0-11[0]0-11[]0-11[]0-11[0	19		
59043_YW	0	0]0-11[]0-11[]0-11[11	0	17	0]0-11[]0-11[]0-11[]0-11[27		

Nom Commune	Code section	Logements en copropriété	Taille du logement					Année de construction					Type de logement		
			T1	T2	T3	T4	T5 et +	N.R	<1945	1945-1965	1966-1975	1976-1990	>1990	Collectif	Individuel
	59043_YZ	0	0]0-11[]0-11[]0-11[]0-11[0	11	0	0]0-11[0	0	12
	59043_ZD	0	0]0-11[]0-11[]0-11[]0-11[0]0-11[0	0]0-11[]0-11[0	13
	59043_ZK	0	0]0-11[45	51	88	0	32]0-11[]0-11[65	85	0	191
	59043_ZL	0	0	0]0-11[]0-11[]0-11[0	12	0	0	0	0	0	12
	59043_ZM	0	0]0-11[]0-11[]0-11[]0-11[0	19	0	0]0-11[]0-11[]0-11[23
	59043_ZN	0	0]0-11[]0-11[]0-11[]0-11[0	21	0	0	0]0-11[0	22
	59043_ZR	0	0]0-11[12	18	27]0-11[26	0]0-11[11	19	0	59
	59043_ZS	0	0	0]0-11[]0-11[]0-11[0]0-11[0	0]0-11[]0-11[0	11
	59043_ZT	0	0]0-11[]0-11[]0-11[]0-11[0]0-11[0	0]0-11[]0-11[0	13
	59043_ZV	0	0	0]0-11[11]0-11[0	14]0-11[]0-11[]0-11[]0-11[0	24
	59043_ZX	0	0]0-11[0	13	18	0	13	0	0	13]0-11[0	33
HAZEBROUCK	59295_	0]0-11[0]0-11[11	21	0	26]0-11[]0-11[]0-11[12	0	44
	59295_CA	0	0]0-11[13	43	67	0	17]0-11[]0-11[15	92	0	128
	59295_CB	0	0]0-11[26	200	293]0-11[]0-11[31	231	250]0-11[75	453
	59295_CC	50]11-20[43	40	70	121]0-11[76	41	110	39	22	60	229
	59295_CD]0-11[]0-11[48	90	178	122	0	55	360]0-11[]0-11[]0-11[256	186
	59295_CE]0-11[]0-11[14	54	211	187]0-11[72	39	71	206	74	14	454
	59295_CH	0	0]0-11[13	83	82	0]0-11[]0-11[0	63	115	0	180
	59295_CI	0	0]0-11[]0-11[]0-11[]0-11[0]0-11[0]0-11[0]0-11[]0-11[12
	59295_CK	0	31	18]0-11[22	49	0]0-11[11	54	29	26	0	122
	59295_CL	0	0]0-11[]0-11[38	65	0]0-11[]0-11[]0-11[]0-11[100	0	110
	59295_CN	0	0	0]0-11[15]0-11[0]0-11[0]0-11[0	11	0	21
	59295_CO	0	0	0]0-11[14	23	0]0-11[]0-11[12	13]0-11[0	42
	59295_CP	0	0]0-11[16	25	42	0	28]0-11[]0-11[41]0-11[]0-11[84
	59295_CR	0]0-11[]0-11[43	86	56	0	43	127]0-11[]0-11[]0-11[]0-11[188
	59295_CS]0-11[]0-11[16	57	99	206]0-11[145	102]0-11[93	27	45	336
	59295_CT]0-11[]0-11[40	100	119	102]0-11[129	198	15]0-11[17	98	273
	59295_CV	258	63	248	235	176	179	15	413	104	95	126	148	562	339
	59295_CW	43]0-11[28	66	76	74	0	101	27]0-11[13	99	104	146
	59295_CY	0	0]0-11[]0-11[]0-11[]0-11[0]0-11[]0-11[]0-11[]0-11[0]0-11[15
	59295_CZ	58	12	52	30	16	40]11-20[28	17]0-11[23	67	86	64
59295_DA	0]0-11[17	38	87	41	0	125]0-11[]0-11[]0-11[56]0-11[186	
59295_DB	26]0-11[38	69	188	209]0-11[157	31	206	45	64	33	474	
59295_DC]0-11[]0-11[20	72	108	126	0	228	55	12	19	15	11	318	
59295_DD	12]0-11[]0-11[15	79	32	0	35	69	11	16]0-11[14	118	

Nom Commune	Code section	Logements en copropriété	Taille du logement					Année de construction					Type de logement		
			T1	T2	T3	T4	T5 et +	N.R	<1945	1945-1965	1966-1975	1976-1990	>1990	Collectif	Individuel
	59295_DE	0	0]0-11[]0-11[]0-11[]0-11[0]0-11[]0-11[0	13]0-11[0	26
	59295_DH	0]0-11[]0-11[19	32	44	0	13]0-11[13	43	30	24	78
	59295_DI]0-11[0	29	79	76	70	0	78]0-11[57	91	24	14	240
	59295_DL	0	0]0-11[64	75	85	0]0-11[49]0-11[108	61	0	230
	59295_DM	37]0-11[38	33	56	69	[11-20[71	28	23	22	42	54	143
	59295_DN	90	68	77	110	52	61]0-11[140	[20-30[42	130	31	225	143
	59295_DO	[11-20[19	65	112	268	243]0-11[358	217	25	23	82	161	546
	59295_DP	0	0]0-11[]0-11[23]0-11[0	32]0-11[]0-11[]0-11[]0-11[0	41
	59295_DR	0	0]0-11[]0-11[55	58	0	13	16	52]0-11[42	0	124
	59295_DS	0]0-11[]0-11[23	52	115]0-11[64	30	28	58	15]0-11[190
	59295_DT	104	66	82	109	131	119	15	259	85	46	25	77	247	260
	59295_YA	0	0]0-11[]0-11[]0-11[]0-11[0]0-11[]0-11[]0-11[0	0	0	12
	59295_YB	0]0-11[]0-11[]0-11[]0-11[]0-11[0	13]0-11[0]0-11[0]0-11[13
	59295_YE	0	0]0-11[]0-11[]0-11[]0-11[0]0-11[]0-11[]0-11[]0-11[0	0	17
	59295_YH	0]0-11[0]0-11[]0-11[]0-11[0	13]0-11[]0-11[]0-11[]0-11[0	21
	59295_ZH	0]0-11[]0-11[]0-11[]0-11[]0-11[0	15]0-11[]0-11[]0-11[]0-11[]0-11[22
	59295_ZI	0	0	0]0-11[]0-11[]0-11[0]0-11[]0-11[]0-11[]0-11[0	0]0-11[
	59295_ZK	0	0]0-11[]0-11[]0-11[]0-11[0	12]0-11[0]0-11[]0-11[0	18
	59295_ZL	0	0]0-11[]0-11[]0-11[]0-11[0	11]0-11[]0-11[]0-11[]0-11[0	22
	59295_ZM	0	0]0-11[]0-11[]0-11[]0-11[0]0-11[0	0]0-11[]0-11[0	11
	59295_ZR	0	0]0-11[]0-11[]0-11[]0-11[0]0-11[]0-11[0	0]0-11[]0-11[12
	59295_ZS	0	0]0-11[]0-11[]0-11[]0-11[0	17]0-11[]0-11[]0-11[]0-11[0	22
	59295_ZY	0	0]0-11[]0-11[]0-11[]0-11[]0-11[]0-11[]0-11[0	0]0-11[0]0-11[

Nb: Pour des raisons de secret fiscal, les données inférieures à 11 unités statistiques ont été masquées et remplacées par l'intervalle]0-11[.

Les logements en 2009

Nom de Commune	Code section	Mode d'occupation				Statut d'occupation			Population fiscale 2009
		% Logement vacant	% Résidence principale	% Résidence secondaire	% Autre	% Locataire HLM	% Locataire privé	% Propriétaire occupant	
ARMBOUTS-CAPPEL	59016__	4,76	95,24	0	5	0	10	85	51
	59016_AB	0,92	98,17	0,92	2,8	16,82	3,74	76,64	312,5
	59016_AC	2,94	97,06	0	9,09	0	3,03	87,88	103
	59016_AE	0	100	0	0	75,56	2,22	22,22	92
	59016_AH	1,16	98,55	0,29	1,47	12,68	2,95	82,89	969
	59016_AL	0,6	98,81	0,6	0	12,05	4,22	83,73	494
	59016_AM	5,52	93,87	0,61	1,31	0	4,58	94,12	427,5
	59016_AN	2,17	97,83	0	0	0	6,67	93,33	109
	59016_AO	0	100	0	0	0	0	100	35
BOURBOURG	59094__	20	80	0	50	0	37,5	12,5	14
	59094_A	3,08	96,08	0,84	1,6	32,75	13,1	52,55	1869,5
	59094_AD	5,95	93,75	0,3	0,95	21,59	20,95	56,51	818
	59094_B	3,23	95,96	0,81	0,42	12,64	12,5	74,44	1785
	59094_C	11,27	86,58	2,14	1,04	5,08	58,07	35,81	1684
	59094_ZA	7,69	73,08	19,23	0	0	0	100	47
	59094_ZB	7,14	92,86	0	0	0	15,38	84,62	35
	59094_ZC	4,65	95,35	0	0	23,17	37,8	39,02	195
	59094_ZD	0	100	0	10	0	10	80	33
	59094_ZE	6,25	90,63	3,13	6,9	44,83	10,34	37,93	70
	59094_ZH	2,86	97,14	0	0	0	17,65	82,35	85
59094_ZK	0	90,91	9,09	10	0	20	70	26,5	
BRAY-DUNES	59107__	0	100	0	42,86	0	14,29	42,86	16
	59107_AB	4,02	34,22	61,76	2,75	0	22,5	74,75	787,5
	59107_AC	4,97	25,17	69,86	3,4	11,22	23,81	61,56	542,5
	59107_AD	3,95	75,1	20,95	2,63	3,16	15,79	78,42	414
	59107_AE	5,26	55,64	39,1	1,35	0	21,62	77,03	167
	59107_AI	6,25	75	18,75	16,67	0	50	33,33	25
	59107_AK	4,08	89,8	6,12	2,27	0	9,09	88,64	106
	59107_AL	2,53	94,51	2,95	0	24,55	8,48	66,96	596

Nom de Commune	Code section	Mode d'occupation			Statut d'occupation				Population fiscale 2009
		% Logement vacant	% Résidence principale	% Résidence secondaire	% Autre	% Locataire HLM	% Locataire privé	% Propriétaire occupant	
CAPPELLE-LA-GRANDE	59131__	14,29	85,71	0	8,33	0	8,33	83,33	36
	59131_AA	2,8	96,85	0,35	1,08	40,43	7,58	50,9	732
	59131_AB	2,71	97,13	0,15	0,62	76,24	3,88	19,25	1664,5
	59131_AC	2,01	97,62	0,37	0,56	49,16	2,44	47,84	1394,5
	59131_AE	3,96	95,15	0,88	1,39	15,51	8,1	75	1221,5
	59131_AH	3,47	95,66	0,87	1,13	4,31	4,54	90,02	1059,5
	59131_AK	2,58	96,94	0,48	0,33	11,13	5,32	83,22	1645
	59131_AL	2,46	96,72	0,82	0,85	0	6,78	92,37	375
COUDEKERQUE	59154_A	7,14	89,29	3,57	8	0	12	80	71
	59154_B	3,1	95	1,9	3,26	7,52	9,02	80,2	1163,5
COUDEKERQUE-BRANCHE	59155__	0	100	0	37,5	0	0	62,5	24
	59155_AB	6,28	93,05	0,67	1,45	30,6	14,46	53,49	1049,5
	59155_AC	5,53	93,72	0,75	0,64	0,8	26	72,57	1644,5
	59155_AD	4,78	94,34	0,88	1,07	1,87	16,13	80,93	1855,5
	59155_AE	4,61	94,93	0,46	0,81	25,4	10,36	63,43	1475
	59155_AH	5,68	92,05	2,27	1,85	0,62	14,2	83,33	427,5
	59155_AI	2,58	97,42	0	0,53	22,52	7,81	69,14	1900
	59155_AK	6,26	92,6	1,14	0	48,69	16,59	34,72	1485
	59155_AL	9,13	89,81	1,06	1,65	46,1	22,46	29,79	1025,5
	59155_AM	12,13	86,83	1,05	0,86	22,76	33,79	42,59	1481,5
	59155_AN	3,18	96,82	0	11,84	55,26	9,21	23,68	289,5
	59155_AO	14,29	85,71	0	0	0	0	100	36
	59155_AR	4,35	91,3	4,35	0	0	4,76	95,24	52
	59155_AS	6,25	93,75	0	6,67	0	13,33	80	37
	59155_AW	2,88	96,84	0,28	0,51	46,96	7,17	45,36	3336
	59155_AX	1,02	98,63	0,34	0,35	4,15	9,69	85,81	717
	59155_AY	1,63	97,72	0,65	2,33	0,33	5,33	92	722
	59155_AZ	1,59	98,25	0,16	1,13	51,86	4,04	42,97	1644
	59155_BA	2,43	97,57	0	1,25	62,31	4,67	31,78	805,5
	59155_BB	1,4	97,67	0,93	0	0	3,33	96,67	676,5
	59155_BC	3,14	96,68	0,17	0,9	61,01	3,25	34,84	1355,5
59155_BD	1,8	98,2	0	0,26	24,41	1,84	73,49	1095,5	
59155_BE	20	80	0	25	0	0	75	8	
59155_BH	0	100	0	18,18	0	9,09	72,73	29	
FORT-MARDYCK	59248_AA	4,42	94,9	0,68	1,08	17,56	4,3	77,06	766
	59248_AB	3,39	95,13	1,48	0,45	17,82	9,58	72,16	1106

Nom de Commune	Code section	Mode d'occupation			Statut d'occupation				Population fiscale 2009
		% Logement vacant	% Résidence principale	% Résidence secondaire	% Autre	% Locataire HLM	% Locataire privé	% Propriétaire occupant	
	59248__AC	2,49	95,74	1,78	0,74	22,45	6,68	70,13	1409
	59248__AD	2,07	97,24	0,69	3,55	7,09	2,13	87,23	358
GRAND-FORT-PHILIPPE	59272__AA	3,57	96,15	0,27	0,29	22,57	14	63,14	942
	59272__AB	4,73	95,27	0	0,93	52,17	3,11	43,79	776
	59272__AC	4,2	92,44	3,36	0,45	39,09	7,73	52,73	516
	59272__AD	2,34	96,73	0,93	6,28	42,03	10,14	41,55	482
	59272__AE	11,27	83,64	5,09	1,74	7,83	27,39	63,04	536
	59272__AH	9,95	88,11	1,94	1,38	19,28	21,49	57,85	866
	59272__AI	2,3	95,39	2,3	0,97	0	18,36	80,68	438
	59272__AL	4,92	94,26	0,82	0,58	32,17	19,42	47,83	928,5
	59272__AV	0	100	0	7,69	0	0	92,31	41
	59271__	50	50	0	23,08	7,69	30,77	38,46	43
GRANDE-SYNTHÉ	59271__AB	16,56	83,22	0,22	0,53	32,36	7,16	59,95	1027
	59271__AC	3,78	96,22	0	0,79	79,29	3,67	16,25	2232,5
	59271__AD	5,05	94,47	0,48	0,76	73,54	2,8	22,9	1236
	59271__AE	4,69	94,9	0,41	0,44	46,51	5,52	47,53	1706,5
	59271__AH	4,17	93,06	2,78	7,46	20,9	10,45	61,19	214
	59271__AT	7,14	92,86	0	0	0	15,38	84,62	57
	59271__AV	7,29	92,71	0	0	31,46	13,48	55,06	217
	59271__AW	1,72	97,77	0,52	2,46	62,21	6,33	29	1468
	59271__AX	0,8	99,2	0	0	20,48	3,41	76,1	1315
	59271__AY	0,72	99,28	0	2,55	17,15	7,3	72,99	765
	59271__AZ	2,82	96,94	0,24	1,94	33,5	4,13	60,44	1129
	59271__BA	15,02	84,5	0,48	0,57	83,94	0,92	14,56	2289
	59271__BB	1,93	97,54	0,53	0,18	71,94	1,26	26,62	1659,5
	59271__BC	2,5	97,5	0	0,43	93,38	0,43	5,77	1475
	59271__BD	4,69	95,05	0,26	0,55	75,07	1,37	23,01	1044
	59271__BE	4,74	95,26	0	0,83	69,29	3,11	26,76	1395
	59271__BH	6,35	93,44	0,2	1,75	54,39	2,63	41,23	1568,5
	59271__BI	9,09	81,82	9,09	11,11	0	33,33	55,56	16
	59271__BL	3,03	93,94	3,03	0	36,56	7,53	55,91	356
	GRAVELINES	59273__	50	50	0	0	0	100	0
59273__A		14,29	80	5,71	14,29	0	3,57	82,14	79
59273__AB		8,63	90,7	0,67	0,49	43,26	16,56	39,68	2179
59273__AC		8,64	89,85	1,51	0,96	21,88	55,77	21,39	1147
59273__AN		5,62	88,99	5,39	1,42	28,61	24,36	45,62	1819,5

Nom de Commune	Code section	Mode d'occupation			Statut d'occupation				Population fiscale 2009
		% Logement vacant	% Résidence principale	% Résidence secondaire	% Autre	% Locataire HLM	% Locataire privé	% Propriétaire occupant	
	59273_AR	5,13	94,59	0,28	0	3,01	19,88	77,11	941
	59273_AS	6,48	92,59	0,93	1,5	51,25	7,75	39,5	1021,5
	59273_AT	20	80	0	6,25	0	6,25	87,5	38
	59273_AV	14,42	82,05	3,53	1,95	32,81	30,47	34,77	574,5
	59273_AW	8,66	84,84	6,5	1,7	40,43	15,74	42,13	494
	59273_AX	10,2	88,27	1,53	2,31	9,83	45,09	42,77	395,5
	59273_AY	10,67	85,33	4	1,56	15,63	29,69	53,13	165,5
	59273_B	7,04	88,73	4,23	9,52	0	9,52	80,95	170
	59273_BA	5,87	93,07	1,07	2,87	44,13	18,34	34,67	1253
	59273_BB	11,03	88,48	0,49	0,28	38,78	18,28	42,66	834
59273_BC	4,28	95,07	0,66	0,69	56,4	5,88	37,02	764,5	
LEFFRINCKOUCKE	59340_A	6,3	92,13	1,57	0	0	23,08	76,92	343,5
	59340_AA	3,17	90,87	5,95	0,44	0	13,1	86,46	1047,5
	59340_AB	3,31	95,67	1,02	1,46	38,22	9,05	51,26	1831,5
	59340_AC	0,83	99,17	0	0,56	41,9	2,23	55,31	999,5
	59340_AI	2,44	97,56	0	0	0	5	95	257
	59340_ZA	6,67	86,67	6,67	7,69	0	0	92,31	38,5
	59340_ZB	4,88	95,12	0	0	43,59	5,13	51,28	153
	59340_ZC	5,88	94,12	0	0	0	18,75	81,25	34
LOON-PLAGE	59359__	8,06	85,48	6,45	41,51	0	11,32	47,17	152
	59359_AD	0	100	0	7,14	0	3,57	89,29	89
	59359_AK	5,38	93,91	0,72	3,82	48,09	4,96	43,13	749
	59359_AL	2,84	97,16	0	1,95	20,98	8,78	68,29	586
	59359_AM	2,82	95,77	1,41	1,68	16	13,89	68,42	1243
	59359_AO	3,02	96,74	0,23	3,85	48,56	11,3	36,3	1267
	59359_AP	2,9	96,62	0,48	1	32,25	20,25	46,5	1219
	59359_AR	0,87	98,69	0,44	0,88	0	11,95	87,17	599,5
	59359_AS	4,23	94,37	1,41	0	0	4,48	95,52	194,5
	59359_AT	5	90	5	1,85	17,59	17,59	62,96	256
59359_ZA	0	94,44	5,56	0	5,88	17,65	76,47	53	
SAINT-POL-SUR-MER	59540_AC	6,42	93,58	0	0	84,56	0,25	15,2	1163
	59540_AD	0,93	99,07	0	0,47	5,16	9,39	84,98	713
	59540_AE	1,08	98,92	0	0,55	0	6,01	93,44	447,5
	59540_AH	2	97,2	0,8	0,41	4,53	5,35	89,71	609
	59540_AI	4,71	94,86	0,43	0,45	18,96	17,38	63,21	994,5
	59540_AK	3,49	96,51	0	0,45	68,33	2,71	28,51	516

Nom de Commune	Code section	Mode d'occupation			Statut d'occupation				Population fiscale 2009
		% Logement vacant	% Résidence principale	% Résidence secondaire	% Autre	% Locataire HLM	% Locataire privé	% Propriétaire occupant	
	59540__AL	4,18	95,42	0,39	0,41	66,71	6,16	26,71	1723
	59540__AM	12,14	86,71	1,16	4,67	62,67	15,33	17,33	366
	59540__AN	12,14	87,14	0,71	0,82	34,43	31,97	32,79	281
	59540__AO	12,88	85,48	1,64	0,82	13,15	28,49	57,53	953
	59540__AP	11,77	87,89	0,34	0,26	46,81	9,44	43,49	1960
	59540__AR	3,09	96,91	0	0,2	67,13	3,19	29,48	1438
	59540__AS	4,19	95,81	0	1,61	12,18	4,37	81,84	1032,5
	59540__AT	3,74	96,08	0,18	0,19	61,22	1,3	37,29	1388
	59540__AV	3,7	96,15	0,15	1,38	57,69	9,38	31,54	1665,5
	59540__AW	8,82	91,02	0,16	0,53	83,47	3,47	12,53	2859
	59540__AX	7,96	91,59	0,44	0,97	17,87	13,53	67,63	504
	59540__AY	8,57	88,57	2,86	1,61	14,52	16,13	67,74	171
	59540__AZ	11,97	87,18	0,84	0,72	4,82	24,34	70,12	1052
	59540__BC	14,95	85,05	0	4,95	36,81	23,63	34,62	488
	59540__BD	8,29	90,16	1,55	0,86	10,92	22,7	65,52	972
59540__BE	14,87	84,55	0,58	0,69	11,38	27,59	60,34	724,5	
TÉTEGHEM	59588__	0	100	0	0	0	0	100	11
	59588__AA	2	98	0	1,02	0	4,08	94,9	465
	59588__AB	4,46	95,08	0,46	0	68,77	2,27	28,96	1586,5
	59588__AC	1,1	98,34	0,55	0	0	3,37	96,63	473
	59588__AD	2,06	97,33	0,62	0,85	4,02	10,99	84,14	1310,5
	59588__AE	2,8	96,96	0,23	0,48	12,53	7,23	79,76	1159,5
	59588__AH	0,61	99,39	0	0,62	0	2,47	96,91	485
	59588__B	2,73	93,36	3,91	1,26	0,42	15,9	82,43	670,5
	59588__ZA	1,96	98,04	0	0	8	4	88	150
	59588__ZB	12,5	87,5	0	21,43	0	7,14	71,43	45
	59588__ZC	11,76	88,24	0	0	0	46,67	53,33	39
	59588__ZD	0	100	0	0	0	5	95	141,5
	59588__ZH	0,93	98,6	0,47	0	11,79	5,19	83,02	677,5
59588__ZI	15,79	78,95	5,26	0	0	6,67	93,33	48	
ZUYDCOOTE	59668__	0	90	10	0	0	22,22	77,78	24
	59668__AA	19,35	80,65	0	0	34	52	14	116
	59668__AB	3,26	80,78	15,96	0,4	7,26	5,24	87,1	665,5
	59668__AD	5,52	92,33	2,15	5,98	24,92	7,31	61,79	835,5
BAILLEUL	59043__	12,68	87,32	0	9,68	1,61	12,9	75,81	170
	59043__A	13,24	86,76	0	3,39	0	22,03	74,58	157

Nom de Commune	Code section	Mode d'occupation			Statut d'occupation				Population fiscale 2009
		% Logement vacant	% Résidence principale	% Résidence secondaire	% Autre	% Locataire HLM	% Locataire privé	% Propriétaire occupant	
	59043_AA	2,78	96,67	0,56	1,15	41,95	9,2	47,7	430,5
	59043_AB	5,42	93,84	0,74	0,26	46,72	22,57	30,45	839,5
	59043_AC	7,84	91,32	0,84	0,61	32,82	15,03	51,53	779
	59043_AD	8,66	90,94	0,39	3,03	58,44	5,19	33,33	516,5
	59043_AH	9,83	88,7	1,47	2,77	10,25	31,58	55,4	841
	59043_AI	3,82	95,54	0,64	0	16	6,67	77,33	445
	59043_AL	8,62	90,32	1,06	1,01	9,38	29,65	59,97	1269,5
	59043_AM	4,99	94,54	0,48	1,51	14,32	28,64	55,53	893,5
	59043_AN	7,92	91,09	0,99	1,09	16,3	30,43	52,17	213
	59043_AO	2,11	97,89	0	1,08	41,94	13,98	43,01	233
	59043_AS	30,77	69,23	0	0	0	0	100	25
	59043_AT	1,67	98,33	0	1,69	20,34	4,24	73,73	265,5
	59043_AV	0,48	99,04	0,48	0	49,51	0,97	49,51	585
	59043_AW	7,24	91,47	1,3	0,61	10,75	22,31	66,33	1160,5
	59043_AX	15,36	83,5	1,14	0	13,5	47,16	39,33	1066,5
	59043_AY	20,87	78,88	0,25	2,26	3,23	51,29	43,23	602
	59043_YA	4,88	92,68	2,44	2,63	0	23,68	73,68	91
	59043_YB	10	90	0	11,11	0	22,22	66,67	60
	59043_YC	8,82	88,24	2,94	10	0	13,33	76,67	66
	59043_YD	0	93,33	6,67	0	0	14,29	85,71	50
	59043_YE	3,33	96,67	0	0	0	10,34	89,66	81
	59043_YH	0	100	0	5,36	28,57	3,57	62,5	152
	59043_YI	7,89	89,47	2,63	2,94	0	8,82	88,24	92,5
	59043_YL	7,69	92,31	0	0	0	8,33	91,67	39
	59043_YM	5,71	91,43	2,86	0	0	0	100	90
	59043_YO	2,53	96,2	1,27	1,32	0	9,21	89,47	433,5
	59043_YR	7,35	92,65	0	4,76	0	19,05	76,19	191,5
	59043_YS	2,04	96,94	1,02	3,16	0	15,79	81,05	262,5
	59043_YT	2,25	96,63	1,12	1,16	0	18,6	80,23	208,5
	59043_YV	4,76	90,48	4,76	0	0	10,53	89,47	52
	59043_YW	3,45	96,55	0	0	3,57	17,86	78,57	73
	59043_YZ	0	100	0	0	0	8,33	91,67	42
	59043_ZD	0	100	0	7,69	0	7,69	84,62	41
	59043_ZK	1,55	98,45	0	0,52	37,17	3,66	58,64	576
	59043_ZL	0	100	0	33,33	0	16,67	50	40
	59043_ZM	0	96,15	3,85	4	0	24	72	66,5

Nom de Commune	Code section	Mode d'occupation			Statut d'occupation				Population fiscale 2009
		% Logement vacant	% Résidence principale	% Résidence secondaire	% Autre	% Locataire HLM	% Locataire privé	% Propriétaire occupant	
	59043_ZN	0	100	0	4,55	0	13,64	81,82	70,5
	59043_ZR	4,69	92,19	3,13	1,69	0	6,78	91,53	182,5
	59043_ZS	8,33	91,67	0	0	0	27,27	72,73	32
	59043_ZT	7,14	92,86	0	0	0	0	100	41
	59043_ZV	13,79	82,76	3,45	0	0	8,33	91,67	72
	59043_ZX	0	100	0	6,06	0	3,03	90,91	92
HAZEBROUCK	59295__	4,17	91,67	4,17	2,27	0	20,45	77,27	150
	59295_CA	1,52	96,97	1,52	0	0	3,91	96,09	394,5
	59295_CB	2,04	97,78	0,19	0,38	28,22	9,85	61,55	1544,5
	59295_CC	6,15	93,53	0,32	1,38	0,69	27,34	70,59	618
	59295_CD	4,83	92,86	2,31	4,52	53,85	11,76	29,86	1159,5
	59295_CE	3,07	95,71	1,23	2,14	33,12	7,69	57,05	1344
	59295_CH	0,55	99,45	0	0	0	12,78	87,22	592
	59295_CI	13,33	86,67	0	0	0	23,08	76,92	36
	59295_CK	1,61	98,39	0	0,82	39,34	9,02	50,82	257
	59295_CL	0,9	99,1	0	0	0	10	90	361,5
	59295_CN	0	100	0	0	0	4,76	95,24	55
	59295_CO	0	97,67	2,33	0	0	9,52	90,48	126
	59295_CP	1,11	95,56	3,33	2,33	0	11,63	86,05	206
	59295_CR	2,56	96,92	0,51	0,53	0,53	23,81	75,13	463,5
	59295_CS	6,81	92,7	0,49	1,31	10,5	28,87	59,32	1017,5
	59295_CT	9,64	89,4	0,96	1,62	15,9	34,77	47,71	848
	59295_CV	12,51	84,76	2,73	1,44	4,33	57,6	36,63	1678
	59295_CW	5,58	92,94	1,49	16,8	0	28	55,2	605
	59295_CY	5	95	0	26,32	0	36,84	36,84	58
	59295_CZ	12,15	82,87	4,97	2	17,33	38	42,67	299,5
	59295_DA	4,04	94,95	1,01	5,85	0	23,4	70,74	492
	59295_DB	4,49	94,77	0,75	2,17	24,65	18,34	54,83	1301,5
	59295_DC	4,86	94	1,14	3,34	0,91	22,49	73,25	794,5
	59295_DD	5,67	93,62	0,71	0,76	24,24	16,67	58,33	307
59295_DE	3,7	96,3	0	0	42,31	19,23	38,46	74,5	
59295_DH	2,83	96,23	0,94	0,98	21,57	20,59	56,86	281,5	
59295_DI	1,16	98,45	0,39	1,18	53,54	5,91	39,37	658	
59295_DL	1,29	98,71	0	0,43	15,65	6,96	76,96	679	
59295_DM	9,5	89,14	1,36	3,05	9,64	39,09	48,22	447	
59295_DN	8,37	90,64	0,99	2,17	36,68	29,89	31,25	626,5	

Nom de Commune	Code section	Mode d'occupation			Statut d'occupation				Population fiscale 2009
		% Logement vacant	% Résidence principale	% Résidence secondaire	% Autre	% Locataire HLM	% Locataire privé	% Propriétaire occupant	
	59295_DO	7,01	91,82	1,17	2,55	18,53	23,34	55,59	1635,5
	59295_DP	2,27	93,18	4,55	2,44	0	19,51	78,05	91
	59295_DR	1,57	97,64	0,79	2,42	0,81	12,1	84,68	344
	59295_DS	3,38	96,14	0,48	2,01	3,52	14,57	79,9	468
	59295_DT	8,85	89,73	1,42	0,99	0,39	57,79	40,83	1010,5
	59295_YA	0	100	0	0	0	16,67	83,33	34
	59295_YB	21,05	78,95	0	13,33	0	13,33	73,33	49
	59295_YE	5,56	94,44	0	0	0	5,88	94,12	51
	59295_YH	4,55	95,45	0	4,76	0	9,52	85,71	61
	59295_ZH	7,69	92,31	0	0	0	20,83	79,17	70
	59295_ZI	27,27	72,73	0	0	0	12,5	87,5	17
	59295_ZK	4,76	85,71	9,52	5,56	0	5,56	88,89	54
	59295_ZL	4,17	91,67	4,17	4,55	0	18,18	77,27	69,5
	59295_ZM	0	100	0	0	0	9,09	90,91	34
	59295_ZR	12,5	87,5	0	0	0	42,86	57,14	40
	59295_ZS	0	95,65	4,35	0	0	18,18	81,82	62
	59295_ZY	9,09	90,91	0	0	0	10	90	26

Caractéristiques des résidences principales en 2009

Nom de commune	Code section	Logements (%)		Taille du logement (%)						Année de construction (%)					Type de logement (%)		% de logements potentiellement indignes dans le parc privé
		Pas en copropriété	En copropriété	T1	T2	T3	T4	T5 et +	N.R	<1945	1945-1965	1966-1975	1976-1990	>1990	Collectif	Individuel	
ARMBOUTS-CAPPEL	59016__	100	0	0	10	0	25	65	0	50	40	0	0	10	0	100	10
	59016_AB	100	0	0	1,87	13,1	38,3	46,73	0	12,15	25,23	0,93	37,38	24,3	0	100	2,25
	59016_AC	100	0	0	9,09	9,09	21,2	60,61	0	51,52	24,24	3,03	6,06	15,15	6,06	93,94	9,09
	59016_AE	100	0	0	28,9	46,7	15,6	8,89	0	2,22	4,44	2,22	0	91,11	0	100	0
	59016_AH	100	0	0	0,88	3,24	21,8	74,04	0	6,78	7,67	2,65	71,98	10,91	0	100	2,7
	59016_AL	100	0	0	0	1,2	37,4	61,45	0	2,41	0	1,2	75,3	21,08	0	100	0
	59016_AM	100	0	0	3,92	12,4	20,3	63,4	0	32,68	11,76	32,68	5,23	17,65	1,96	98,04	4,58
	59016_AN	100	0	0	8,89	13,3	26,7	51,11	0	40	13,33	13,33	17,78	15,56	0	100	2,22
	59016_AO	100	0	0	0	8,33	33,3	58,33	0	8,33	25	16,67	41,67	8,33	0	100	0
BOURBOURG	59094__	100	0	0	0	0	37,5	62,5	0	62,5	12,5	25	0	0	0	100	0
	59094_A	99,13	0,87	2,04	10,2	13,5	35,7	38,57	0,3	25,47	9,46	26,64	22,13	16,01	3,64	96,36	8,06
	59094_AD	100	0	0,95	4,44	21,9	40	32,7	0,6	31,75	38,73	3,81	13,33	11,75	19,68	80,32	9,31
	59094_B	96,35	3,65	1,26	2,95	9,13	27	59,69	0	24,58	16,15	44,94	9,97	4,35	2,95	97,05	5,65
	59094_C	100	0	7,03	18,2	30,3	22	22,4	3,5	63,8	8,98	2,47	9,51	11,72	40,1	59,9	17,31
	59094_ZA	100	0	10,5	10,5	10,5	42,1	26,32	0	57,89	10,53	5,26	0	26,32	0	100	21,05
	59094_ZB	100	0	0	7,69	23,1	23,1	46,15	0	76,92	15,38	7,69	0	0	0	100	15,38
	59094_ZC	91,46	8,54	2,44	13,4	35,4	29,3	19,51	0	51,22	4,88	2,44	1,22	40,24	26,83	73,17	12,7
	59094_ZD	100	0	0	0	30	30	40	0	50	50	0	0	0	0	100	10
	59094_ZE	100	0	0	3,45	41,4	24,1	31,03	0	58,62	10,34	31,03	0	0	0	100	6,25
	59094_ZH	100	0	0	20,6	29,4	32,4	17,65	0	73,53	5,88	5,88	2,94	11,76	0	100	2,94
	59094_ZK	100	0	0	10	40	20	30	0	70	10	10	10	0	0	100	10
BRAY-DUNES	59107__	100	0	14,3	14,3	0	28,6	42,86	0	71,43	14,29	14,29	0	0	0	100	42,86
	59107_AB	62,75	37,25	3,75	18,8	24,5	22,8	30,25	1,5	13,75	26,75	15,25	24,75	18	45	55	5,75
	59107_AC	57,14	42,86	2,38	21,8	33	18	24,83	0,3	12,59	31,29	5,1	8,16	42,52	58,84	41,16	4,98
	59107_AD	99,47	0,53	3,16	10	12,1	26,8	47,89	0	0	44,74	28,42	7,89	18,95	12,63	87,37	3,26
	59107_AE	81,08	18,92	0	13,5	33,8	28,4	24,32	0	0	44,59	25,68	6,76	22,97	24,32	75,68	4,05
	59107_AI	100	0	8,33	33,3	25	16,7	16,67	0	58,33	16,67	0	8,33	16,67	0	100	16,67
	59107_AK	100	0	0	9,09	22,7	34,1	34,09	0	31,82	34,09	13,64	11,36	9,09	0	100	4,55
	59107_AL	100	0	0,89	8,48	21	25	44,64	0	19,2	16,07	7,14	32,59	25	1,79	98,21	4,73
	59107_AO	100	0	1,82	7,64	8,36	33,5	48,73	0	29,09	25,82	32,36	7,27	5,45	3,27	96,73	8,12
	59107_AP	100	0	1,43	5,74	11,5	30,5	50,82	0	22,75	17,83	37,3	9,84	12,3	3,69	96,31	6,82

Nom de commune	Code section	Logements (%)		Taille du logement (%)						Année de construction (%)					Type de logement (%)		% de logements potentiellement indignes dans le parc privé
		Pas en copropriété	En copropriété	T1	T2	T3	T4	T5 et +	N.R	<1945	1945-1965	1966-1975	1976-1990	>1990	Collectif	Individuel	
	59107__AR	100	0	0	3,15	13,4	35,4	48,03	0	3,15	62,2	11,81	16,54	6,3	0	100	5,93
CAPPELLE-LA-GRANDE	59131__	100	0	0	0	16,7	33,3	50	0	33,33	66,67	0	0	0	0	100	8,33
	59131__AA	100	0	0	1,81	16,3	37,2	44,77	6,5	3,25	45,13	11,19	3,61	30,32	16,25	83,75	5,45
	59131__AB	78,11	21,89	0,31	21,4	28,6	30	19,72	15	0,16	5,43	32,14	28,42	19,25	60,25	39,75	0
	59131__AC	100	0	3,75	9,19	22,3	22,5	42,21	0,4	1,5	0,19	7,69	88,93	1,31	48,78	51,22	0,37
	59131__AE	99,31	0,69	0,23	1,85	9,03	32,6	56,25	0	14,12	21,06	42,13	20,14	2,55	14,81	85,19	3,84
	59131__AH	100	0	2,27	2,72	11,1	39,2	44,67	1,8	18,82	62,36	4,99	10,43	1,59	1,36	98,64	4,5
	59131__AK	100	0	0,5	2,82	6,31	32,9	57,48	0	16,78	7,14	71,26	2,82	1,99	8,8	91,2	3,36
	59131__AL	100	0	0	0,85	5,08	49,2	44,92	0	1,69	5,08	0,85	5,08	87,29	0	100	0,85
COUDEKERQUE	59154__A	100	0	0	0	20	24	56	0	36	44	4	8	8	0	100	4
	59154__B	100	0	0,25	3,51	8,52	22,8	64,91	0	14,04	7,52	13,78	25,81	38,85	0,5	99,5	5,46
COUDEKERQUE-BRANCHE	59155__	100	0	0	0	0	12,5	87,5	0	12,5	50	25	12,5	0	0	100	12,5
	59155__AB	98,31	1,69	1,2	12,1	23,9	33,7	29,16	0	35,18	25,3	2,65	27,47	9,4	37,11	62,89	11,46
	59155__AC	98,88	1,12	2,23	9,73	12	30,1	45,93	0	57,89	26,48	5,1	1,75	8,77	21,53	78,47	4,98
	59155__AD	97,87	2,13	2	8,4	14,4	37,2	38	0,1	56,93	29,2	5,87	2,53	5,33	14,67	85,33	5,3
	59155__AE	95,15	4,85	1,13	6,96	7,28	52,9	31,72	0,8	5,34	78,16	3,88	7,44	4,37	23,46	76,54	4,34
	59155__AH	96,3	3,7	1,85	5,56	19,1	38,9	34,57	0,6	32,72	48,15	5,56	7,41	5,56	6,79	93,21	0,62
	59155__AI	99,34	0,66	0,93	5,56	8,34	33,3	51,92	0	1,59	21,72	64,37	1,19	11,13	14,83	85,17	3,95
	59155__AK	81,26	18,74	5,68	11,2	18,7	31,5	32,87	0,8	39,78	17,97	9,68	31,03	0,77	27,8	72,2	10,78
	59155__AL	93,62	6,38	4,96	18	26,2	33,3	17,49	0	46,34	15,13	0,71	2,6	35,22	55,08	44,92	14,67
	59155__AM	96,21	3,79	6,55	19,1	22,9	26,9	24,48	0,7	50	25,69	3,62	18,97	1,03	50	50	15,85
	59155__AN	96,71	3,29	1,97	34,2	44,1	11,8	7,89	1,3	27,63	3,29	12,5	53,95	1,32	63,82	36,18	7,35
	59155__AO	100	0	0	0	0	8,33	91,67	0	33,33	50	0	0	16,67	0	100	0
	59155__AR	100	0	9,52	28,6	9,52	19,1	33,33	0	76,19	9,52	4,76	4,76	4,76	0	100	23,81
	59155__AS	100	0	0	13,3	26,7	40	20	0	100	0	0	0	0	0	100	13,33
	59155__AW	98,91	1,09	0,65	6,16	22,1	41,3	29,78	0,1	11,16	74,64	9,64	3,48	1,01	41,59	58,41	8,34
	59155__AX	100	0	0,69	1,38	4,5	41,5	51,9	0,4	11,07	71,97	13,15	2,08	1,38	4,15	95,85	5,05
	59155__AY	100	0	0,67	2,33	2,67	21,7	72,67	0	9,67	2	64,67	23	0,67	3,33	96,67	1,34
	59155__AZ	100	0	0,32	3,72	21	38,6	36,35	0	4,36	13,25	15,67	38,13	28,59	23,75	76,25	2,69
	59155__BA	100	0	12,5	21,2	17,1	20,3	28,97	0	0	0	13,08	85,05	1,87	64,8	35,2	3,31
	59155__BB	100	0	0	2,38	11,9	46,2	39,52	0	2,38	0	0,48	49,52	47,62	0	100	0
59155__BC	100	0	0	8,48	17,3	33,2	40,97	0	0	0,9	86,46	11,55	1,08	44,4	55,6	2,8	
59155__BD	100	0	16	4,46	5,51	46,5	27,56	0	0	0	0	77,69	22,31	18,64	81,36	1,4	
59155__BE	100	0	0	0	50	0	50	0	50	0	50	0	0	0	100	0	

Nom de commune	Code section	Logements (%)		Taille du logement (%)						Année de construction (%)					Type de logement (%)		% de logements potentiellement indignes dans le parc privé
		Pas en copropriété	En copropriété	T1	T2	T3	T4	T5 et +	N.R	<1945	1945-1965	1966-1975	1976-1990	>1990	Collectif	Individuel	
	59155__BH	100	0	0	9,09	63,6	27,3	0	0	54,55	36,36	0	9,09	0	0	100	0
FORT-MARDYCK	59248__AA	100	0	0,36	6,45	19	41,9	32,26	0	16,85	18,28	21,15	31,9	11,83	7,53	92,47	6,52
	59248__AB	95,32	4,68	0,89	12,9	25,6	37	23,61	0	23,83	27,84	12,69	13,59	22,05	16,93	83,07	9,76
	59248__AC	99,26	0,74	1,11	5,75	18	37,7	37,48	0	19,85	35,99	28,39	12,43	3,34	13,17	86,83	8,37
	59248__AD	98,58	1,42	0	5,67	12,1	43,3	39,01	0	9,93	26,24	39,01	22,7	2,13	0	100	3,82
	59272__AA	98,86	1,14	0	1,14	6,57	30,9	61,43	0	1,43	0,29	28,29	70	0	8,86	91,14	0,37
GRAND-FORT-PHILIPPE	59272__AB	100	0	0	13	9,94	35,7	41,3	0	0,31	12,42	64,6	22,36	0,31	38,51	61,49	1,3
	59272__AC	100	0	7,27	13,6	4,55	36,8	37,73	0	15	39,55	33,18	11,82	0,45	1,36	98,64	6,72
	59272__AD	100	0	0,48	6,76	25,6	36,2	30,92	0	6,28	71,01	11,11	3,86	7,73	0	100	6,78
	59272__AE	99,13	0,87	7,39	14,4	25,7	32,6	20	0,9	78,26	7,39	1,3	0,87	11,3	8,7	91,3	27,36
	59272__AH	89,81	10,19	3,86	15,7	34,7	28,7	17,08	0	67,49	3,86	1,65	3,86	23,14	19,56	80,44	31,06
	59272__AI	100	0	2,42	2,9	18,4	39,1	37,2	0	1,45	96,62	0,97	0,48	0,48	1,45	98,55	7,25
	59272__AL	100	0	3,19	7,83	20	37,1	31,88	0	17,68	13,91	8,12	33,33	26,96	10,72	89,28	8,55
	59272__AV	100	0	15,4	7,69	7,69	30,8	38,46	0	23,08	0	7,69	61,54	7,69	0	100	7,69
	59271__	100	0	0	7,69	7,69	53,9	30,77	0	15,38	76,92	7,69	0	0	15,38	84,62	0
GRANDE-SYNTHE	59271__AB	91,51	8,49	3,45	6,9	9,02	28,7	51,99	0	0,27	3,98	1,86	93,9	0	33,69	66,31	0
	59271__AC	84,53	15,47	4,46	11,5	26,1	28,3	29,62	0	0	1,44	6,42	80,47	11,66	54,91	45,09	0,64
	59271__AD	96,95	3,05	5,09	5,6	17,6	24,4	47,33	3,8	0	0	0	95,17	1,02	43,51	56,49	0
	59271__AE	67,01	32,99	9,16	7,12	11,1	31	41,72	0	0,15	0,15	0,44	95,49	3,78	48,98	51,02	0
	59271__AH	100	0	0	1,49	25,4	47,8	25,37	0	43,28	43,28	5,97	7,46	0	5,97	94,03	0
	59271__AT	100	0	0	15,4	15,4	46,2	23,08	0	23,08	46,15	7,69	15,38	7,69	0	100	0
	59271__AV	100	0	2,25	19,1	18	31,5	29,21	0	20,22	53,93	6,74	14,61	4,49	1,12	98,88	14,75
	59271__AW	84,01	15,99	5,1	8,08	22,5	34,6	29,7	0,2	0	34,09	62,74	0,18	2,81	65,03	34,97	0,94
	59271__AX	100	0	0	0	0,8	58,4	40,76	0	0	66,47	33,53	0	0	0	100	2,27
	59271__AY	100	0	0	0,36	3,28	45,6	50,73	0	0	62,41	35,04	0,73	1,82	4,74	95,26	5,73
	59271__AZ	100	0	0,24	2,18	7,04	43,7	46,84	0	0,24	59,47	20,63	13,83	5,83	6,8	93,2	4,38
	59271__BA	81,77	18,23	3,21	8,37	35	37,5	15,94	6,2	0	79,7	4,7	0,34	9,06	76,49	23,51	5,8
	59271__BB	100	0	3,24	10,1	16,4	38,1	32,19	0	0	0	93,17	0,18	6,65	57,19	42,81	4,49
	59271__BC	92,95	7,05	0,21	5,13	30,3	37,8	26,5	0	0	0	69,87	11,54	18,59	65,81	34,19	3,33
	59271__BD	100	0	0	15,6	25,5	35,6	23,29	0	0,27	1,1	95,62	0,27	2,74	72,88	27,12	7,69
	59271__BE	95,02	4,98	0,21	5,6	31,1	41,7	21,37	0	1,04	0,62	59,54	17,84	20,95	64,32	35,68	0
	59271__BH	100	0	0	8,99	16,2	34	40,79	0	0,22	0	0,66	74,34	24,78	22,37	77,63	0
	59271__BI	100	0	11,1	22,2	22,2	11,1	33,33	0	11,11	88,89	0	0	0	33,33	66,67	0
	59271__BL	100	0	0	5,38	12,9	46,2	35,48	0	0	0	0	65,59	34,41	15,05	84,95	0

Nom de commune	Code section	Logements (%)		Taille du logement (%)						Année de construction (%)					Type de logement (%)		% de logements potentiellement indignes dans le parc privé
		Pas en copropriété	En copropriété	T1	T2	T3	T4	T5 et +	N.R	<1945	1945-1965	1966-1975	1976-1990	>1990	Collectif	Individuel	
GRAVELINES	59273__	100	0	0	0	0	0	100	0	100	0	0	0	0	0	100	0
	59273__A	100	0	3,57	3,57	7,14	39,3	46,43	0	53,57	10,71	10,71	17,86	7,14	0	100	14,29
	59273__AB	91,97	8,03	4,7	11,4	14,5	33,4	36,09	0	3,09	9,39	8,78	70,83	7,91	26,7	73,3	1,79
	59273__AC	92,79	7,21	6,73	7,69	11,5	33,9	40,14	0	3,61	3,61	1,2	79,09	12,5	25,24	74,76	3,09
	59273__AN	99,1	0,9	1,8	17,5	19,3	33	28,35	1	24,48	39,56	9,66	15,85	9,41	15,59	84,41	7,41
	59273__AR	100	0	1,81	6,02	14,2	30,1	47,89	0	43,37	6,93	1,2	35,24	13,25	1,81	98,19	9,63
	59273__AS	99,25	0,75	2,25	14,3	14,8	35,3	33,5	0	21,5	19	43,25	10,75	5,5	41	59	8,85
	59273__AT	100	0	0	6,25	12,5	37,5	43,75	0	12,5	18,75	31,25	37,5	0	0	100	12,5
	59273__AV	71,48	28,52	7,81	18,4	22,3	25	26,56	0,4	26,95	19,53	5,86	28,91	18,36	50	50	12,21
	59273__AW	96,6	3,4	3,83	11,5	28,9	28,1	27,66	0	28,94	30,64	6,81	14,47	19,15	45,53	54,47	7,19
	59273__AX	76,3	23,7	2,31	17,9	27,8	25,4	26,59	0	39,88	10,4	11,56	1,73	36,42	47,4	52,6	8,97
	59273__AY	100	0	3,13	6,25	29,7	31,3	29,69	0	76,56	4,69	0	1,56	17,19	25	75	20,37
	59273__B	100	0	1,59	14,3	12,7	25,4	46,03	0	42,86	7,94	14,29	19,05	15,87	1,59	98,41	7,94
	59273__BA	100	0	0,29	1,15	4,87	49,3	44,41	0	3,15	0,29	1,72	52,72	42,12	1,72	98,28	2,05
	59273__BB	100	0	14,1	7,2	5,82	29,9	42,94	0	4,43	11,08	44,88	33,24	6,37	21,33	78,67	1,36
59273__BC	92,04	7,96	1,04	12,5	12,1	28,4	46,02	0	9	5,88	1,04	71,28	12,8	8,3	91,7	2,4	
LEFFRINCKOUCKE	59340__A	100	0	12,8	11,1	6,84	27,4	41,88	0	8,55	4,27	23,93	27,35	35,9	21,37	78,63	16,24
	59340__AA	85,59	14,41	0,87	7,64	8,95	33,8	48,69	3,1	0,87	35,81	25,33	24,89	10,04	18,34	81,66	0,22
	59340__AB	93,34	6,66	5,86	12,3	15,1	30,1	36,75	0	15,98	17,04	37,55	17,58	11,85	16,25	83,75	4,75
	59340__AC	100	0	0	0	5,31	47,2	47,49	0	8,66	0	80,17	1,12	10,06	0	100	0
	59340__AI	100	0	1,25	1,25	12,5	33,8	51,25	0	11,25	1,25	1,25	0	86,25	0	100	2,5
	59340__ZA	100	0	0	15,4	30,8	30,8	23,08	0	69,23	15,38	7,69	0	7,69	0	100	7,69
	59340__ZB	100	0	0	0	18	59	23,08	0	7,69	2,56	0	28,21	61,54	0	100	0
59340__ZC	100	0	0	12,5	18,8	31,3	37,5	0	50	18,75	6,25	18,75	6,25	0	100	0	
LOON-PLAGE	59359__	100	0	0	11,3	30,2	15,1	43,4	0	56,6	24,53	5,66	3,77	9,43	1,89	98,11	24,53
	59359__AD	100	0	3,57	7,14	7,14	39,3	42,86	0	7,14	0	0	10,71	82,14	0	100	0
	59359__AK	100	0	0	10,7	19,1	38,2	32,06	1,5	15,27	25,95	19,85	14,5	22,9	7,63	92,37	15,56
	59359__AL	100	0	0,98	16,1	19,5	37,6	25,85	0	21,95	12,2	8,78	32,2	24,88	3,9	96,1	22,22
	59359__AM	100	0	0,63	4	6,32	36,6	52,42	0	10,53	31,79	30,11	18,95	8,63	6,95	93,05	4,53
	59359__AO	100	0	0,72	6,97	19	45,4	27,88	0	8,65	5,77	1,68	35,1	48,8	16,59	83,41	1,41
	59359__AP	100	0	0,25	3,5	17,5	38	40,75	0,8	3,5	0,25	3,5	75,25	16,75	1	99	0,37
	59359__AR	100	0	0	1,33	6,19	26,1	66,37	0	8,85	6,19	38,5	38,05	8,41	0	100	2,65
	59359__AS	100	0	2,99	5,97	5,97	20,9	64,18	0	10,45	13,43	26,87	14,93	34,33	0	100	5,97
59359__AT	94,44	5,56	0,93	12	19,4	30,6	37,04	0	34,26	6,48	24,07	8,33	26,85	19,44	80,56	13,48	

Nom de commune	Code section	Logements (%)		Taille du logement (%)						Année de construction (%)					Type de logement (%)		% de logements potentiellement indignes dans le parc privé
		Pas en copropriété	En copropriété	T1	T2	T3	T4	T5 et +	N.R	<1945	1945-1965	1966-1975	1976-1990	>1990	Collectif	Individuel	
	59359_ZA	100	0	0	5,88	5,88	17,7	70,59	0	64,71	5,88	0	17,65	11,76	0	100	6,67
SAINT-POL-SUR-MER	59540_AC	100	0	0	0	18,4	60,5	21,08	0	22,06	26,23	21,32	16,42	13,97	12,5	87,5	3,57
	59540_AD	100	0	0	0	4,23	49,8	46,01	0	0	0	0	77,93	22,07	0	100	0
	59540_AE	100	0	0	0	0	18,6	81,42	0	0	0	99,45	0,55	0	0	100	0
	59540_AH	100	0	0	0	0	42,8	57,2	0	0	61,73	38,27	0	0	0	100	4,31
	59540_AI	90,97	9,03	13,8	10,6	14,7	34,3	26,64	0	28,67	27,09	29,8	10,38	4,06	31,6	68,4	9,75
	59540_AK	100	0	0	12,7	24,4	37,1	25,79	0	0,9	0	98,64	0,45	0	68,78	31,22	0
	59540_AL	89,45	10,55	5,34	12,3	25,3	34,9	22,05	0	3,42	32,74	49,86	12,47	1,51	65,89	34,11	11,11
	59540_AM	98,67	1,33	8,67	9,33	20,7	36	25,33	0	26	9,33	56	8,67	0	80	20	18,52
	59540_AN	70,49	29,51	1,64	23,8	23	26,2	25,41	0	38,52	17,21	3,28	3,28	37,7	51,64	48,36	22,5
	59540_AO	96,16	3,84	4,66	14,8	16,4	30,7	33,42	0	75,62	7,12	2,19	1,92	13,15	32,88	67,12	15,14
	59540_AP	86,86	13,14	2,93	9,31	29,3	34,7	23,72	0,9	17,86	4,08	2,3	65,82	9,06	60,71	39,29	5,76
	59540_AR	66,33	33,67	5,38	7,57	29,3	25,7	32,07	0	8,37	2,19	3,39	85,26	0,8	67,93	32,07	3,03
	59540_AS	94,94	5,06	0,23	0	3,45	33,8	62,53	0	0,92	52,87	22,3	23,68	0,23	4,37	95,63	3,41
	59540_AT	100	0	2,78	14,8	21,2	38,6	22,63	0	1,67	51,58	28,94	17,81	0	40,82	59,18	3,45
	59540_AV	79,54	20,46	1,38	5,85	29,7	44,3	18,77	0	2,62	53,85	4,92	33,69	4,92	64,15	35,85	8,89
	59540_AW	92,71	7,29	0,27	15,6	39,8	34,6	9,69	0	12	13,96	71,64	1,07	1,33	81,42	18,58	12,43
	59540_AX	99,03	0,97	0,48	6,76	22,2	29	41,55	1	25,12	30,92	13,04	9,18	20,77	22,22	77,78	2,35
	59540_AY	100	0	0	6,45	8,06	35,5	50	0	29,03	33,87	16,13	12,9	8,06	11,29	88,71	5,66
	59540_AZ	97,59	2,41	3,13	11,8	16,9	29,4	38,8	0,2	78,07	9,88	3,61	4,58	3,61	16,14	83,86	12,91
	59540_BC	98,35	1,65	3,3	19,2	31,3	23,1	23,08	0	52,2	14,84	5,49	23,63	3,85	54,95	45,05	16,52
59540_BD	97,99	2,01	3,74	8,62	9,2	31,6	46,84	0	27,3	12,93	49,71	2,59	7,47	16,09	83,91	11,29	
59540_BE	95,17	4,83	9,31	15,9	14,8	25,2	34,83	0	46,21	30,69	6,9	3,79	12,41	25,17	74,83	17,51	
TÉTEGHEM	59588_	100	0	0	0	33,3	0	66,67	0	33,33	33,33	0	0	33,33	0	100	33,33
	59588_AA	100	0	1,53	2,55	6,12	29,1	60,71	0	1,53	1,02	69,39	16,84	11,22	0	100	0
	59588_AB	100	0	4,05	12,5	32,7	23,6	27,18	0	2,1	2,1	4,37	68,61	22,82	65,53	34,47	1,04
	59588_AC	100	0	0,56	2,25	5,62	32	59,55	0	0,56	0,56	0,56	80,34	17,98	0	100	0,56
	59588_AD	97,04	2,96	0,63	3,17	11,6	35,7	48,84	0	10,78	8,67	8,67	59,2	12,68	4,44	95,56	2,86
	59588_AE	100	0	2,65	4,82	8,67	35,2	48,67	0	7,23	11,08	9,88	54,94	16,87	0	100	1,93
	59588_AH	100	0	0	0	5,56	24,1	70,37	0	0	0,62	11,73	30,86	56,79	0	100	0
	59588_B	100	0	5,44	5,86	16,7	26,8	45,19	0	16,74	16,32	24,27	28,03	14,64	4,6	95,4	7,98
	59588_ZA	100	0	0	0	2	12	86	0	4	16	20	22	38	0	100	2,17
	59588_ZB	100	0	0	7,14	7,14	21,4	64,29	0	64,29	0	7,14	28,57	0	0	100	21,43
	59588_ZC	100	0	0	33,3	6,67	40	20	0	80	20	0	0	0	0	100	33,33

Nom de commune	Code section	Logements (%)		Taille du logement (%)						Année de construction (%)					Type de logement (%)		% de logements potentiellement indignes dans le parc privé
		Pas en copropriété	En copropriété	T1	T2	T3	T4	T5 et +	N.R	<1945	1945-1965	1966-1975	1976-1990	>1990	Collectif	Individuel	
	59588_ZD	100	0	0	0	2,5	25	72,5	0	0	2,5	0	2,5	95	0	100	0
	59588_ZH	100	0	0	3,77	7,08	33	56,13	0	3,3	0,47	0,47	1,89	93,87	0	100	1,07
	59588_ZI	100	0	0	0	0	20	80	0	33,33	0	20	33,33	13,33	0	100	0
ZUYDCOOTE	59668__	100	0	11,1	0	33,3	22,2	33,33	0	33,33	33,33	0	0	33,33	0	100	11,11
	59668_AA	52	48	0	0	20	52	28	0	46	0	50	2	2	20	80	0
	59668_AB	97,58	2,42	0,4	6,85	10,9	35,1	46,77	0	2,42	29,84	13,71	48,39	5,65	10,08	89,92	1,3
	59668_AD	95,68	4,32	0	7,31	18,6	24,9	49,17	0	6,31	23,26	7,64	20,6	42,19	8,31	91,69	2,65
BAILLEUL	59043__	100	0	0	8,06	22,6	17,7	51,61	0	80,65	1,61	3,23	6,45	8,06	0	100	9,84
	59043_A	100	0	3,39	0	22	25,4	49,15	0	71,19	0	1,69	10,17	16,95	1,69	98,31	20,34
	59043_AA	100	0	0,57	6,9	9,77	52,9	29,89	0	20,11	29,31	5,17	40,8	4,6	0	100	7,07
	59043_AB	92,91	7,09	2,62	35,4	13,1	29,4	19,42	0,8	10,5	6,82	1,31	51,97	28,61	28,08	71,92	5,45
	59043_AC	100	0	1,53	3,37	26,1	35,6	33,44	0	43,56	35,28	1,84	15,95	3,37	17,79	82,21	10,65
	59043_AD	100	0	2,16	9,52	12,1	43,3	32,9	0	21,21	25,54	29	22,51	1,73	21,21	78,79	8,6
	59043_AH	75,07	24,93	0,55	18,6	22,7	27,2	31,02	0	35,73	7,2	3,6	7,76	45,71	29,92	70,08	5,56
	59043_AI	100	0	0	0,67	18,7	36	44,67	0	18,67	7,33	9,33	1,33	63,33	0	100	5,56
	59043_AL	81,07	18,93	2,51	14,2	17,1	31,5	34,67	0,3	39,7	17,92	17,42	2,51	22,11	26,3	73,7	8,53
	59043_AM	87,44	12,56	0,5	10,1	9,8	36,2	43,47	0,5	15,08	17,59	44,72	4,02	18,09	25,63	74,37	4,42
	59043_AN	97,83	2,17	3,26	9,78	14,1	38	34,78	0	44,57	20,65	5,43	4,35	25	21,74	78,26	9,09
	59043_AO	100	0	0	2,15	32,3	41,9	23,66	0	24,73	5,38	46,24	15,05	8,6	41,94	58,06	11,11
	59043_AS	100	0	0	0	22,2	11,1	66,67	0	44,44	0	11,11	22,22	22,22	0	100	11,11
	59043_AT	100	0	0,85	18,6	1,69	35,6	43,22	0	11,02	14,41	9,32	62,71	2,54	0	100	2,13
	59043_AV	69,9	30,1	2,91	8,74	18	36,9	33,5	0	1,94	0	0,97	73,3	23,79	30,1	69,9	0
	59043_AW	98,58	1,42	3,04	4,26	14,4	28,2	50,1	0	30,63	20,28	18,46	24,75	5,88	11,36	88,64	9,38
	59043_AX	60,27	39,73	0,98	28	20,2	34,4	16,44	0	13,5	11,74	15,66	11,15	47,95	50,1	49,9	3,17
	59043_AY	86,13	13,87	7,1	18,7	29,4	19	25,81	5,5	55,48	11,94	3,55	6,77	16,77	50,97	49,03	7
	59043_YA	100	0	2,63	7,89	29	26,3	34,21	0	39,47	28,95	5,26	15,79	10,53	0	100	13,16
	59043_YB	100	0	0	11,1	16,7	27,8	44,44	0	72,22	5,56	11,11	5,56	5,56	11,11	88,89	11,11
	59043_YC	100	0	0	0	13,3	26,7	60	0	70	10	6,67	3,33	10	0	100	26,67
	59043_YD	100	0	0	14,3	0	50	35,71	0	57,14	0	7,14	14,29	21,43	0	100	0
	59043_YE	100	0	0	6,9	10,3	24,1	58,62	0	51,72	6,9	10,34	10,34	20,69	0	100	3,45
	59043_YH	100	0	0	1,79	16,1	41,1	41,07	0	57,14	7,14	3,57	25	7,14	3,57	96,43	5
	59043_YI	100	0	0	2,94	20,6	20,6	55,88	0	55,88	5,88	14,71	14,71	8,82	0	100	11,76
	59043_YL	100	0	0	8,33	25	25	41,67	0	66,67	0	25	0	8,33	0	100	8,33
59043_YM	100	0	3,13	6,25	12,5	18,8	59,38	0	40,63	6,25	9,38	12,5	31,25	0	100	3,13	

Nom de commune	Code section	Logements (%)		Taille du logement (%)						Année de construction (%)					Type de logement (%)		% de logements potentiellement indignes dans le parc privé
		Pas en copropriété	En copropriété	T1	T2	T3	T4	T5 et +	N.R	<1945	1945-1965	1966-1975	1976-1990	>1990	Collectif	Individuel	
	59043_YO	100	0	1,32	3,95	11,2	33,6	50	0	32,89	5,26	5,92	21,71	34,21	0,66	99,34	6,58
	59043_YR	100	0	1,59	7,94	14,3	39,7	36,51	0	41,27	0	1,59	4,76	52,38	11,11	88,89	7,94
	59043_YS	100	0	1,05	1,05	24,2	30,5	43,16	0	55,79	1,05	8,42	25,26	9,47	1,05	98,95	13,68
	59043_YT	100	0	1,16	2,33	5,81	37,2	53,49	0	36,05	3,49	6,98	39,53	13,95	2,33	97,67	5,81
	59043_YV	100	0	0	10,5	21,1	36,8	31,58	0	47,37	0	5,26	15,79	31,58	0	100	0
	59043_YW	100	0	0	3,57	28,6	28,6	39,29	0	60,71	0	10,71	17,86	10,71	3,57	96,43	0
	59043_YZ	100	0	0	8,33	25	33,3	33,33	0	91,67	0	0	8,33	0	0	100	0
	59043_ZD	100	0	0	7,69	23,1	46,2	23,08	0	76,92	0	0	15,38	7,69	0	100	0
	59043_ZK	100	0	0	3,66	23,6	26,7	46,07	0	16,75	0,52	4,19	34,03	44,5	0	100	3,33
	59043_ZL	100	0	0	0	8,33	25	66,67	0	100	0	0	0	0	0	100	8,33
	59043_ZM	100	0	0	16	20	32	32	0	76	0	0	8	16	8	92	12
	59043_ZN	100	0	0	9,09	22,7	36,4	31,82	0	95,45	0	0	0	4,55	0	100	13,64
	59043_ZR	100	0	0	3,39	20,3	30,5	45,76	1,7	44,07	0	3,39	18,64	32,2	0	100	8,47
	59043_ZS	100	0	0	0	9,09	54,6	36,36	0	72,73	0	0	18,18	9,09	0	100	0
	59043_ZT	100	0	0	15,4	7,69	15,4	61,54	0	69,23	0	0	23,08	7,69	0	100	0
	59043_ZV	100	0	0	0	20,8	45,8	33,33	0	58,33	4,17	8,33	20,83	8,33	0	100	4,17
	59043_ZX	100	0	0	6,06	0	39,4	54,55	0	39,39	0	0	39,39	21,21	0	100	3,03
HAZEBROUCK	59295_	100	0	18,2	0	9,09	25	47,73	0	59,09	9,09	2,27	2,27	27,27	0	100	9,09
	59295_CA	100	0	0	3,91	10,2	33,6	52,34	0	13,28	1,56	1,56	11,72	71,88	0	100	1,56
	59295_CB	100	0	0	1,7	4,92	37,9	55,49	1,5	0,76	5,87	43,75	47,35	0,76	14,2	85,8	3,43
	59295_CC	82,7	17,3	5,19	14,9	13,8	24,2	41,87	0,4	26,3	14,19	38,06	13,49	7,61	20,76	79,24	4,53
	59295_CD	97,96	2,04	0,9	10,9	20,4	40,3	27,6	0	12,44	81,45	2,04	1,81	2,26	57,92	42,08	9,95
	59295_CE	98,72	1,28	0,43	2,99	11,5	45,1	39,96	1,3	15,38	8,33	15,17	44,02	15,81	2,99	97,01	2,57
	59295_CH	100	0	0	1,11	7,22	46,1	45,56	0	0,56	0,56	0	35	63,89	0	100	0
	59295_CI	100	0	0	15,4	15,4	38,5	30,77	0	30,77	0	15,38	0	53,85	7,69	92,31	0
	59295_CK	100	0	25,4	14,8	1,64	18	40,16	0	1,64	9,02	44,26	23,77	21,31	0	100	0
	59295_CL	100	0	0	3,64	2,73	34,6	59,09	0	5,45	0,91	0,91	1,82	90,91	0	100	0,91
	59295_CN	100	0	0	0	4,76	71,4	23,81	0	42,86	0	4,76	0	52,38	0	100	4,76
	59295_CO	100	0	0	0	11,9	33,3	54,76	0	14,29	4,76	28,57	30,95	21,43	0	100	4,76
	59295_CP	100	0	0	3,49	18,6	29,1	48,84	0	32,56	2,33	9,3	47,67	8,14	2,33	97,67	12,79
	59295_CR	100	0	0,53	1,59	22,8	45,5	29,63	0	22,75	67,2	3,7	4,23	2,12	0,53	99,47	6,91
	59295_CS	98,43	1,57	0,79	4,2	15	26	54,07	1,1	38,06	26,77	2,62	24,41	7,09	11,81	88,19	6,47
	59295_CT	98,65	1,35	2,7	10,8	27	32,1	27,49	2,2	34,77	53,37	4,04	1,08	4,58	26,42	73,58	8,97
	59295_CV	71,37	28,63	6,99	27,5	26,1	19,5	19,87	1,7	45,84	11,54	10,54	13,98	16,43	62,38	37,62	8,58

Nom de commune	Code section	Logements (%)		Taille du logement (%)						Année de construction (%)					Type de logement (%)		% de logements potentiellement indignes dans le parc privé
		Pas en copropriété	En copropriété	T1	T2	T3	T4	T5 et +	N.R	<1945	1945-1965	1966-1975	1976-1990	>1990	Collectif	Individuel	
	59295_CW	82,8	17,2	2,4	11,2	26,4	30,4	29,6	0	40,4	10,8	4	5,2	39,6	41,6	58,4	9,2
	59295_CY	100	0	0	26,3	26,3	15,8	31,58	0	36,84	21,05	36,84	5,26	0	21,05	78,95	31,58
	59295_CZ	61,33	38,67	8	34,7	20	10,7	26,67	7,3	18,67	11,33	2,67	15,33	44,67	57,33	42,67	5,65
	59295_DA	100	0	2,66	9,04	20,2	46,3	21,81	0	66,49	2,13	1,06	0,53	29,79	1,06	98,94	21,28
	59295_DB	94,87	5,13	0,59	7,5	13,6	37,1	41,22	0,8	30,97	6,11	40,63	8,88	12,62	6,51	93,49	10,03
	59295_DC	100	0	0,91	6,08	21,9	32,8	38,3	0	69,3	16,72	3,65	5,78	4,56	3,34	96,66	16,56
	59295_DD	90,91	9,09	1,52	3,03	11,4	59,9	24,24	0	26,52	52,27	8,33	12,12	0,76	10,61	89,39	6
	59295_DE	100	0	0	15,4	19,2	30,8	34,62	0	26,92	7,69	0	50	15,38	0	100	6,67
	59295_DH	100	0	0,98	5,88	18,6	31,4	43,14	0	12,75	2,94	12,75	42,16	29,41	23,53	76,47	5
	59295_DI	100	0	0	11,4	31,1	29,9	27,56	0	30,71	1,57	22,44	35,83	9,45	5,51	94,49	8,55
	59295_DL	100	0	0	2,61	27,8	32,6	36,96	0	4,35	21,3	0,87	46,96	26,52	0	100	3,11
	59295_DM	81,22	18,78	0,51	19,3	16,8	28,4	35,03	5,6	36,04	14,21	11,68	11,17	21,32	27,41	72,59	6,18
	59295_DN	75,54	24,46	18,5	20,9	29,9	14,1	16,58	0,5	38,04	6,25	11,41	35,33	8,42	61,14	38,86	9,87
	59295_DO	98,3	1,7	2,69	9,19	15,8	37,9	34,37	0,3	50,64	30,69	3,54	3,25	11,6	22,77	77,23	14,58
	59295_DP	100	0	0	9,76	12,2	56,1	21,95	0	78,05	9,76	2,44	4,88	4,88	0	100	21,95
	59295_DR	100	0	0	1,61	7,26	44,4	46,77	0	10,48	12,9	41,94	0,81	33,87	0	100	4,07
	59295_DS	100	0	1,51	3,02	11,6	26,1	57,79	2	32,16	15,08	14,07	29,15	7,54	4,52	95,48	7,81
	59295_DT	79,49	20,51	13	16,2	21,5	25,8	23,47	3	51,08	16,77	9,07	4,93	15,19	48,72	51,28	12,67
	59295_YA	100	0	0	16,7	16,7	33,3	33,33	0	75	8,33	16,67	0	0	0	100	16,67
	59295_YB	100	0	6,67	6,67	40	13,3	33,33	0	86,67	6,67	0	6,67	0	13,33	86,67	13,33
	59295_YE	100	0	0	17,7	17,7	29,4	35,29	0	52,94	11,76	5,88	29,41	0	0	100	0
	59295_YH	100	0	4,76	0	14,3	47,6	33,33	0	61,9	14,29	4,76	14,29	4,76	0	100	19,05
	59295_ZH	100	0	4,17	12,5	33,3	29,2	20,83	0	62,5	8,33	12,5	12,5	4,17	8,33	91,67	20,83
	59295_ZI	100	0	0	0	25	12,5	62,5	0	50	25	12,5	12,5	0	0	100	0
	59295_ZK	100	0	0	16,7	27,8	44,4	11,11	0	66,67	16,67	0	11,11	5,56	0	100	11,11
	59295_ZL	100	0	0	4,55	36,4	36,4	22,73	0	50	18,18	4,55	13,64	13,64	0	100	18,18
	59295_ZM	100	0	0	18,2	9,09	27,3	45,45	0	54,55	0	0	18,18	27,27	0	100	18,18
	59295_ZR	100	0	0	28,6	21,4	14,3	35,71	0	35,71	42,86	0	0	21,43	14,29	85,71	28,57
	59295_ZS	100	0	0	13,6	22,7	27,3	36,36	0	77,27	4,55	9,09	4,55	4,55	0	100	13,64
	59295_ZY	100	0	0	10	10	30	50	10	60	20	0	0	10	0	100	10

Taille des résidences principales selon l'année de construction en 2009

Nom de Commune	Code section	Année de construction du logement																								
		<1945					1945-1965					1966-1975					1976-1990					>1990				
		% de T1	% de T2	% de T3	% de T4	% de T5 et +	% de T1	% de T2	% de T3	% de T4	% de T5 et +	% de T1	% de T2	% de T3	% de T4	% de T5 et +	% de T1	% de T2	% de T3	% de T4	% de T5 et +	% de T1	% de T2	% de T3	% de T4	% de T5 et +
ARMBOUTS-CAPPEL	59016__	0	5	0	25	20	0	0	0	0	40	0	0	0	0	0	0	0	0	0	0	0	5	0	0	5
	59016_AB	0	0,93	0,93	5,61	4,67	0	0	8,41	5,61	11,21	0	0	0	0	0,93	0	0,93	0,93	11,2	24,3	0	0	2,8	15,9	5,61
	59016_AC	0	6,06	3,03	15,2	27,27	0	3,03	6,06	3,03	12,12	0	0	0	0	3,03	0	0	0	3,03	3,03	0	0	0	0	15,15
	59016_AE	0	0	0	0	2,22	0	0	0	0	4,44	0	0	0	0	2,22	0	0	0	0	0	0	28,9	46,7	15,6	0
	59016_AH	0	0,29	1,77	1,77	2,95	0	0,29	0	4,13	3,24	0	0	0,29	0	2,36	0	0	0	12,1	59,88	0	0,29	1,18	3,83	5,6
	59016_AL	0	0	0	0,6	1,81	0	0	0	0	0	0	0	0	0,6	0,6	0	0	0,6	33,1	41,57	0	0	0,6	3,01	17,47
	59016_AM	0	1,96	6,54	6,54	17,65	0	0,65	2,61	3,27	5,23	0	0,65	0	2,61	29,41	0	0	0	1,96	3,27	0	0,65	3,27	5,88	7,84
	59016_AN	0	8,89	6,67	8,89	15,56	0	0	4,44	6,67	2,22	0	0	0	2,22	11,11	0	0	0	6,67	11,11	0	0	2,22	2,22	11,11
	59016_AO	0	0	0	8,33	0	0	0	0	8,33	16,67	0	0	0	8,33	8,33	0	0	8,33	0	33,33	0	0	0	8,33	0
BOURBOURG	59094__	0	0	0	25	37,5	0	0	0	0	12,5	0	0	0	12,5	12,5	0	0	0	0	0	0	0	0	0	
	59094_A	0,29	2,04	6,99	8,3	7,86	0	0,29	1,89	3,06	4,22	1,16	1,75	0,44	11,6	11,64	0,58	3,78	2,91	5,09	9,75	0	2,33	1,31	7,57	4,8
	59094_AD	0,63	1,27	8,89	8,57	12,38	0,32	0	7,62	18,1	12,7	0	0,32	0,63	0,63	2,22	0	1,59	3,17	7,94	0,63	0	1,27	1,59	4,13	4,76
	59094_B	0,56	2,11	6,18	8,01	7,72	0	0,14	0,98	2,95	12,08	0	0,28	0,84	12,2	31,6	0	0	0,7	1,83	7,44	0,7	0,42	0,42	1,97	0,84
	59094_C	3,65	9,24	18,4	16,2	16,41	0	1,69	1,69	1,95	3,65	0	0,65	0,39	0,26	1,17	1,3	2,73	3,39	1,56	0,52	1,04	2,86	5,08	2,08	0,65
	59094_ZA	0	0	10,5	26,3	21,05	0	0	0	5,26	5,26	0	5,26	0	0	0	0	0	0	0	0	10,5	5,26	0	10,5	0
	59094_ZB	0	7,69	7,69	23,1	38,46	0	0	7,69	0	7,69	0	0	7,69	0	0	0	0	0	0	0	0	0	0	0	0
	59094_ZC	0	4,88	17,1	15,9	13,41	0	0	2,44	1,22	1,22	0	0	0	1,22	1,22	0	0	0	1,22	0	2,44	8,54	15,9	9,76	3,66
	59094_ZD	0	0	20	20	10	0	0	10	10	30	0	0	0	0	0	0	0	0	0	0	0	0	0	0	0
	59094_ZE	0	0	41,4	13,8	3,45	0	3,45	0	0	6,9	0	0	0	10,3	20,69	0	0	0	0	0	0	0	0	0	0
	59094_ZH	0	8,82	29,4	23,5	11,76	0	0	0	2,94	2,94	0	0	0	2,94	2,94	0	0	0	2,94	0	0	11,8	0	0	0
59094_ZK	0	10	30	10	20	0	0	0	10	0	0	0	10	0	0	0	0	0	0	10	0	0	0	0	0	
BRAY-DUNES	59107__	14,3	14,3	0	14,3	28,57	0	0	0	14,3	0	0	0	0	14,29	0	0	0	0	0	0	0	0	0	0	
	59107_AB	1	4,5	2,25	2	4	0,75	7	7	6,25	5,75	0,5	1,5	3,25	4	6	0,25	1,75	2,75	7,75	12,25	1	4	8,25	2,75	2
	59107_AC	0,68	0,68	1,36	2,72	7,14	1,02	5,1	6,46	6,8	11,9	0	0,68	1,7	1,02	1,7	0,34	2,38	1,7	2,72	1,02	0	12,9	21,8	4,76	3,06
	59107_AD	0	0	0	0	0	2,11	4,74	4,74	16,8	16,32	0,53	0,53	3,16	6,32	17,89	0	1,05	1,58	3,16	2,11	0,53	3,68	2,63	0,53	11,58
	59107_AE	0	0	0	0	0	0	4,05	20,3	9,46	10,81	0	2,7	6,76	6,76	9,46	0	0	1,35	5,41	0	0	6,76	5,41	6,76	4,05
	59107_AI	8,33	25	16,7	8,33	0	0	8,33	0	0	8,33	0	0	0	0	0	0	0	0	8,33	0	0	0	8,33	0	8,33
	59107_AK	0	4,55	4,55	9,09	13,64	0	2,27	9,09	13,6	9,09	0	0	2,27	2,27	9,09	0	0	4,55	4,55	2,27	0	2,27	2,27	4,55	0
	59107_AL	0,45	1,79	7,59	3,13	6,25	0	1,34	4,91	4,91	4,91	0,45	0	0,45	2,23	4,02	0	1,34	4,02	12,5	14,73	0	4,02	4,02	2,23	14,73
	59107_AO	1,09	5,82	4,36	10,6	7,27	0	1,09	3,27	11,6	9,82	0	0	0,36	7,27	24,73	0,73	0,36	0,36	2,18	3,64	0	0,36	0	1,82	3,27

Nom de Commune	Code section	Année de construction du logement																									
		<1945					1945-1965					1966-1975					1976-1990					>1990					
		% de T1	% de T2	% de T3	% de T4	% de T5 et +	% de T1	% de T2	% de T3	% de T4	% de T5 et +	% de T1	% de T2	% de T3	% de T4	% de T5 et +	% de T1	% de T2	% de T3	% de T4	% de T5 et +	% de T1	% de T2	% de T3	% de T4	% de T5 et +	
CAPPELLE-LA-GRANDE	59131__	0	0	0	0	33,33	0	0	16,7	33,3	16,67	0	0	0	0	0	0	0	0	0	0	0	0	0	0	0	
	59131_AA	0	0	2,17	0,72	0,36	0	0	0	15,2	29,96	0	0	0	1,08	10,11	0	0	0,72	1,44	1,44	0	1,08	10,5	15,9	2,89	
	59131_AB	0	0	0	0	0,16	0	1,4	1,71	1,4	0,93	0	8,85	10,1	6,21	6,99	0,31	8,23	7,14	8,07	4,66	0	0,93	2,95	10,6	4,81	
	59131_AC	0	0,19	0,38	0,38	0,56	0	0,19	0	0	0	0	0	0	2,81	4,88	3,75	8,82	21,6	18,4	36,4	0	0	0	0,94	0,38	
	59131_AE	0,23	1,16	4,86	3,24	4,63	0	0,23	0,69	9,26	10,88	0	0	1,39	10,7	30,09	0	0,23	1,62	8,56	9,72	0	0,23	0,46	0,93	0,93	
	59131_AH	0,23	0	3,17	6,58	8,84	0	0,23	6,8	25,6	29,71	0	0	0,45	2,27	2,27	2,04	2,49	0,45	3,85	1,59	0	0	0	0,68	0,91	
	59131_AK	0,17	0,66	2,33	6,64	6,98	0	0,17	1,16	3,16	2,66	0	1,16	2,49	21,6	46,01	0	0	0,17	1	1,66	0,33	0,83	0,17	0,5	0,17	
	59131_AL	0	0	0	0	1,69	0	0	1,69	0,85	2,54	0	0	0	0	0,85	0	0	0,85	2,54	1,69	0	0,85	2,54	45,8	38,14	
COUDEKERQUE	59154_A	0	0	12	12	12	0	0	8	8	28	0	0	0	0	4	0	0	0	0	8	0	0	0	4	4	
	59154_B	0	1,75	2,26	4,76	5,26	0	0,25	1	2,51	3,76	0,25	0	0,25	2,76	10,53	0	0,25	1,5	5,01	19,05	0	1,25	3,51	7,77	26,32	
COUDEKERQUE-BRANCHE	59155__	0	0	0	0	12,5	0	0	0	12,5	37,5	0	0	0	0	25	0	0	0	0	12,5	0	0	0	0	0	
	59155_AB	0,24	4,1	6,02	11,8	13,01	0,24	1,93	2,89	9,64	10,6	0	0	0,24	0,48	1,93	0	2,89	11,1	10,6	2,89	0,72	3,13	3,61	1,2	0,72	
	59155_AC	1,44	7,02	8,13	14,7	26,63	0,48	2,07	2,23	8,29	13,4	0,16	0,48	0,96	0,96	2,55	0	0	0,16	0,96	0,64	0,16	0,16	0,48	5,26	2,71	
	59155_AD	1,47	4,4	7,33	21,2	22,53	0,13	1,33	4,27	12,7	10,8	0	0,13	0,67	1,87	3,2	0	0,13	0,53	0,93	0,93	0,4	2,4	1,6	0,53	0,4	
	59155_AE	0	0,49	1,13	1,46	2,27	0,65	1,46	3,24	48,7	24,11	0	0	0,16	0,65	3,07	0	2,59	1,29	1,78	1,78	0,49	2,43	1,46	0	0	
	59155_AH	0	2,47	9,26	8,64	12,35	0,62	0	8,02	24,1	15,43	0	0	0	1,85	3,7	1,23	2,47	1,85	0,62	1,23	0	0,62	0	3,09	1,85	
	59155_AI	0,13	0,4	0,26	0,53	0,26	0,4	0,66	1,19	6,49	12,98	0,4	4,11	5,96	17,9	36,03	0	0	0,13	0,66	0,4	0	0,4	0,79	7,68	2,25	
	59155_AK	1,08	6,76	9,98	16	5,99	0,15	0,61	2	4,15	11,06	0	0	0,15	2,92	6,61	4,15	3,84	6,45	8,29	8,29	0	0	0	0,15	0,61	
	59155_AL	3,78	8,27	9,69	11,8	12,77	0	0	1,18	12,3	1,65	0	0,24	0,24	0,24	0	0	0,71	1,18	0,47	0,24	1,18	8,75	14	8,51	2,84	
	59155_AM	3,97	9,48	10,5	11,7	14,31	2,07	3,62	2,59	9,66	7,76	0,52	0,17	0,86	1,38	0,69	0	5,17	8,28	3,97	1,55	0	0,52	0,34	0,17	0	
	59155_AN	0	3,29	8,55	10,5	5,26	0,66	0	1,32	0,66	0,66	0	11,8	0	0	0,66	0	19,1	34,2	0,66	0	0	0	0	0	1,32	
	59155_AO	0	0	0	0	33,33	0	0	0	0	50	0	0	0	0	0	0	0	0	0	0	0	0	0	0	8,33	8,33
	59155_AR	4,76	28,6	9,52	14,3	19,05	0	0	0	4,76	4,76	0	0	0	0	4,76	4,76	0	0	0	0	0	0	0	0	4,76	4,76
	59155_AS	0	13,3	26,7	40	20	0	0	0	0	0	0	0	0	0	0	0	0	0	0	0	0	0	0	0	0	0
	59155_AW	0,43	1,38	3,77	4,57	1,01	0,14	1,59	17,2	31,1	24,64	0	0,07	0,94	4,93	3,7	0	2,97	0	0,29	0,22	0,07	0,14	0,14	0,43	0,22	
	59155_AX	0,69	0,35	1,73	3,11	5,19	0	1,04	1,38	31,8	37,72	0	0	0,35	5,19	7,61	0	0	0	1,04	1,04	0	0	1,04	0	0,35	
	59155_AY	0,67	2	0,67	1,67	4,67	0	0	0	1,33	0,67	0	0	0,33	11	53,33	0	0,33	1,67	7,33	13,67	0	0	0	0,33	0,33	
	59155_AZ	0	0	0,48	2,26	1,62	0	0	0,16	4,36	8,72	0	0	0,32	5,17	10,18	0	1,29	14,5	14,4	7,92	0,32	2,42	5,49	12,4	7,92	
	59155_BA	0	0	0	0	0	0	0	0	0	0	0	0,31	0,31	3,74	8,72	11,8	19,9	16,8	16,5	19,94	0,62	0,93	0	0	0,31	
	59155_BB	0	0	0,48	0,95	0,95	0	0	0	0	0	0	0	0	0	0,48	0	1,9	7,14	17,6	22,86	0	0,48	4,29	27,6	15,24	
59155_BC	0	0	0	0	0	0	0	0,36	0,18	0,36	0	8,3	16,8	27,3	34,12	0	0,18	0,18	5,23	5,96	0	0	0	0,54	0,54		
59155_BD	0	0	0	0	0	0	0	0	0	0	0	0	0	0	0	0	16	4,46	3,15	33,1	21	0	0	2,36	13,4	6,56	
59155_BE	0	0	50	0	0	0	0	0	0	0	0	0	0	0	50	0	0	0	0	0	0	0	0	0	0	0	
59155_BH	0	9,09	36,4	9,09	0	0	0	18,2	18,2	0	0	0	0	0	0	0	0	0	9,09	0	0	0	0	0	0	0	
FORT-MARDYCK	59248_AA	0	1,43	6,09	4,3	5,02	0	0,72	3,94	8,6	5,02	0	0	3,23	8,24	9,68	0,36	3,58	2,87	15,8	9,32	0	0,72	2,87	5,02	3,23	

Nom de Commune	Code section	Année de construction du logement																									
		<1945					1945-1965					1966-1975					1976-1990					>1990					
		% de T1	% de T2	% de T3	% de T4	% de T5 et +	% de T1	% de T2	% de T3	% de T4	% de T5 et +	% de T1	% de T2	% de T3	% de T4	% de T5 et +	% de T1	% de T2	% de T3	% de T4	% de T5 et +	% de T1	% de T2	% de T3	% de T4	% de T5 et +	
	59248_AB	0	3,79	6,9	7,35	5,79	0,22	2,23	7,57	12	5,79	0	0,22	2,45	4,01	6,01	0,45	2,45	1,56	4,9	4,23	0,22	4,23	7,13	8,69	1,78	
	59248_AC	0,56	2,78	4,27	5,75	6,49	0,37	1,11	8,53	11,7	14,29	0,19	1,3	4,08	12,4	10,39	0	0,19	0,56	6,49	5,19	0	0,37	0,56	1,3	1,11	
	59248_AD	0	1,42	2,13	4,26	2,13	0	1,42	4,26	12,1	8,51	0	0,71	3,55	17	17,73	0	1,42	2,13	9,22	9,93	0	0,71	0	0,71	0,71	
GRAND-FORT-PHILIPPE	59272_AA	0	0	0,57	0,29	0,57	0	0	0	0,29	0	0	1,14	5,14	7,14	14,86	0	0	0,86	23,1	46	0	0	0	0	0	
	59272_AB	0	0,31	0	0	0	0	0	0	7,14	5,28	0	12,4	9,63	22,7	19,88	0	0	0,31	5,9	16,15	0	0,31	0	0	0	
	59272_AC	2,73	2,27	2,73	5	2,27	0,45	0	1,36	17,7	20	4,09	4,55	0,45	11,8	12,27	0	6,82	0	1,82	3,18	0	0	0	0,45	0	
	59272_AD	0	0	2,42	2,9	0,97	0,48	6,28	20,8	24,2	19,32	0	0	0	5,31	5,8	0	0,48	0	0,48	2,9	0	0	2,42	3,38	1,93	
	59272_AE	7,39	12,6	19,1	24,8	14,35	0	0	1,74	3,91	1,74	0	0	0,87	0	0,43	0	0	0	0,87	0	0	1,74	3,91	2,17	3,48	
	59272_AH	2,48	9,64	21,8	20,1	13,5	0,28	0	0,83	1,65	1,1	0	0	0,28	1,1	0,28	0	1,1	0,83	1,1	0,83	1,1	4,96	11	4,68	1,38	
	59272_AI	0	0	0,48	0,48	0,48	2,42	2,9	16,9	38,7	35,75	0	0	0,48	0	0,48	0	0	0	0	0,48	0	0	0,48	0	0	
	59272_AL	1,74	1,45	5,22	5,22	4,06	0,29	0,58	2,32	6,38	4,35	0,29	0	2,61	2,9	2,32	0,29	3,77	4,64	13,9	10,72	0,58	2,03	5,22	8,7	10,43	
	59272_AV	15,4	7,69	0	0	0	0	0	0	0	0	0	0	0	0	7,69	0	0	0	7,69	23,1	30,77	0	0	0	0	7,69
	GRANDE-SYNTHÉ	59271__	0	0	0	7,69	7,69	0	7,69	7,69	38,5	23,08	0	0	0	7,69	0	0	0	0	0	0	0	0	0	0	0
59271_AB		0	0	0	0,27	0	0	0,27	0,27	1,33	2,12	0	0	0	0,53	1,33	3,45	6,63	8,75	26,5	48,54	0	0	0	0	0	
59271_AC		0	0	0	0	0	0	0	0,13	0,39	0,92	0	0	0,26	0,39	5,77	4,19	11	23,1	23,6	18,61	0,26	0,52	2,62	3,93	4,33	
59271_AD		0	0	0	0	0	0	0	0	0	0	0	0	0	0	0	5,09	5,6	17,3	23,2	44,02	0	0	0,25	0,25	0,51	
59271_AE		0	0	0	0,15	0	0	0	0	0,15	0	0	0	0	0,15	0,29	5,52	7,12	11,1	30,5	41,28	3,63	0	0	0	0,15	
59271_AH		0	0	1,49	29,9	11,94	0	1,49	13,4	17,9	10,45	0	0	4,48	0	1,49	0	0	5,97	0	1,49	0	0	0	0	0	
59271_AT		0	0	7,69	7,69	7,69	0	7,69	7,69	15,4	15,38	0	0	0	7,69	0	0	0	0	15,4	0	0	7,69	0	0	0	
59271_AV		0	1,12	1,12	10,1	7,87	1,12	16,9	13,5	11,2	11,24	0	1,12	1,12	3,37	1,12	0	0	2,25	6,74	5,62	1,12	0	0	0	3,37	
59271_AW		0	0	0	0	0	0	0	4,04	14,1	15,99	5,1	7,03	18,1	20,2	12,3	0	0	0	0	0,18	0	1,05	0,35	0,18	1,23	
59271_AX		0	0	0	0	0	0	0	0,2	44,6	21,69	0	0	0,6	13,9	19,08	0	0	0	0	0	0	0	0	0	0	0
59271_AY		0	0	0	0	0	0	0	1,46	36,5	24,45	0	0	0,73	8,76	25,55	0	0	0	0	0,73	0	0,36	1,09	0,36	0	
59271_AZ		0	0	0	0	0,24	0	0,97	1,94	27,4	29,13	0,24	0	0,97	9,71	9,71	0	1,21	1,94	5,1	5,58	0	0	2,18	1,46	2,18	
59271_BA		0	0	0	0	0	3,1	3,56	24,4	33	15,6	0	0	2,29	2,29	0,11	0	0,11	0	0,23	0	0,11	3,33	4,13	1,26	0,23	
59271_BB		0	0	0	0	0	0	0	0	0	0	3,24	9,17	14,4	35,6	30,76	0	0	0	0	0,18	0	0,9	1,98	2,52	1,26	
59271_BC		0	0	0	0	0	0	0	0	0	0	0	0,85	15,6	33,6	19,87	0	0,43	5,98	1,07	4,06	0,21	3,85	8,76	3,21	2,56	
59271_BD		0	0	0	0,27	0	0	0	0	0,27	0,82	0	15,6	25,5	32,9	21,64	0	0	0	0	0,27	0	0	2,19	0,55	0,55	
59271_BE		0	0	0,21	0,41	0,41	0	0	0,21	0,21	0,21	0,21	2,9	21,2	23,4	11,83	0	1,24	2,07	7,47	7,05	0	1,45	7,47	10,2	1,87	
59271_BH	0	0	0	0,22	0	0	0	0	0	0	0	0	0,66	0	0	0	6,8	12,7	18,4	36,4	0	2,19	2,85	15,4	4,39		
59271_BI	0	0	0	11,1	0	11,1	22,2	22,2	0	33,33	0	0	0	0	0	0	0	0	0	0	0	0	0	0	0		
59271_BL	0	0	0	0	0	0	0	0	0	0	0	0	0	0	0	0	4,3	9,68	34,4	17,2	0	1,08	3,23	11,8	18,28		
GRAVELINES	59273__	0	0	0	0	100	0	0	0	0	0	0	0	0	0	0	0	0	0	0	0	0	0	0	0	0	
	59273_A	3,57	3,57	7,14	21,4	17,86	0	0	0	3,57	7,14	0	0	0	7,14	3,57	0	0	0	7,14	10,71	0	0	0	0	7,14	
	59273_AB	0	0,12	0,87	0,49	1,61	0	0,37	1,11	3,71	4,2	0	1,85	0	1,11	5,81	3,09	8,41	12	25,2	22,13	1,61	0,62	0,49	2,84	2,35	

Nom de Commune	Code section	Année de construction du logement																								
		<1945					1945-1965					1966-1975					1976-1990					>1990				
		% de T1	% de T2	% de T3	% de T4	% de T5 et +	% de T1	% de T2	% de T3	% de T4	% de T5 et +	% de T1	% de T2	% de T3	% de T4	% de T5 et +	% de T1	% de T2	% de T3	% de T4	% de T5 et +	% de T1	% de T2	% de T3	% de T4	% de T5 et +
	59273__AC	0	0,24	1,2	0,96	1,2	0	0	0,72	0,96	1,92	0	0	0	0,24	0,96	5,77	2,88	5,29	31	34,13	0,96	4,57	4,33	0,72	1,92
	59273__AN	0,39	2,45	7,86	7,6	6,19	0,13	2,19	5,67	17,9	13,66	0,26	4,77	0,77	2,45	1,42	0,64	4,38	2,06	2,84	5,93	0,39	3,61	2,71	1,8	0,9
	59273__AR	1,81	5,42	10,2	14,8	11,14	0	0	1,2	2,11	3,61	0	0,3	0	0	0,9	0	0,3	1,51	6,63	26,81	0	0	1,2	6,63	5,42
	59273__AS	1,25	2	3,25	6,75	8,25	0	0	2,25	9,75	7	0,75	11,5	7,75	10,8	12,5	0	0,25	0,5	4,75	5,25	0,25	0,5	1	3,25	0,5
	59273__AT	0	0	0	0	12,5	0	0	6,25	6,25	6,25	0	6,25	6,25	12,5	6,25	0	0	0	18,8	18,75	0	0	0	0	0
	59273__AV	2,34	4,3	7,81	7,03	5,47	0	0,39	1,56	7,42	10,16	0	0	0,39	2,73	2,73	1,56	5,08	10,2	4,69	7,42	3,91	8,59	2,34	3,13	0,39
	59273__AW	1,7	1,28	5,11	8,94	11,91	0	0	5,53	15,3	9,79	0,43	0	0	1,7	4,68	0,43	5,96	7,23	0	0,85	1,28	4,26	11,1	2,13	0,43
	59273__AX	1,73	5,78	9,25	9,83	13,29	0	0,58	2,89	4,05	2,89	0	1,16	2,31	2,89	5,2	0	0	0,58	0	1,16	0,58	10,4	12,7	8,67	4,05
	59273__AY	3,13	4,69	17,2	23,4	28,13	0	0	3,13	1,56	0	0	0	0	0	0	0	0	0	1,56	0	0	1,56	9,38	4,69	1,56
	59273__B	1,59	9,52	6,35	14,3	11,11	0	0	1,59	1,59	4,76	0	0	1,59	1,59	11,11	0	3,17	1,59	4,76	9,52	0	1,59	1,59	3,17	9,52
	59273__BA	0	0,29	0,29	0,57	2,01	0	0	0	0	0,29	0,29	0	0,29	0,57	0,57	0	0,86	0	22,9	28,94	0	0	4,3	25,2	12,61
	59273__BB	0	0	0,55	1,66	2,22	0	1,39	2,49	4,71	2,49	0	5,54	1,66	12,5	25,21	14,1	0	1,11	7,48	10,53	0	0,28	0	3,6	2,49
59273__BC	0,35	0,69	1,73	4,15	2,08	0	0	0	3,46	2,42	0	0	0	0	1,04	0	7,27	7,61	19,4	37,02	0,69	4,5	2,77	1,38	3,46	
LEFFRINCKOUCKE	59340__A	0,85	0,85	1,71	1,71	3,42	0	0,85	0,85	1,71	0,85	9,4	6,84	0,85	1,71	5,13	0	0	0,85	14,5	11,97	2,56	2,56	2,56	7,69	20,51
	59340__AA	0	0,22	0,22	0	0,44	0	0,66	1,31	15,1	18,78	0	0,22	1,09	9,39	14,63	0,22	1,53	1,97	7,21	13,97	0,44	3,71	3,49	1,53	0,87
	59340__AB	0,53	2,13	5,99	3,6	3,73	2,8	0,27	1,07	4,66	8,26	0,13	6,66	2	12,1	16,64	2,4	1,73	2	5,73	5,73	0	1,46	3,99	3,99	2,4
	59340__AC	0	0	0,84	5,87	1,96	0	0	0	0	0	0	0	2,79	35,5	41,9	0	0	0	0,56	0,56	0	0	1,68	5,31	3,07
	59340__AI	0	1,25	5	5	0	0	0	0	1,25	0	0	0	1,25	0	0	0	0	0	0	0	1,25	0	6,25	27,5	51,25
	59340__ZA	0	15,4	15,4	23,1	15,38	0	0	7,69	7,69	0	0	0	0	0	7,69	0	0	0	0	0	0	0	7,69	0	0
	59340__ZB	0	0	5,13	0	2,56	0	0	0	0	2,56	0	0	0	0	0	0	0	10,3	10,3	7,69	0	0	2,56	48,7	10,26
59340__ZC	0	12,5	12,5	12,5	12,5	0	0	0	0	18,75	0	0	0	6,25	0	0	0	6,25	6,25	6,25	0	0	0	6,25	0	
LOON-PLAGE	59359__	0	9,43	17	9,43	20,75	0	1,89	3,77	3,77	15,09	0	0	1,89	0	3,77	0	0	0	1,89	1,89	0	0	7,55	0	1,89
	59359__AD	0	0	0	3,57	3,57	0	0	0	0	0	0	0	0	0	0	3,57	3,57	0	0	3,57	0	3,57	7,14	35,7	35,71
	59359__AK	0	3,05	4,96	4,2	3,05	0	0,76	7,25	9,16	8,78	0	0,38	0,76	6,87	11,83	0	0,38	0,38	7,63	6,11	0	6,11	4,96	9,54	2,29
	59359__AL	0,98	3,41	6,34	7,32	3,9	0	1,95	3,41	5,37	1,46	0	0,98	0,49	3,9	3,41	0	6,34	3,41	10,2	12,2	0	3,41	5,85	10,7	4,88
	59359__AM	0	0,84	3,37	2,32	4	0	0	1,05	16,4	14,32	0,21	1,68	0,63	11	16,63	0	0	0	4	14,95	0,42	1,47	1,26	2,95	2,53
	59359__AO	0	0	1,68	2,4	4,57	0	0	0	1,44	4,33	0	0	0,48	0,72	0,48	0,72	2,64	8,41	15,4	7,93	0	4,33	8,41	25,5	10,58
	59359__AP	0	0,75	1	1,25	0,5	0	0	0	0	0,25	0,25	0	0,75	0,75	1,75	0	2,5	14,3	27,3	31,25	0	0,25	0,75	8,75	7
	59359__AR	0	1,33	1,33	2,21	3,98	0	0	0,44	1,77	3,98	0	0	2,21	12	24,34	0	0	1,33	7,52	29,2	0	0	0,88	2,65	4,87
	59359__AS	0	1,49	2,99	1,49	4,48	2,99	4,48	1,49	1,49	2,99	0	0	1,49	2,99	22,39	0	0	0	4,48	10,45	0	0	0	10,5	23,88
	59359__AT	0	2,78	7,41	13,9	10,19	0	0	0	2,78	3,7	0	0	0,93	4,63	18,52	0,93	0	0,93	2,78	3,7	0	9,26	10,2	6,48	0,93
59359__ZA	0	5,88	5,88	5,88	47,06	0	0	0	0	5,88	0	0	0	0	0	0	0	0	11,8	5,88	0	0	0	0	11,76	
SAINT-POL-SUR-MER	59540__AC	0	0	9,31	10,5	2,21	0	0	3,43	17,4	5,39	0	0	2,7	13	5,64	0	0	0	11	5,39	0	0	2,94	8,58	2,45
	59540__AD	0	0	0	0	0	0	0	0	0	0	0	0	0	0	0	0	0	1,41	36,6	39,91	0	0	2,82	13,2	6,1
	59540__AE	0	0	0	0	0	0	0	0	0	0	0	0	0	0	18,6	80,87	0	0	0	0	0,55	0	0	0	0

Nom de Commune	Code section	Année de construction du logement																									
		<1945					1945-1965					1966-1975					1976-1990					>1990					
		% de T1	% de T2	% de T3	% de T4	% de T5 et +	% de T1	% de T2	% de T3	% de T4	% de T5 et +	% de T1	% de T2	% de T3	% de T4	% de T5 et +	% de T1	% de T2	% de T3	% de T4	% de T5 et +	% de T1	% de T2	% de T3	% de T4	% de T5 et +	
59540	_AH	0	0	0	0	0	0	0	25,1	36,63	0	0	0	17,7	20,58	0	0	0	0	0	0	0	0	0	0	0	
	_AI	0	2,71	6,55	10,2	9,26	0,45	1,35	2,26	11,1	11,96	12,2	5,64	3,61	7	1,35	0,23	0,23	1,13	4,74	4,06	0,9	0,68	1,13	1,35	0	
	_AK	0	0	0	0,9	0	0	0	0	0	0	0	12,7	24,4	35,8	25,79	0	0	0	0,45	0	0	0	0	0	0	0
	_AL	1,23	0,55	0,14	0,82	0,68	1,51	0,27	3,42	12,6	14,93	0,27	9,73	17,7	19,6	2,6	2,19	1,37	4,11	1,1	3,7	0,14	0,41	0	0,82	0,14	
	_AM	4	6	3,33	6	6,67	4,67	0	0	1,33	3,33	0	0	13,3	28	14,67	0	3,33	4	0,67	0,67	0	0	0	0	0	
	_AN	1,64	10,7	6,56	8,2	11,48	0	0,82	1,64	4,92	9,84	0	1,64	0	0	1,64	0	0	1,64	0	1,64	0	10,7	13,1	13,1	0,82	
	_AO	3,56	10,1	10,1	23	28,77	0,55	1,64	0,82	2,19	1,92	0	0	0	0,55	1,64	0	0,27	0,55	0,55	0,55	0,55	2,74	4,93	4,38	0,55	
	_AP	0,38	1,4	2,55	5,48	8,04	0,89	0,38	0,38	0,64	1,79	0	0	0,26	0,51	1,53	1,4	5,87	22,5	25,6	10,46	0,26	1,53	2,93	2,42	1,91	
	_AR	0,6	0,8	1,59	2,79	2,59	0	0,4	0,2	1	0,6	0	0	0	2,79	0,6	4,58	6,18	27,5	19,1	27,89	0,2	0,2	0	0	0,4	
	_AS	0	0	0	0,46	0,46	0,23	0	2,76	24,6	25,29	0	0	0,23	4,6	17,47	0	0	0,46	4,14	19,08	0	0	0	0	0,23	
	_AT	0	0	0,56	1,11	0	2,78	8,91	7,61	21	11,32	0	5,94	13	8,91	1,11	0	0	0	7,61	10,2	0	0	0	0	0	
	_AV	0	0,15	0,92	0,62	0,92	0	0	10,8	29,5	13,54	0	0	1,54	2,62	0,77	1,23	5,23	15,5	9,38	2,31	0,15	0,46	0,92	2,15	1,23	
	_AW	0,09	0,09	7,02	3,82	0,98	0	0	1,6	5,6	6,76	0,18	15,6	30,8	24	1,07	0	0	0,09	0,44	0,53	0	0	0,27	0,71	0,36	
	_AX	0	0,97	5,8	8,21	10,14	0	1,93	1,93	8,7	18,36	0	0	0,97	3,86	8,21	0	0	0,48	4,35	4,35	0,48	3,86	12,1	3,86	0,48	
	_AY	0	1,61	1,61	11,3	14,52	0	3,23	0	12,9	17,74	0	1,61	1,61	4,84	8,06	0	0	3,23	3,23	6,45	0	0	1,61	3,23	3,23	
	_AZ	2,89	9,88	13,3	21,9	30,12	0,24	0,24	1,69	3,13	4,58	0	0,24	0,48	1,45	1,45	0	0,24	0,48	2,41	1,45	0	1,2	0,96	0,48	0,96	
	_BC	2,75	10,4	12,6	9,89	16,48	0,55	1,65	2,75	6,04	3,85	0	1,1	2,2	1,1	1,1	0	3,85	12,6	5,49	1,65	0	2,2	1,1	0,55	0	
	_BD	2,87	5,75	4,89	5,75	8,05	0	0,86	2,87	4,31	4,89	0,29	1,44	0,86	16,1	31,03	0,57	0,29	0,57	0,86	0,29	0	0,29	0	4,6	2,59	
_BE	5,17	7,59	8,28	9,31	15,86	1,38	2,07	3,45	10,7	13,1	0	0	0,69	2,76	3,45	0,69	0,34	0,34	1,38	1,03	2,07	5,86	2,07	1,03	1,38		
TÉTEGHEM	_59588	0	0	33,3	0	0	0	0	0	33,33	0	0	0	0	0	0	0	0	0	0	0	0	0	0	33,33		
	_AA	0	0	0	0	1,53	0	0	0	1,02	0,51	2,04	3,57	21,4	41,84	1,02	0,51	0,51	6,12	8,67	0	0	2,04	1,53	7,65		
	_AB	0	0,49	0,65	0,65	0,32	0	0	0,16	0,65	1,29	0	0	0	0,97	3,4	3,72	10,4	26,1	12,8	15,7	0,32	1,62	5,83	8,58	6,47	
	_AC	0	0	0	0	0,56	0	0	0	0	0,56	0	0	0	0	0,56	0,56	2,25	4,49	27,5	45,51	0	0	1,12	4,49	12,36	
	_AD	0,42	1,69	2,33	3,81	2,54	0,21	0,21	2,33	1,69	4,23	0	0	0,42	2,11	6,13	0	0,21	3,38	23,3	32,35	0	1,06	3,17	4,86	3,59	
	_AE	0	1,69	1,45	1,93	2,17	0,24	0,48	1,2	6,27	2,89	0	0	0	0,24	9,64	2,41	2,65	4,58	18,3	26,99	0	0	1,45	8,43	6,99	
	_AH	0	0	0	0	0	0	0	0	0	0,62	0	0	0,62	3,7	7,41	0	0	0	8,64	22,22	0	0	4,94	11,7	40,12	
	_B	0,42	3,77	6,28	5,44	0,84	0	0	3,35	2,93	10,04	0,42	0,42	2,51	7,11	13,81	2,93	0	2,51	7,95	14,64	1,67	1,67	2,09	3,35	5,86	
	_ZA	0	0	0	2	2	0	0	2	6	8	0	0	0	0	20	0	0	0	0	22	0	0	0	4	34	
	_ZB	0	7,14	7,14	21,4	28,57	0	0	0	0	0	0	0	0	0	7,14	0	0	0	0	28,57	0	0	0	0	0	
	_ZC	0	26,7	0	33,3	20	0	6,67	6,67	6,67	0	0	0	0	0	0	0	0	0	0	0	0	0	0	0	0	
	_ZD	0	0	0	0	0	0	0	0	0	2,5	0	0	0	0	0	0	0	0	0	2,5	0	0	2,5	25	67,5	
	_ZH	0	0,47	0,47	2,36	0	0	0	0	0	0,47	0	0	0	0	0,47	0	0	0	0,47	1,42	0	3,3	6,6	30,2	53,77	
_ZI	0	0	0	13,3	20	0	0	0	0	0	0	0	0	0	20	0	0	0	6,67	26,67	0	0	0	0	13,33		
ZUYDCOOTE	_59668	11,1	0	0	11,1	11,11	0	0	22,2	0	11,11	0	0	0	0	0	0	0	0	0	0	0	11,1	11,1	11,11		
	_AA	0	0	6	32	8	0	0	0	0	0	0	0	14	16	20	0	0	0	2	0	0	0	0	2	0	

Nom de Commune	Code section	Année de construction du logement																								
		<1945					1945-1965					1966-1975					1976-1990					>1990				
		% de T1	% de T2	% de T3	% de T4	% de T5 et +	% de T1	% de T2	% de T3	% de T4	% de T5 et +	% de T1	% de T2	% de T3	% de T4	% de T5 et +	% de T1	% de T2	% de T3	% de T4	% de T5 et +	% de T1	% de T2	% de T3	% de T4	% de T5 et +
	59668_AB	0	0,4	0,81	0,4	0,81	0	1,61	6,45	7,66	14,11	0	0	0,4	4,03	9,27	0,4	4,03	3,23	20,2	20,56	0	0,81	0	2,82	2,02
	59668_AD	0	0	1,99	1,99	2,33	0	2,66	5,98	4,98	9,63	0	0	0,33	2,66	4,65	0	4,32	1,66	7,97	6,64	0	0,33	8,64	7,31	25,91
BAILLEUL	59043__	0	3,23	19,4	12,9	45,16	0	0	0	0	1,61	0	0	1,61	0	1,61	0	1,61	1,61	3,23	0	0	3,23	0	1,61	3,23
	59043_A	3,39	0	15,3	17	35,59	0	0	0	0	0	0	0	0	0	1,69	0	0	0	1,69	8,47	0	0	6,78	6,78	3,39
	59043_AA	0	0	5,17	5,75	9,2	0,57	0,57	2,3	16,1	9,77	0	0	0,57	1,72	2,87	0	6,32	1,15	28,7	4,6	0	0	0,57	0,57	3,45
	59043_AB	0,79	1,31	3,41	1,84	3,15	0	0,26	0,79	3,67	2,1	0	0	0,52	0	0,79	0	25,7	3,41	15	7,87	1,84	7,87	4,99	8,66	5,25
	59043_AC	0,92	1,23	6,75	24,2	10,43	0,31	1,23	16,9	8,28	8,59	0	0,31	0	0,61	0,92	0,31	0	1,53	1,23	12,88	0	0,61	0,92	1,23	0,61
	59043_AD	0	0,43	1,73	6,49	12,55	0	1,73	5,63	9,52	8,66	0,43	0,87	0	18,6	9,09	0,87	6,06	4,33	8,66	2,6	0,87	0,43	0,43	0	0
	59043_AH	0,28	1,66	6,93	12,5	14,4	0	0,83	0,28	2,77	3,32	0	0	0,83	1,11	1,66	0	0,55	1,66	3,6	1,94	0,28	15,5	13	7,2	9,7
	59043_AI	0	0	6	10	2,67	0	0,67	4,67	1,33	0,67	0	0	2	3,33	4	0	0	0	0,67	0,67	0	0	6	20,7	36,67
	59043_AL	0,84	2,18	5,7	16,8	14,24	0,17	1,17	1,51	8,21	6,87	0	0,34	0,34	5,19	11,56	0,17	0,67	0,5	0,17	1,01	1,34	9,88	9,05	1,01	0,84
	59043_AM	0,25	1,76	2,26	2,76	8,04	0	1,76	1,01	9,3	5,53	0	0,5	0	17,3	26,88	0	0	0	1,51	2,51	0,25	6,03	6,53	4,77	0,5
	59043_AN	2,17	5,43	7,61	13	16,3	0	0	2,17	13	5,43	0	1,09	0	0	4,35	0	0	0	3,26	1,09	1,09	3,26	4,35	8,7	7,61
	59043_AO	0	0	6,45	9,68	8,6	0	1,08	2,15	0	2,15	0	0	20,4	23,7	2,15	0	0	1,08	4,3	9,68	0	1,08	2,15	4,3	1,08
	59043_AS	0	0	0	11,1	33,33	0	0	0	0	0	0	0	0	0	11,11	0	0	11,1	0	11,11	0	0	11,1	0	11,11
	59043_AT	0	0	1,69	5,93	3,39	0	1,69	0	5,93	6,78	0,85	0	0	3,39	5,08	0	17	0	20,3	25,42	0	0	0	0	2,54
	59043_AV	0	0	0	0,97	0,97	0	0	0	0	0	0	0	0	0,97	0	2,91	8,74	17	24,3	20,39	0	0	0,97	10,7	12,14
	59043_AW	2,03	1,83	8,72	11	7,1	0	0,81	1,62	7,1	10,75	0	0	1,42	4,46	12,58	0,41	0,81	1,22	4,46	17,85	0,61	0,81	1,42	1,22	1,83
	59043_AX	0	0,2	1,37	7,05	4,89	0	0,78	1,37	6,85	2,74	0	0	0	11	4,7	0	1,76	0,78	5,68	2,94	0,98	25,2	16,6	3,91	1,17
	59043_AY	3,23	7,42	11,3	12,9	20,65	0,97	1,29	3,23	3,23	3,23	0	0,65	1,94	0,32	0,65	1,29	2,26	2,58	0,65	0	0,97	5,16	8,06	1,61	0,97
	59043_YA	0	5,26	13,2	7,89	13,16	2,63	0	13,2	7,89	5,26	0	0	0	2,63	2,63	0	2,63	0	7,89	5,26	0	0	2,63	0	7,89
	59043_YB	0	5,56	16,7	22,2	27,78	0	0	0	5,56	0	0	0	0	0	11,11	0	5,56	0	0	0	0	0	0	0	5,56
	59043_YC	0	0	6,67	16,7	46,67	0	0	0	3,33	6,67	0	0	3,33	0	3,33	0	0	0	0	3,33	0	0	3,33	6,67	0
	59043_YD	0	14,3	0	21,4	21,43	0	0	0	0	0	0	0	0	7,14	0	0	0	0	14,3	0	0	0	0	7,14	14,29
	59043_YE	0	6,9	6,9	10,3	27,59	0	0	3,45	0	3,45	0	0	0	0	10,34	0	0	0	6,9	3,45	0	0	0	6,9	13,79
	59043_YH	0	1,79	10,7	30,4	14,29	0	0	0	0	7,14	0	0	0	0	3,57	0	0	1,79	7,14	16,07	0	0	3,57	3,57	0
	59043_YI	0	0	17,7	11,8	26,47	0	0	0	2,94	2,94	0	0	2,94	2,94	8,82	0	2,94	0	2,94	8,82	0	0	0	0	8,82
	59043_YL	0	8,33	8,33	25	25	0	0	0	0	0	0	0	8,33	0	16,67	0	0	0	0	0	0	0	8,33	0	0
	59043_YM	0	0	0	12,5	28,13	0	0	6,25	0	0	0	0	0	3,13	6,25	0	3,13	0	0	9,38	3,13	3,13	6,25	3,13	15,63
59043_YO	0,66	1,32	5,26	13,8	11,84	0	0,66	0,66	1,32	2,63	0	0	0,66	1,32	3,95	0	0,66	1,97	7,24	11,84	0,66	1,32	2,63	9,87	19,74	
59043_YR	0	1,59	9,52	9,52	20,63	0	0	0	0	0	0	0	0	1,59	0	0	0	0	3,17	1,59	1,59	6,35	4,76	25,4	14,29	
59043_YS	1,05	0	21,1	14,7	18,95	0	0	0	1,05	0	0	0	0	3,16	5,26	0	0	3,16	10,5	11,58	0	1,05	0	1,05	7,37	
59043_YT	1,16	0	2,33	15,1	17,44	0	0	0	1,16	2,33	0	1,16	0	3,49	2,33	0	0	1,16	10,5	27,91	0	1,16	2,33	6,98	3,49	
59043_YV	0	0	15,8	15,8	15,79	0	0	0	0	0	0	0	0	0	5,26	0	0	0	10,5	5,26	0	10,5	5,26	10,5	5,26	
59043_YW	0	0	21,4	25	14,29	0	0	0	0	0	0	0	0	0	10,71	0	0	3,57	3,57	10,71	0	3,57	3,57	0	3,57	

Nom de Commune	Code section	Année de construction du logement																								
		<1945					1945-1965					1966-1975					1976-1990					>1990				
		% de T1	% de T2	% de T3	% de T4	% de T5 et +	% de T1	% de T2	% de T3	% de T4	% de T5 et +	% de T1	% de T2	% de T3	% de T4	% de T5 et +	% de T1	% de T2	% de T3	% de T4	% de T5 et +	% de T1	% de T2	% de T3	% de T4	% de T5 et +
	59043_YZ	0	8,33	16,7	33,3	33,33	0	0	0	0	0	0	0	0	0	0	0	0	8,33	0	0	0	0	0	0	0
	59043_ZD	0	7,69	23,1	30,8	15,38	0	0	0	0	0	0	0	0	0	0	0	0	0	7,69	7,69	0	0	0	7,69	0
	59043_ZK	0	1,05	3,66	7,33	4,71	0	0	0	0	0,52	0	0	0,52	2,09	1,57	0	1,05	12,6	6,28	14,14	0	1,57	6,81	11	25,13
	59043_ZL	0	0	8,33	25	66,67	0	0	0	0	0	0	0	0	0	0	0	0	0	0	0	0	0	0	0	0
	59043_ZM	0	12	16	28	20	0	0	0	0	0	0	0	0	0	0	0	0	4	0	4	0	4	0	4	8
	59043_ZN	0	9,09	18,2	36,4	31,82	0	0	0	0	0	0	0	0	0	0	0	0	0	0	0	0	0	4,55	0	0
	59043_ZR	0	1,69	15,3	15,3	11,86	0	0	0	0	0	0	0	0	0	3,39	0	0	3,39	3,39	11,86	0	1,69	1,69	11,9	16,95
	59043_ZS	0	0	0	36,4	36,36	0	0	0	0	0	0	0	0	0	0	0	0	9,09	9,09	0	0	0	0	9,09	0
	59043_ZT	0	15,4	0	15,4	38,46	0	0	0	0	0	0	0	0	0	0	0	0	0	0	23,08	0	0	7,69	0	0
	59043_ZV	0	0	16,7	33,3	8,33	0	0	0	0	4,17	0	0	0	4,17	4,17	0	0	4,17	8,33	8,33	0	0	0	0	8,33
59043_ZX	0	3,03	0	18,2	18,18	0	0	0	0	0	0	0	0	0	0	0	3,03	0	9,09	27,27	0	0	0	12,1	9,09	
HAZEBROUCK	59295__	2,27	0	4,55	20,5	31,82	0	0	0	0	9,09	0	0	2,27	0	0	0	0	2,27	0	0	15,9	0	0	4,55	6,82
	59295_CA	0	0,78	3,13	6,25	3,13	0	0	0	0	1,56	0	0	0	1,56	0	0	0	2,34	2,34	7,03	0	3,13	4,69	23,4	40,63
	59295_CB	0	0	0,38	0,19	0,19	0	0	0	3,41	2,46	0	1,33	3,03	16,9	22,54	0	0,38	1,33	16,7	28,98	0	0	0,19	0	0,57
	59295_CC	1,38	2,08	6,57	7,61	8,65	0	0	1,38	5,19	7,61	3,46	7,61	1,73	8,65	16,61	0	1,04	2,77	2,42	7,27	0,35	4,15	1,38	0	1,73
	59295_CD	0,23	1,36	2,04	3,62	5,2	0,68	8,6	15,2	35,5	21,49	0	0	0,9	0,68	0,45	0	0,45	0,9	0,23	0,23	0	0,45	1,36	0,23	0,23
	59295_CE	0	0,43	1,07	5,34	8,55	0,21	0,64	1,5	3,63	2,35	0	0	0,21	11,5	3,42	0	0,85	4,27	16	22,86	0,21	0,43	3,85	8,55	2,78
	59295_CH	0	0	0	0,56	0	0	0	0	0	0,56	0	0	0	0	0	0	0	1,67	19,4	13,89	0	1,11	5,56	26,1	31,11
	59295_CI	0	0	15,4	15,4	0	0	0	0	0	0	0	7,69	0	7,69	0	0	0	0	0	0	0	7,69	0	15,4	30,77
	59295_CK	0	0	0	0,82	0,82	0	0	0	3,28	5,74	25,4	13,9	0	2,46	2,46	0	0	0	4,1	19,67	0	0,82	1,64	7,38	11,48
	59295_CL	0	0	0	4,55	0,91	0	0	0	0,91	0	0	0	0	0	0,91	0	0	0,91	0	0,91	0	3,64	1,82	29,1	56,36
	59295_CN	0	0	4,76	33,3	4,76	0	0	0	0	0	0	0	0	4,76	0	0	0	0	0	0	0	0	0	33,3	19,05
	59295_CO	0	0	2,38	7,14	4,76	0	0	0	0	4,76	0	0	4,76	11,9	11,9	0	0	2,38	11,9	16,67	0	0	2,38	2,38	16,67
	59295_CP	0	1,16	10,5	10,5	10,47	0	0	1,16	0	1,16	0	0	2,33	3,49	3,49	0	1,16	3,49	11,6	31,4	0	1,16	1,16	3,49	2,33
	59295_CR	0	0	4,76	9,52	8,47	0,53	0,53	14,3	32,8	19,05	0	0	1,06	1,06	1,59	0	0,53	1,59	1,59	0,53	0	0,53	1,06	0,53	0
	59295_CS	0	1,05	6,56	12,1	18,37	0	1,05	3,41	8,14	14,17	0	0,26	0,26	1,57	0,52	0,26	0,52	1,05	3,15	19,42	0,52	1,31	2,89	0,79	1,57
	59295_CT	2,7	2,43	5,93	11,3	12,4	0	5,39	17	17,5	13,48	0	0,27	1,08	1,62	1,08	0	0,81	0	0	0,27	0	1,89	1,62	0,81	0,27
	59295_CV	3,11	9,43	9,43	9,88	13,98	0,33	2,22	3,33	3,88	1,78	1,22	2,77	3,22	1,66	1,66	0,78	4,88	3,88	2,33	2,11	1,44	7,55	5,66	1,55	0,22
	59295_CW	0,4	2	10,8	14,8	12,4	0	0,8	2	3,2	4,8	0	0,4	0	0,4	3,2	0	0,4	2,4	0,8	1,6	2	7,6	11,2	11,2	7,6
	59295_CY	0	15,8	10,5	5,26	5,26	0	5,26	0	5,26	10,53	0	5,26	15,8	5,26	10,53	0	0	0	0	5,26	0	0	0	0	0
	59295_CZ	0	1,33	3,33	2,67	11,33	0	0	1,33	2,67	7,33	0,67	0	0,67	0	1,33	0,67	6,67	0,67	2	5,33	3,33	23,3	14	3,33	0,67
59295_DA	1,6	5,85	19,2	26,1	13,83	0	1,06	0,53	0	0,53	0	0	0	0	1,06	0	0	0	0,53	0	1,06	2,13	0,53	19,7	6,38	
59295_DB	0	1,97	8,28	10,5	10,26	0	0,2	0,39	2,76	2,76	0,39	0	0	15,4	24,85	0	2,17	1,38	1,97	3,35	0,2	3,16	3,35	5,92	0	
59295_DC	0,61	4,56	18,2	22,8	23,1	0,3	0,3	2,43	5,17	8,51	0	0,3	0,3	0,3	2,74	0	0	0,61	2,43	2,74	0	0,91	0,3	2,13	1,22	
59295_DD	0	0	6,82	11,4	8,33	0	0,76	1,52	40,2	9,85	0	0	0,76	4,55	3,03	1,52	2,27	2,27	3,79	2,27	0	0	0	0	0,76	

Nom de Commune	Code section	Année de construction du logement																								
		<1945					1945-1965					1966-1975					1976-1990					>1990				
		% de T1	% de T2	% de T3	% de T4	% de T5 et +	% de T1	% de T2	% de T3	% de T4	% de T5 et +	% de T1	% de T2	% de T3	% de T4	% de T5 et +	% de T1	% de T2	% de T3	% de T4	% de T5 et +	% de T1	% de T2	% de T3	% de T4	% de T5 et +
	59295__DE	0	0	11,5	3,85	11,54	0	0	3,85	3,85	0	0	0	0	0	0	15,4	3,85	7,69	23,08	0	0	0	15,4	0	
	59295__DH	0	1,96	4,9	4,9	0,98	0	0	0	0	2,94	0	0,98	3,92	0,98	6,86	0,98	2,94	8,82	4,9	24,51	0	0	0,98	20,6	7,84
	59295__DI	0	1,57	9,06	8,66	11,42	0	0	1,57	0	0	0	4,72	0,79	11	5,91	0	4,72	18,9	7,09	5,12	0	0,39	0,79	3,15	5,12
	59295__DL	0	0,43	0,43	2,17	1,3	0	0	20,9	0	0,43	0	0	0	0,43	0,43	0	0,87	3,48	22,2	20,43	0	1,3	3,04	7,83	14,35
	59295__DM	0	7,11	5,08	13,7	10,15	0	0,51	1,02	4,06	8,63	0	0	0,51	4,06	7,11	0	0,51	0,51	3,55	6,6	0,51	7,61	8,63	2,03	2,54
	59295__DN	0,82	6,79	8,15	9,24	13,04	0	1,36	1,09	1,63	2,17	1,9	1,36	5,98	2,17	0	15,5	8,15	10,9	0,27	0,54	0,27	3,26	3,8	0,54	0,54
	59295__DO	1,41	2,55	7,36	19	20,37	0	2,26	3,82	14,3	10,33	0	0,42	0,71	1,27	1,13	0	0,99	0,42	0,85	0,99	1,27	2,97	3,54	2,55	1,27
	59295__DP	0	9,76	12,2	34,2	21,95	0	0	0	9,76	0	0	0	0	2,44	0	0	0	0	4,88	0	0	0	4,88	0	
	59295__DR	0	0,81	1,61	4,03	4,03	0	0	1,61	6,45	4,84	0	0	1,61	25,8	14,52	0	0	0	0	0,81	0	0,81	2,42	8,06	22,58
	59295__DS	0	0	6,53	14,6	11,06	0	0	1,51	6,03	7,54	0	0	0	2,01	12,06	1,51	0	1,51	2,01	24,12	0	1,51	1,51	1,51	3,02
	59295__DT	3,75	5,92	7,3	17,4	16,77	2,56	1,58	3,55	4,54	4,54	0,79	1,78	2,56	2,17	1,78	2,37	0,2	1,97	0,39	0	3,16	5,13	5,72	0,99	0,2
	59295__YA	0	8,33	16,7	16,7	33,33	0	8,33	0	0	0	0	0	0	16,7	0	0	0	0	0	0	0	0	0	0	0
	59295__YB	6,67	6,67	40	13,3	20	0	0	0	0	6,67	0	0	0	0	0	0	0	0	0	6,67	0	0	0	0	0
	59295__YE	0	5,88	17,7	23,5	5,88	0	0	0	0	11,76	0	0	0	0	5,88	0	11,8	0	5,88	11,76	0	0	0	0	0
	59295__YH	4,76	0	14,3	28,6	14,29	0	0	0	9,52	4,76	0	0	0	0	4,76	0	0	0	9,52	4,76	0	0	0	0	4,76
	59295__ZH	4,17	4,17	25	16,7	12,5	0	4,17	0	4,17	0	0	0	4,17	0	8,33	0	0	4,17	8,33	0	0	4,17	0	0	0
	59295__ZI	0	0	0	12,5	37,5	0	0	12,5	0	12,5	0	0	0	0	12,5	0	0	12,5	0	0	0	0	0	0	0
	59295__ZK	0	16,7	11,1	27,8	11,11	0	0	5,56	11,1	0	0	0	0	0	0	0	0	5,56	5,56	0	0	0	5,56	0	0
	59295__ZL	0	0	13,6	13,6	22,73	0	4,55	4,55	9,09	0	0	0	0	4,55	0	0	0	9,09	4,55	0	0	0	9,09	4,55	0
	59295__ZM	0	9,09	0	0	45,45	0	0	0	0	0	0	0	0	0	0	0	0	0	18,2	0	0	9,09	9,09	9,09	0
	59295__ZR	0	7,14	14,3	0	14,29	0	7,14	0	14,3	21,43	0	0	0	0	0	0	0	0	0	0	0	14,3	7,14	0	0
	59295__ZS	0	13,6	13,6	22,7	27,27	0	0	0	4,55	0	0	0	4,55	0	4,55	0	0	0	0	4,55	0	0	4,55	0	0
	59295__ZY	0	10	10	10	30	0	0	0	10	10	0	0	0	0	0	0	0	0	0	0	0	0	0	10	0

Document rédigé par
Stéphane DANIEL
Cartographie réalisée par
Martine WILLEMS